



## TEOTITLÁN DEL VALLE, OAXACA

## I. INDICADORES SOCIODEMOGRÁFICOS

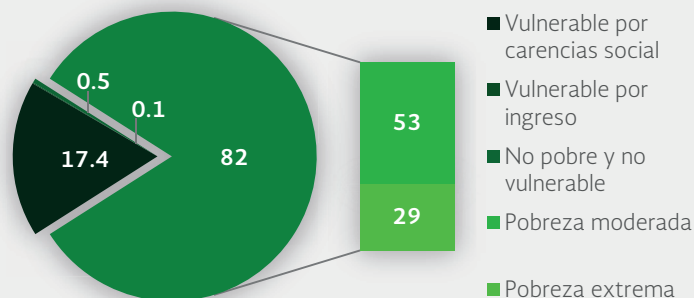
INDICADOR	TEOTITLÁN DEL VALLE (MUNICIPIO)	OAXACA (ESTADO)
Población total, 2010	5,638	3,801,962
Total de hogares y viviendas particulares habitadas, 2010	1,415	934,471
Tamaño promedio de los hogares (personas), 2010	4	4
Hogares con jefatura femenina, 2010	280	240,561
Grado promedio de escolaridad de la población de 15 o más años, 2010	6.3	6.9
Total de escuelas en educación básica y media superior, 2010	7	12,979
Personal médico (personas), 2010	12	5,799
Unidades médicas, 2010	1	1,530
Número promedio de carencias para la población en situación de pobreza, 2010	3.0	3.2
Número promedio de carencias para la población en situación de pobreza extrema, 2010	3.8	4.0

Fuentes: Elaboración propia con información del INEGI y CONEVAL.

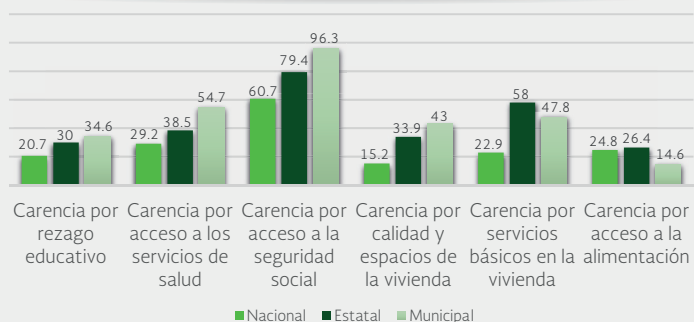
- La población total del municipio en 2010 fue de 5,638 personas, lo cual representó el 0.1% de la población en el estado.
- En el mismo año había en el municipio 1,415 hogares (0.2% del total de hogares en la entidad), de los cuales 280 estaban encabezados por jefas de familia (0.1% del total de la entidad).
- El tamaño promedio de los hogares en el municipio fue de 4 integrantes, mientras que en el estado el tamaño promedio fue de 4 integrantes.
- El grado promedio de escolaridad de la población de 15 años o más en el municipio era en 2010 de 6.3, frente al grado promedio de escolaridad de 6.9 en la entidad.
- En 2010, el municipio contaba con dos escuelas preescolares (0% del total estatal), tres primarias (0.1% del total) y una secundaria (0%). Además, el municipio contaba con un bachillerato (0.2%) y ninguna escuela de formación para el trabajo.
- El municipio contaba con una unidad médica (0.1% del total de unidades médicas del estado).
- El personal médico era de 12 personas (0.2% del total de médicos en la entidad) y la razón de médicos por unidad médica era de 12, frente a la razón de 3.8 en todo el estado.

## II. MEDICIÓN MULTIDIMENSIONAL DE LA POBREZA

## Indicadores de pobreza y vulnerabilidad (porcentajes), 2010



## Indicadores de carencia social (porcentajes), 2010

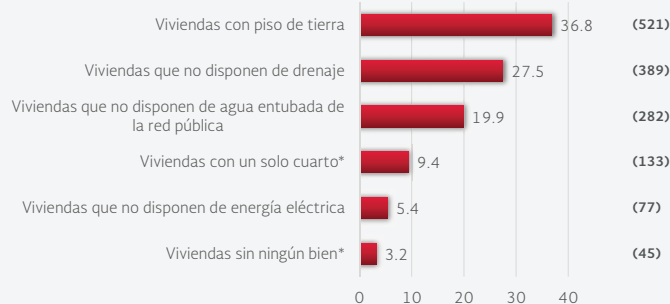
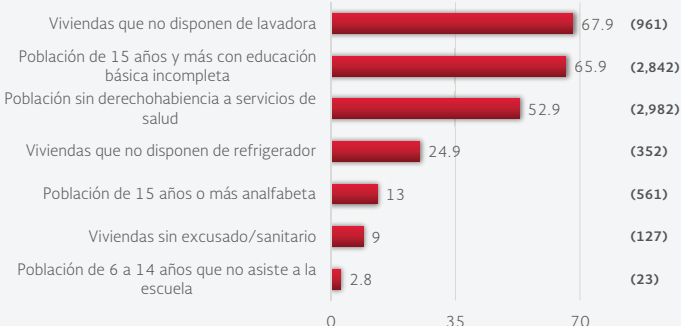


Fuente: Elaboración propia con información de CONEVAL.

- En 2010, 5,459 individuos (82% del total de la población) se encontraban en pobreza, de los cuales 3,529 (53%) presentaban pobreza moderada y 1,930 (29%) estaban en pobreza extrema.
- En 2010, la condición de rezago educativo afectó a 34.6% de la población, lo que significa que 2,303 individuos presentaron esta carencia social.
- En el mismo año, el porcentaje de personas sin acceso a servicios de salud fue de 54.7%, equivalente a 3,642 personas.
- La carencia por acceso a la seguridad social afectó a 96.3% de la población, es decir 6,412 personas se encontraban bajo esta condición.
- El porcentaje de individuos que reportó habitar en viviendas con mala calidad de materiales y espacio insuficiente fue de 43% (2,862 personas).
- El porcentaje de personas que reportó habitar en viviendas sin disponibilidad de servicios básicos fue de 47.8%, lo que significa que las condiciones de vivienda no son las adecuadas para 3,183 personas.
- La incidencia de la carencia por acceso a la alimentación fue de 14.6%, es decir una población de 975 personas.



## TEOTITLÁN DEL VALLE, OAXACA

III. INDICADORES ASOCIADOS AL ÍNDICE DE  
REZAGO SOCIALIII. 1 Indicadores vinculados con la aplicación de recursos  
del Fondo de Aportaciones para la Infraestructura Social  
(FAIS), (porcentajes y número de viviendas), 2010III.2 Otros indicadores (porcentajes, número de viviendas y  
personas), 2010

Fuente: Elaboración propia con información del CONEVAL y del INEGI

\*Indicadores no utilizados directamente en la construcción del índice de rezago social.

Nota: entre paréntesis se incluye el número de personas o viviendas con rezago para cada indicador.

Las incidencias de los rubros de infraestructura social a los que se destinarán los recursos del FAIS son:

- Viviendas con piso de tierra (36.8% del total), viviendas que no disponen de drenaje (27.5%), viviendas que no disponen de agua entubada de la red pública (19.9%), viviendas con un solo cuarto (9.4%), viviendas que no disponen de energía eléctrica (5.4%) y viviendas sin ningún bien (3.2%).

Las incidencias en otros indicadores de rezago social son:

- Viviendas que no disponen de lavadora (67.9% del total), población de 15 años y más con educación básica incompleta (65.9%), población sin derechohabiencia a servicios de salud (52.9%), viviendas que no disponen de refrigerador (24.9%), población de 15 años o más analfabeta (13%), viviendas sin excusado/sanitario (9%) y población de 6 a 14 años que no asiste a la escuela (2.8%).

IV. INDICADORES DE REZAGO SOCIAL  
EN LOCALIDADES

TAMAÑO DE LOCALIDAD	POBLACIÓN DE 15 AÑOS Y MÁS CON EDUCACIÓN BÁSICA INCOMPLETA, 2010	TAMAÑO DE LOCALIDAD	VIVIENDAS QUE NO DISPONEN DE AGUA ENTUBADA DE LA RED PÚBLICA, 2010
Menor a 2,500 habitantes	Santiago Ixtaltepec 331 Santa Cecilia 59 Colonia Ricardo Flores 55 Magón 27 Rosario Martínez 16 Quinta Sección 5	Menor a 2,500 habitantes	Santiago Ixtaltepec 83 Colonia Ricardo Flores 44 Magón 22 Santa Cecilia 2 Galvacoa 1 Rosario Martínez 1 Quinta Sección 1
Entre 2,500 y 14,999 habitantes	Teotitlán del Valle 2,345	Entre 2,500 y 14,999 habitantes	Teotitlán del Valle 126
TAMAÑO DE LOCALIDAD	POBLACIÓN SIN DERECHOHABIENCIA A SERVICIOS DE SALUD, 2010	TAMAÑO DE LOCALIDAD	VIVIENDAS QUE NO DISPONEN DE DRENAJE, 2010
Menor a 2,500 habitantes	Santiago Ixtaltepec 369 Santa Cecilia 115 Colonia Ricardo Flores 73 Magón 25 Rosario Martínez 13 Galvacoa 13 Quinta Sección 13	Menor a 2,500 habitantes	Santiago Ixtaltepec 146 Colonia Ricardo Flores 40 Magón 15 Santa Cecilia 7 Rosario Martínez 6 Quinta Sección 2 Galvacoa 2
Entre 2,500 y 14,999 habitantes	Teotitlán del Valle 2,373	Entre 2,500 y 14,999 habitantes	Teotitlán del Valle 171
TAMAÑO DE LOCALIDAD	VIVIENDAS CON PISO DE TIERRA, 2010	TAMAÑO DE LOCALIDAD	VIVIENDAS QUE NO DISPONEN DE ENERGÍA ELÉCTRICA, 2010
Menor a 2,500 habitantes	Santiago Ixtaltepec 48 Colonia Ricardo Flores 25 Magón 11 Santa Cecilia 5 Rosario Martínez 3 Galvacoa 2 Quinta Sección 2	Menor a 2,500 habitantes	Colonia Ricardo Flores 43 Magón 7 Santiago Ixtaltepec 3 Santa Cecilia 1 Galvacoa 1 Quinta Sección 1 Rosario Martínez 0
Entre 2,500 y 14,999 habitantes	Teotitlán del Valle 425	Entre 2,500 y 14,999 habitantes	Teotitlán del Valle 22
TAMAÑO DE LOCALIDAD	VIVIENDAS QUE NO DISPONEN DE EXCUSADO O SANITARIO, 2010		
Menor a 2,500 habitantes	Colonia Ricardo Flores 13 Magón 7 Rosario Martínez 5 Quinta Sección 4 Santa Cecilia 1 Galvacoa 0 Santiago Ixtaltepec 0		
Entre 2,500 y 14,999 habitantes	Teotitlán del Valle 97		

Nota: para cada indicador se seleccionan 15 localidades: por estrato se incluyen las cinco localidades con el mayor número de personas o viviendas, según sea el caso, que presentan el rezago que mide el indicador. Este criterio de selección se aplica siempre y cuando se tenga información de 15 o más localidades en el municipio, y cinco o más localidades en cada estrato.