



SANTO DOMINGO YANHUITLÁN, OAXACA

I. INDICADORES SOCIODEMOGRÁFICOS

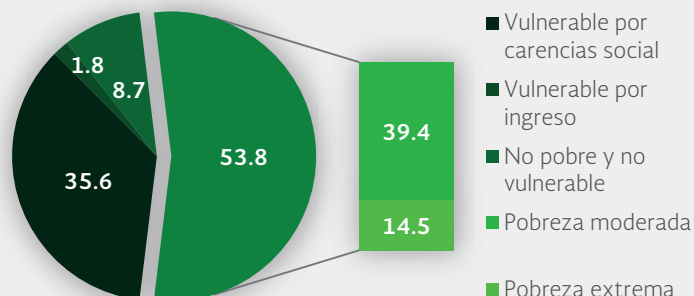
INDICADOR	SANTO DOMINGO YANHUITLÁN (MUNICIPIO)	OAXACA (ESTADO)
Población total, 2010	1,609	3,801,962
Total de hogares y viviendas particulares habitadas, 2010	453	934,471
Tamaño promedio de los hogares (personas), 2010	3.5	4
Hogares con jefatura femenina, 2010	124	240,561
Grado promedio de escolaridad de la población de 15 o más años, 2010	7.7	6.9
Total de escuelas en educación básica y media superior, 2010	6	12,979
Personal médico (personas), 2010	1	5,799
Unidades médicas, 2010	1	1,530
Número promedio de carencias para la población en situación de pobreza, 2010	2.9	3.2
Número promedio de carencias para la población en situación de pobreza extrema, 2010	3.9	4.0

Fuentes: Elaboración propia con información del INEGI y CONEVAL.

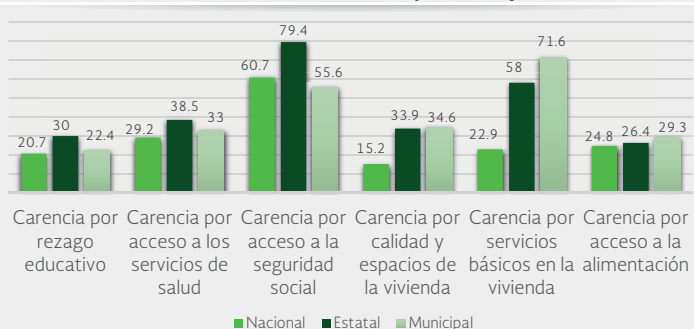
- La población total del municipio en 2010 fue de 1,609 personas, lo cual representó el 0% de la población en el estado.
- En el mismo año había en el municipio 453 hogares (0% del total de hogares en la entidad), de los cuales 124 estaban encabezados por jefas de familia (0.1% del total de la entidad).
- El tamaño promedio de los hogares en el municipio fue de 3.5 integrantes, mientras que en el estado el tamaño promedio fue de 4 integrantes.
- El grado promedio de escolaridad de la población de 15 años o más en el municipio era en 2010 de 7.7, frente al grado promedio de escolaridad de 6.9 en la entidad.
- En 2010, el municipio contaba con una escuela preescolar (0% del total estatal), tres primarias (0.1% del total) y una secundaria (0%). Además, el municipio contaba con un bachillerato (0.2%) y ninguna escuela de formación para el trabajo.
- El municipio contaba con una unidad médica (0.1% del total de unidades médicas del estado).
- El personal médico era de una persona (0% del total de médicos en la entidad) y la razón de médicos por unidad médica era de 1, frente a la razón de 3.8 en todo el estado.

II. MEDICIÓN MULTIDIMENSIONAL DE LA POBREZA

Indicadores de pobreza y vulnerabilidad (porcentajes), 2010



Indicadores de carencia social (porcentajes), 2010

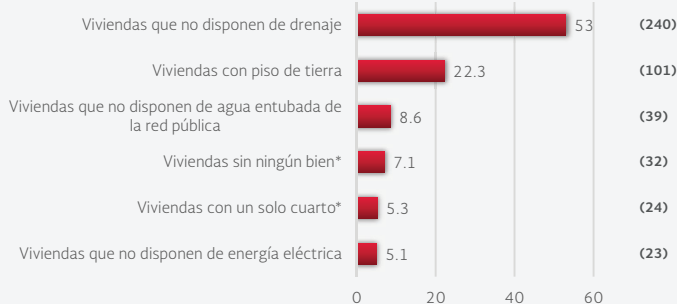
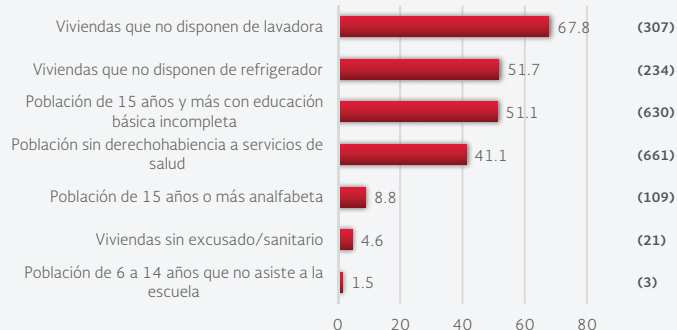


Fuente: Elaboración propia con información de CONEVAL.

- En 2010, 738 individuos (53.8% del total de la población) se encontraban en pobreza, de los cuales 539 (39.4%) presentaban pobreza moderada y 198 (14.5%) estaban en pobreza extrema.
- En 2010, la condición de rezago educativo afectó a 22.4% de la población, lo que significa que 306 individuos presentaron esta carencia social.
- En el mismo año, el porcentaje de personas sin acceso a servicios de salud fue de 33%, equivalente a 452 personas.
- La carencia por acceso a la seguridad social afectó a 55.6% de la población, es decir 761 personas se encontraban bajo esta condición.
- El porcentaje de individuos que reportó habitar en viviendas con mala calidad de materiales y espacio insuficiente fue de 34.6% (474 personas).
- El porcentaje de personas que reportó habitar en viviendas sin disponibilidad de servicios básicos fue de 71.6%, lo que significa que las condiciones de vivienda no son las adecuadas para 981 personas.
- La incidencia de la carencia por acceso a la alimentación fue de 29.3%, es decir una población de 401 personas.



SANTO DOMINGO YANHUITLÁN, OAXACA

III. INDICADORES ASOCIADOS AL ÍNDICE DE
REZAGO SOCIALIII.1 Indicadores vinculados con la aplicación de recursos
del Fondo de Aportaciones para la Infraestructura Social
(FAIS), (porcentajes y número de viviendas), 2010III.2 Otros indicadores (porcentajes, número de viviendas y
personas), 2010

Fuente: Elaboración propia con información del CONEVAL y del INEGI

*Indicadores no utilizados directamente en la construcción del índice de rezago social.

Nota: entre paréntesis se incluye el número de personas o viviendas con rezago para cada indicador.

Las incidencias de los rubros de infraestructura social a los que se destinarán los recursos del FAIS son:

- Viviendas que no disponen de drenaje (53% del total), viviendas con piso de tierra (22.3%), viviendas que no disponen de agua entubada de la red pública (8.6%), viviendas sin ningún bien (7.1%), viviendas con un solo cuarto (5.3%) y viviendas que no disponen de energía eléctrica (5.1%).

Las incidencias en otros indicadores de rezago social son:

- Viviendas que no disponen de lavadora (67.8% del total), viviendas que no disponen de refrigerador (51.7%), población de 15 años y más con educación básica incompleta (51.1%), población sin derechohabiencia a servicios de salud (41.1%), población de 15 años o más analfabeta (8.8%), viviendas sin excusado/sanitario (4.6%) y población de 6 a 14 años que no asiste a la escuela (1.5%).

IV. INDICADORES DE REZAGO SOCIAL
EN LOCALIDADES

TAMAÑO DE LOCALIDAD	POBLACIÓN DE 15 AÑOS Y MÁS CON EDUCACIÓN BÁSICA INCOMPLETA, 2010	TAMAÑO DE LOCALIDAD	VIVIENDAS QUE NO DISPONEN DE AGUA ENTUBADA DE LA RED PÚBLICA, 2010
	Santo Domingo 306		Xaachahua 9
	Yanhuitlán 90		Yucudahuico 7
	Xacañi 41		Xacañi 6
	Tooxi 35		Santo Domingo 4
	San Sebastián (Primera Sección) 35		Yanhuitlán 3
Menor a 2,500 habitantes	Río Grande 32	Menor a 2,500 habitantes	El Jazmín 3
	El Jazmín 27		Tooxi 2
	Yucudahuico 21		Yuxaxiño 2
	Xaachahua 18		Barrio de los Arcos 2
	Yuxaxiño 12		La Cieneguilla 1
	Barrio de los Arcos 12		Río Grande 0
	Tijua 5		San Sebastián 0
	Los Dos Corazones 5		(Primera Sección) 0
	La Cieneguilla 4		Tijua 0
			Los Dos Corazones 0
TAMAÑO DE LOCALIDAD	POBLACIÓN SIN DERECHOHABIENCIA A SERVICIOS DE SALUD, 2010	TAMAÑO DE LOCALIDAD	VIVIENDAS QUE NO DISPONEN DE DRENAJE, 2010
	Santo Domingo 428		Santo Domingo 103
	Yanhuitlán 59		Yanhuitlán 37
	San Sebastián (Primera Sección) 56		Xacañi 19
	Tooxi 29		San Sebastián (Primera Sección) 13
Menor a 2,500 habitantes	Yucudahuico 24	Menor a 2,500 habitantes	Yucudahuico 11
	Barrio de los Arcos 13		El Jazmín 10
	Yuxaxiño 9		Río Grande 10
	Xacañi 9		Xaachahua 8
	Los Dos Corazones 7		Yuxaxiño 6
	El Jazmín 1		Barrio de los Arcos 6
	La Cieneguilla 1		La Cieneguilla 4
	Xaachahua 1		Los Dos Corazones 3
	Tijua 1		Tijua 2
	Río Grande 0		
TAMAÑO DE LOCALIDAD	VIVIENDAS CON PISO DE TIERRA, 2010	TAMAÑO DE LOCALIDAD	VIVIENDAS QUE NO DISPONEN DE ENERGÍA ELÉCTRICA, 2010
	Santo Domingo 44		Yucudahuico 8
	Yanhuitlán 10		Yuxaxiño 4
	Xacañi 9		Santo Domingo 3
	Río Grande 6		Yanhuitlán 1
	San Sebastián (Primera Sección) 5		El Jazmín 1
Menor a 2,500 habitantes	Tooxi 5	Menor a 2,500 habitantes	Tooxi 1
	Yucudahuico 5		Xacañi 1
	Yuxaxiño 5		Xaachahua 1
	El Jazmín 4		San Sebastián 1
	Xaachahua 3		(Primera Sección) 0
	Barrio de los Arcos 3		La Cieneguilla 0
	Tijua 2		Río Grande 0
	La Cieneguilla 0		Tijua 0
	Los Dos Corazones 0		Los Dos Corazones 0
			Barrio de los Arcos 0
TAMAÑO DE LOCALIDAD	VIVIENDAS QUE NO DISPONEN DE EXCUSADO O SANITARIO, 2010		
	Santo Domingo 8		
	Yanhuitlán 2		
	El Jazmín 2		
	Xaachahua 2		
	San Sebastián (Primera Sección) 2		
Menor a 2,500 habitantes	Tooxi 1		
	Yucudahuico 1		
	Yuxaxiño 1		
	Río Grande 1		
	La Cieneguilla 0		
	Xacañi 0		
	Tijua 0		
	Los Dos Corazones 0		
	Barrio de los Arcos 0		

Nota: para cada indicador se seleccionan 15 localidades; por estrato se incluyen las cinco localidades con el mayor número de personas o viviendas, según sea el caso, que presentan el rezago que mide el indicador. Este criterio de selección se aplica siempre y cuando se tenga información de 15 o más localidades en el municipio, y cinco o más localidades en cada estrato.