



SANTIAGO YAVEO, OAXACA

I. INDICADORES SOCIODEMOGRÁFICOS

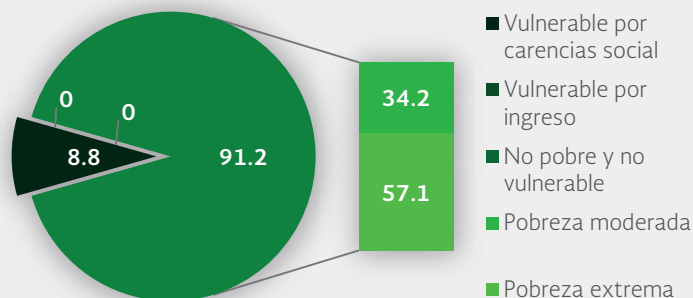
INDICADOR	SANTIAGO YAVEO (MUNICIPIO)	OAXACA (ESTADO)
Población total, 2010	6,665	3,801,962
Total de hogares y viviendas particulares habitadas, 2010	1,630	934,471
Tamaño promedio de los hogares (personas), 2010	4.1	4
Hogares con jefatura femenina, 2010	342	240,561
Grado promedio de escolaridad de la población de 15 o más años, 2010	5.3	6.9
Total de escuelas en educación básica y media superior, 2010	34	12,979
Personal médico (personas), 2010	4	5,799
Unidades médicas, 2010	4	1,530
Número promedio de carencias para la población en situación de pobreza, 2010	3.4	3.2
Número promedio de carencias para la población en situación de pobreza extrema, 2010	3.7	4.0

Fuentes: Elaboración propia con información del INEGI y CONEVAL.

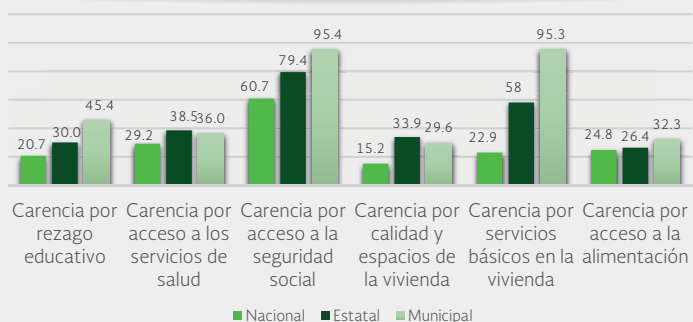
- La población total del municipio en 2010 fue de 6,665 personas, lo cual representó el 0.2% de la población en el estado.
- En el mismo año había en el municipio 1,630 hogares (0.2% del total de hogares en la entidad), de los cuales 342 estaban encabezados por jefas de familia (0.1% del total de la entidad).
- El tamaño promedio de los hogares en el municipio fue de 4.1 integrantes, mientras que en el estado el tamaño promedio fue de 4 integrantes.
- El grado promedio de escolaridad de la población de 15 años o más en el municipio era en 2010 de 5.3, frente al grado promedio de escolaridad de 6.9 en la entidad.
- En 2010, el municipio contaba con 11 escuelas preescolares (0.2% del total estatal), 16 primarias (0.3% del total) y seis secundarias (0.3%). Además, el municipio contaba con un bachillerato (0.2%) y ninguna escuela de formación para el trabajo. El municipio también contaba con tres primarias indígenas (0.2%).
- Las unidades médicas en el municipio eran cuatro (0.3% del total de unidades médicas del estado).
- El personal médico era de cuatro personas (0.1% del total de médicos en la entidad) y la razón de médicos por unidad médica era de 1, frente a la razón de 3.8 en todo el estado.

II. MEDICIÓN MULTIDIMENSIONAL DE LA POBREZA

Indicadores de pobreza y vulnerabilidad (porcentajes), 2010



Indicadores de carencia social (porcentajes), 2010

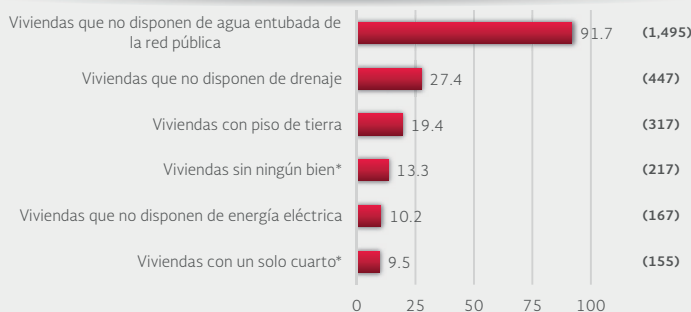
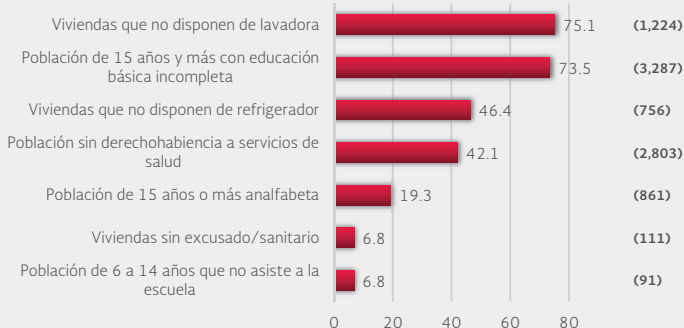


Fuente: Elaboración propia con información de CONEVAL.

- En 2010, 5,000 individuos (91.2% del total de la población) se encontraban en pobreza, de los cuales 1,872 (34.2%) presentaban pobreza moderada y 3,128 (57.1%) estaban en pobreza extrema.
- En 2010, la condición de rezago educativo afectó a 45.4% de la población, lo que significa que 2,487 individuos presentaron esta carencia social.
- En el mismo año, el porcentaje de personas sin acceso a servicios de salud fue de 36%, equivalente a 1,973 personas.
- La carencia por acceso a la seguridad social afectó a 95.4% de la población, es decir 5,229 personas se encontraban bajo esta condición.
- El porcentaje de individuos que reportó habitar en viviendas con mala calidad de materiales y espacio insuficiente fue de 29.6% (1,625 personas).
- El porcentaje de personas que reportó habitar en viviendas sin disponibilidad de servicios básicos fue de 95.3%, lo que significa que las condiciones de vivienda no son las adecuadas para 5,223 personas.
- La incidencia de la carencia por acceso a la alimentación fue de 32.3%, es decir una población de 1,769 personas.



SANTIAGO YAVEO, OAXACA

III. INDICADORES ASOCIADOS AL ÍNDICE DE
REZAGO SOCIALIII. 1 Indicadores vinculados con la aplicación de recursos
del Fondo de Aportaciones para la Infraestructura Social
(FAIS), (porcentajes y número de viviendas), 2010III.2 Otros indicadores (porcentajes, número de viviendas y
personas), 2010

Fuente: Elaboración propia con información del CONEVAL y del INEGI

*Indicadores no utilizados directamente en la construcción del índice de rezago social.

Nota: entre paréntesis se incluye el número de personas o viviendas con rezago para cada indicador.

Las incidencias de los rubros de infraestructura social a los que se destinarán los recursos del FAIS son:

- Viviendas que no disponen de agua entubada de la red pública (91.7% del total), viviendas que no disponen de drenaje (27.4%), viviendas con piso de tierra (19.4%), viviendas sin ningún bien (13.3%), viviendas que no disponen de energía eléctrica (10.2%) y viviendas con un solo cuarto (9.5%).

Las incidencias en otros indicadores de rezago social son:

- Viviendas que no disponen de lavadora (75.1% del total), población de 15 años y más con educación básica incompleta (73.5%), viviendas que no disponen de refrigerador (46.4%), población sin derechohabiencia a servicios de salud (42.1%), población de 15 años o más analfabeta (19.3%), viviendas sin excusado/sanitario (6.8%) y población de 6 a 14 años que no asiste a la escuela (6.8%).

IV. INDICADORES DE REZAGO SOCIAL
EN LOCALIDADES

TAMAÑO DE LOCALIDAD	POBLACIÓN DE 15 AÑOS Y MÁS CON EDUCACIÓN BÁSICA INCOMPLETA, 2010	TAMAÑO DE LOCALIDAD	VIVIENDAS QUE NO DISPONEN DE AGUA ENTUBADA DE LA RED PÚBLICA, 2010
Menor a 2,500 habitantes	San Juan Jaltepec 617	Menor a 2,500 habitantes	San Juan Jaltepec 294
	Francisco Villa 422		Francisco Villa 221
	La Trinidad 333		La Trinidad 144
	Santiago Yaveo 288		Santiago Yaveo 142
	Dolores Hidalgo 263		Dolores Hidalgo 132
	Santa María Yaveo 157		Zapotitancillo de Juárez 81
	Zapotitancillo de Juárez 156		Santa María Yaveo 77
	Santa Cecilia 124		Santa Cecilia 57
	Nuevo Ocotlán 123		Campo Nuevo 47
	Campo Nuevo 103		Barrio San Miguel 24
	Barrio San Miguel 54		Francisco I. Madero 17
	Llano Grande 44		Tierra Quemada 14
	Francisco I. Madero 43		La Loma Naranjal 10
	Tierra Quemada 36		La Florida 8
	La Loma Naranjal 25		Campo Quemado 7
TAMAÑO DE LOCALIDAD	POBLACIÓN SIN DERECHOHABIENCIA A SERVICIOS DE SALUD, 2010	TAMAÑO DE LOCALIDAD	VIVIENDAS QUE NO DISPONEN DE DRENAJE, 2010
Menor a 2,500 habitantes	Francisco Villa 472	Menor a 2,500 habitantes	San Juan Jaltepec 137
	Santiago Yaveo 274		La Trinidad 76
	Dolores Hidalgo 232		Campo Nuevo 43
	San Juan Jaltepec 225		Santa María Yaveo 30
	Zapotitancillo de Juárez 225		Zapotitancillo de Juárez 27
	La Trinidad 219		Santiago Yaveo 24
	Nuevo Ocotlán 125		Dolores Hidalgo 20
	Santa María Yaveo 81		Nuevo Ocotlán 7
	Santa Cecilia 71		Llano Grande 5
	Barrio San Miguel 60		Camino al Kinder 5
	Campo Nuevo 56		Tierra Quemada 4
	Llano Grande 43		Francisco I. Madero 4
	Francisco I. Madero 40		Jonotal 3
	Bella Vista 27		Peña Blanca 3
	La Frontera 25		Las Adelitas 3
TAMAÑO DE LOCALIDAD	VIVIENDAS CON PISO DE TIERRA, 2010	TAMAÑO DE LOCALIDAD	VIVIENDAS QUE NO DISPONEN DE ENERGÍA ELÉCTRICA, 2010
Menor a 2,500 habitantes	San Juan Jaltepec 112	Menor a 2,500 habitantes	San Juan Jaltepec 9
	Santiago Yaveo 29		Santa Cecilia 6
	Francisco Villa 26		Campo Quemado 6
	La Trinidad 20		Santiago Yaveo 5
	Nuevo Ocotlán 15		Zapotitancillo de Juárez 4
	Zapotitancillo de Juárez 15		Francisco Villa 4
	Santa Cecilia 13		Peña Blanca 3
	Dolores Hidalgo 10		Santa María Yaveo 3
	Santa María Yaveo 9		Tierra Quemada 3
	Barrio San Miguel 7		Las Delicias 2
	Tierra Quemada 4		La Trinidad 2
	Campo Nuevo 3		La Loma Naranjal 2
	Las Adelitas 3		Agustín Pacheco 2
	Francisco I. Madero 3		Campo Nuevo 1
	Tierra Quemada 2		Llano Grande 1
TAMAÑO DE LOCALIDAD	VIVIENDAS QUE NO DISPONEN DE EXCUSADO O SANITARIO, 2010		
Menor a 2,500 habitantes	San Juan Jaltepec 16		
	La Trinidad 7		
	Zapotitancillo de Juárez 6		
	Llano Grande 5		
	Nuevo Ocotlán 5		
	Santa María Yaveo 5		
	Dolores Hidalgo 5		
	Campo Nuevo 4		
	Santiago Yaveo 3		
	Peña Blanca 3		
	Las Adelitas 3		
	Campo Quemado 2		
	Santa Cruz 2		
	Camino al Kinder 2		
	Las Delicias 1		

Nota: para cada indicador se seleccionan 15 localidades: por estrato se incluyen las cinco localidades con el mayor número de personas o viviendas, según sea el caso, que presentan el rezago que mide el indicador. Este criterio de selección se aplica siempre y cuando se tenga información de 15 o más localidades en el municipio, y cinco o más localidades en cada estrato.