



SANTIAGO TAMAZOLA, OAXACA

I. INDICADORES SOCIODEMOGRÁFICOS

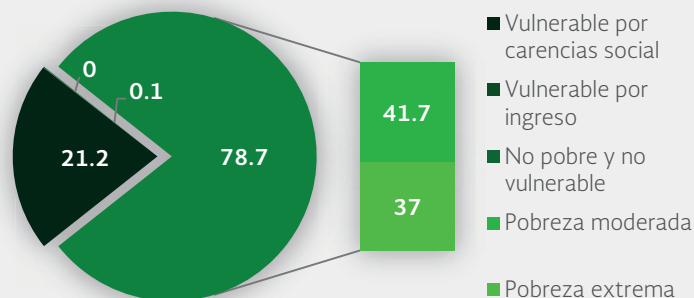
INDICADOR	SANTIAGO TAMAZOLA (MUNICIPIO)	OAXACA (ESTADO)
Población total, 2010	4,207	3,801,962
Total de hogares y viviendas particulares habitadas, 2010	1,009	934,471
Tamaño promedio de los hogares (personas), 2010	4.2	4
Hogares con jefatura femenina, 2010	252	240,561
Grado promedio de escolaridad de la población de 15 o más años, 2010	5.1	6.9
Total de escuelas en educación básica y media superior, 2010	17	12,979
Personal médico (personas), 2010	17	5,799
Unidades médicas, 2010	2	1,530
Número promedio de carencias para la población en situación de pobreza, 2010	3.3	3.2
Número promedio de carencias para la población en situación de pobreza extrema, 2010	3.8	4.0

Fuentes: Elaboración propia con información del INEGI y CONEVAL.

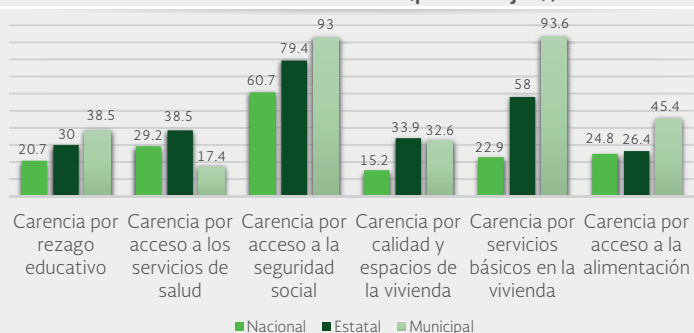
- La población total del municipio en 2010 fue de 4,207 personas, lo cual representó el 0.1% de la población en el estado.
- En el mismo año había en el municipio 1,009 hogares (0.1% del total de hogares en la entidad), de los cuales 252 estaban encabezados por jefas de familia (0.1% del total de la entidad).
- El tamaño promedio de los hogares en el municipio fue de 4.2 integrantes, mientras que en el estado el tamaño promedio fue de 4 integrantes.
- El grado promedio de escolaridad de la población de 15 años o más en el municipio era en 2010 de 5.1, frente al grado promedio de escolaridad de 6.9 en la entidad.
- En 2010, el municipio contaba con cinco escuelas preescolares (0.1% del total estatal), seis primarias (0.1% del total) y cinco secundarias (0.2%). Además, el municipio contaba con un bachillerato (0.2%) y ninguna escuela de formación para el trabajo.
- Las unidades médicas en el municipio eran dos (0.1% del total de unidades médicas del estado).
- El personal médico era de 17 personas (0.3% del total de médicos en la entidad) y la razón de médicos por unidad médica era de 8.5, frente a la razón de 3.8 en todo el estado.

II. MEDICIÓN MULTIDIMENSIONAL DE LA POBREZA

Indicadores de pobreza y vulnerabilidad (porcentajes), 2010



Indicadores de carencia social (porcentajes), 2010

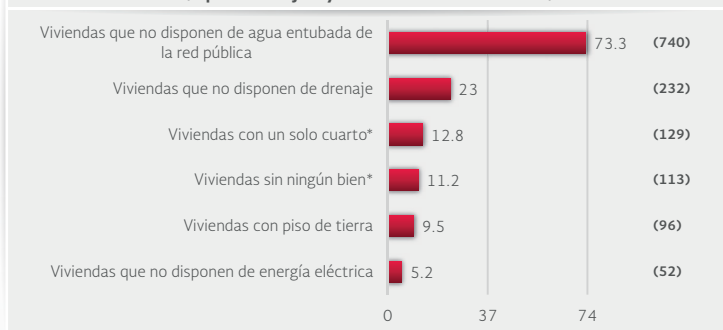


Fuente: Elaboración propia con información de CONEVAL.

- En 2010, 3,579 individuos (78.7% del total de la población) se encontraban en pobreza, de los cuales 1,894 (41.7%) presentaban pobreza moderada y 1,684 (37%) estaban en pobreza extrema.
- En 2010, la condición de rezago educativo afectó a 38.5% de la población, lo que significa que 1,750 individuos presentaron esta carencia social.
- En el mismo año, el porcentaje de personas sin acceso a servicios de salud fue de 17.4%, equivalente a 790 personas.
- La carencia por acceso a la seguridad social afectó a 93% de la población, es decir 4,230 personas se encontraban bajo esta condición.
- El porcentaje de individuos que reportó habitar en viviendas con mala calidad de materiales y espacio insuficiente fue de 32.6% (1,480 personas).
- El porcentaje de personas que reportó habitar en viviendas sin disponibilidad de servicios básicos fue de 93.6%, lo que significa que las condiciones de vivienda no son las adecuadas para 4,257 personas.
- La incidencia de la carencia por acceso a la alimentación fue de 45.4%, es decir una población de 2,065 personas.



SANTIAGO TAMAZOLA, OAXACA

III. INDICADORES ASOCIADOS AL ÍNDICE DE
REZAGO SOCIALIII. 1 Indicadores vinculados con la aplicación de recursos
del Fondo de Aportaciones para la Infraestructura Social
(FAIS), (porcentajes y número de viviendas), 2010III.2 Otros indicadores (porcentajes, número de viviendas y
personas), 2010

Fuente: Elaboración propia con información del CONEVAL y del INEGI

*Indicadores no utilizados directamente en la construcción del índice de rezago social.

Nota: entre paréntesis se incluye el número de personas o viviendas con rezago para cada indicador.

IV. INDICADORES DE REZAGO SOCIAL
EN LOCALIDADES

TAMAÑO DE LOCALIDAD	POBLACIÓN DE 15 AÑOS Y MÁS CON EDUCACIÓN BÁSICA INCOMPLETA, 2010	TAMAÑO DE LOCALIDAD	VIVIENDAS QUE NO DISPONEN DE AGUA ENTUBADA DE LA RED PÚBLICA, 2010
	Santiago Tamazola 936		Santiago Tamazola 419
Menor a 2,500 habitantes	San Luis Morelia 393	Menor a 2,500 habitantes	San Luis Morelia 158
	Santa Ana Rayón 284		San Bartolo Salinas 90
	San José Zocateaca de Bravo 239		Santa Ana Rayón 40
	San Bartolo Salinas 198		San José Zocateaca de Bravo 29
TAMAÑO DE LOCALIDAD	POBLACIÓN SIN DERECHOHABIENTA A SERVICIOS DE SALUD, 2010	TAMAÑO DE LOCALIDAD	VIVIENDAS QUE NO DISPONEN DE DRENAJE, 2010
	San Luis Morelia 246		Santiago Tamazola 108
Menor a 2,500 habitantes	Santa Ana Rayón 245	Menor a 2,500 habitantes	San Bartolo Salinas 52
	Santiago Tamazola 195		San Luis Morelia 31
	San José Zocateaca de Bravo 123		San José Zocateaca de Bravo 19
	San Bartolo Salinas 54		Santa Ana Rayón 19
TAMAÑO DE LOCALIDAD	VIVIENDAS CON PISO DE TIERRA, 2010	TAMAÑO DE LOCALIDAD	VIVIENDAS QUE NO DISPONEN DE ENERGÍA ELÉCTRICA, 2010
	Santiago Tamazola 39		Santiago Tamazola 29
Menor a 2,500 habitantes	Santa Ana Rayón 19	Menor a 2,500 habitantes	San Luis Morelia 11
	San Luis Morelia 17		San José Zocateaca de Bravo 3
	San Bartolo Salinas 12		Santa Ana Rayón 3
	San José Zocateaca de Bravo 7		San Bartolo Salinas 2
TAMAÑO DE LOCALIDAD	VIVIENDAS QUE NO DISPONEN DE EXCUSADO O SANITARIO, 2010		
	Santiago Tamazola 102		
Menor a 2,500 habitantes	San Bartolo Salinas 43		
	San Luis Morelia 30		
	Santa Ana Rayón 22		
	San José Zocateaca de Bravo 15		

Nota: para cada indicador se seleccionan 15 localidades; por estrato se incluyen las cinco localidades con el mayor número de personas o viviendas, según sea el caso, que presentan el rezago que mide el indicador. Este criterio de selección se aplica siempre y cuando se tenga información de 15 o más localidades en el municipio, y cinco o más localidades en cada estrato.

Las incidencias de los rubros de infraestructura social a los que se destinarán los recursos del FAIS son:

- Viviendas que no disponen de agua entubada de la red pública (73.3% del total), viviendas que no disponen de drenaje (23%), viviendas con un solo cuarto (12.8%), viviendas sin ningún bien (11.2%), viviendas con piso de tierra (9.5%) y viviendas que no disponen de energía eléctrica (5.2%).

Las incidencias en otros indicadores de rezago social son:

- Población de 15 años y más con educación básica incompleta (75.1% del total), viviendas que no disponen de lavadora (51.9%), viviendas que no disponen de refrigerador (45%), población de 15 años o más analfabeta (21.5%), viviendas sin excusado/sanitario (21.4%), población sin derechohabiencia a servicios de salud (20.5%) y población de 6 a 14 años que no asiste a la escuela (3%).