



SANTIAGO NEJAPILLA, OAXACA

I. INDICADORES SOCIODEMOGRÁFICOS

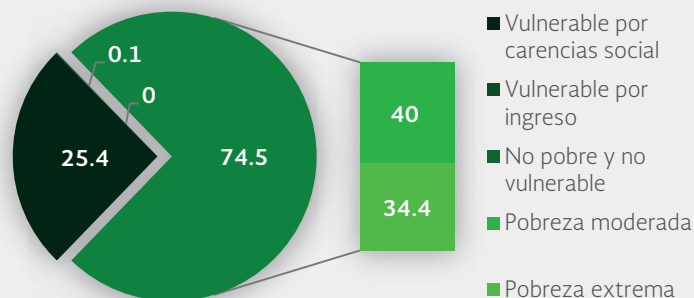
| INDICADOR | SANTIAGO NEJAPILLA (MUNICIPIO) | OAXACA (ESTADO) |
|--|--------------------------------|-----------------|
| Población total, 2010 | 219 | 3,801,962 |
| Total de hogares y viviendas particulares habitadas, 2010 | 79 | 934,471 |
| Tamaño promedio de los hogares (personas), 2010 | 2.8 | 4 |
| Hogares con jefatura femenina, 2010 | 15 | 240,561 |
| Grado promedio de escolaridad de la población de 15 o más años, 2010 | 4.5 | 6.9 |
| Total de escuelas en educación básica y media superior, 2010 | 2 | 12,979 |
| Personal médico (personas), 2010 | 1 | 5,799 |
| Unidades médicas, 2010 | 1 | 1,530 |
| Número promedio de carencias para la población en situación de pobreza, 2010 | 3.5 | 3.2 |
| Número promedio de carencias para la población en situación de pobreza extrema, 2010 | 3.8 | 4.0 |

Fuentes: Elaboración propia con información del INEGI y CONEVAL.

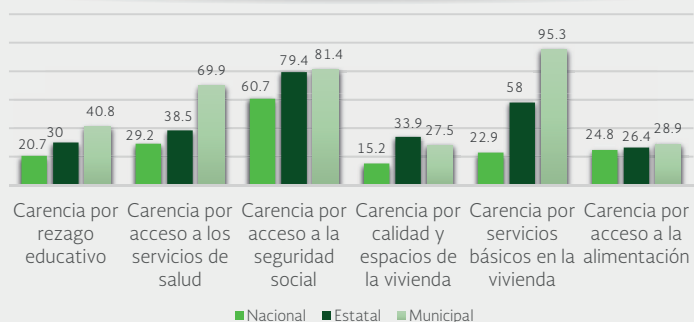
- La población total del municipio en 2010 fue de 219 personas, lo cual representó el 0% de la población en el estado.
- En el mismo año había en el municipio 79 hogares (0% del total de hogares en la entidad), de los cuales 15 estaban encabezados por jefas de familia (0% del total de la entidad).
- El tamaño promedio de los hogares en el municipio fue de 2.8 integrantes, mientras que en el estado el tamaño promedio fue de 4 integrantes.
- El grado promedio de escolaridad de la población de 15 años o más en el municipio era en 2010 de 4.5, frente al grado promedio de escolaridad de 6.9 en la entidad.
- En 2010, el municipio contaba con una escuela preescolar (0% del total estatal), una escuela primaria (0% del total) y ninguna secundaria. Además, el municipio no contaba con ningún bachillerato y ninguna escuela de formación para el trabajo.
- El municipio contaba con una unidad médica (0.1% del total de unidades médicas del estado).
- El personal médico era de una persona (0% del total de médicos en la entidad) y la razón de médicos por unidad médica era de 1, frente a la razón de 3.8 en todo el estado.

II. MEDICIÓN MULTIDIMENSIONAL DE LA POBREZA

Indicadores de pobreza y vulnerabilidad (porcentajes), 2010



Indicadores de carencia social (porcentajes), 2010

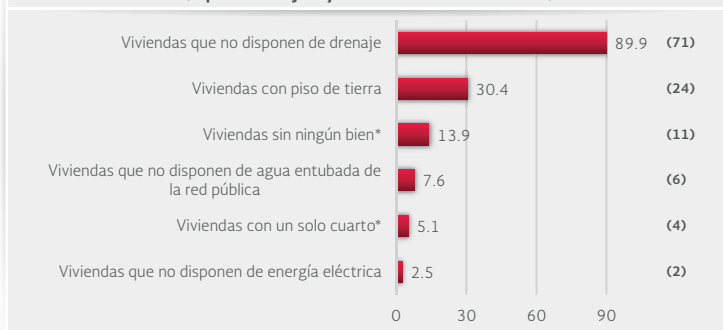
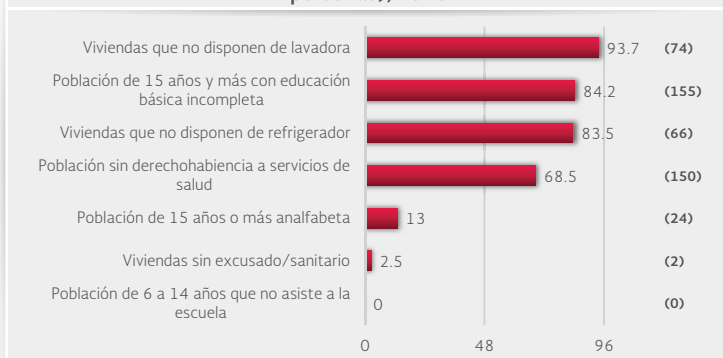


Fuente: Elaboración propia con información de CONEVAL.

- En 2010, 159 individuos (74.5% del total de la población) se encontraban en pobreza, de los cuales 86 (40%) presentaban pobreza moderada y 74 (34.4%) estaban en pobreza extrema.
- En 2010, la condición de rezago educativo afectó a 40.8% de la población, lo que significa que 87 individuos presentaron esta carencia social.
- En el mismo año, el porcentaje de personas sin acceso a servicios de salud fue de 69.9%, equivalente a 150 personas.
- La carencia por acceso a la seguridad social afectó a 81.4% de la población, es decir 174 personas se encontraban bajo esta condición.
- El porcentaje de individuos que reportó habitar en viviendas con mala calidad de materiales y espacio insuficiente fue de 27.5% (59 personas).
- El porcentaje de personas que reportó habitar en viviendas sin disponibilidad de servicios básicos fue de 95.3%, lo que significa que las condiciones de vivienda no son las adecuadas para 204 personas.
- La incidencia de la carencia por acceso a la alimentación fue de 28.9%, es decir una población de 62 personas.



SANTIAGO NEZAPILLA, OAXACA

III. INDICADORES ASOCIADOS AL ÍNDICE DE
REZAGO SOCIALIII.1 Indicadores vinculados con la aplicación de recursos
del Fondo de Aportaciones para la Infraestructura Social
(FAIS), (porcentajes y número de viviendas), 2010III.2 Otros indicadores (porcentajes, número de viviendas y
personas), 2010

Fuente: Elaboración propia con información del CONEVAL y del INEGI

*Indicadores no utilizados directamente en la construcción del índice de rezago social.

Nota: entre paréntesis se incluye el número de personas o viviendas con rezago para cada indicador.

Las incidencias de los rubros de infraestructura social a los que se destinarán los recursos del FAIS son:

- Viviendas que no disponen de drenaje (89.9% del total), viviendas con piso de tierra (30.4%), viviendas sin ningún bien (13.9%), viviendas que no disponen de agua entubada de la red pública (7.6%), viviendas con un solo cuarto (5.1%) y viviendas que no disponen de energía eléctrica (2.5%).

Las incidencias en otros indicadores de rezago social son:

- Viviendas que no disponen de lavadora (93.7% del total), población de 15 años y más con educación básica incompleta (84.2%), viviendas que no disponen de refrigerador (83.5%), población sin derechohabiencia a servicios de salud (68.5%), población de 15 años o más analfabeta (13%), viviendas sin excusado/sanitario (2.5%) y población de 6 a 14 años que no asiste a la escuela (0%).

IV. INDICADORES DE REZAGO SOCIAL
EN LOCALIDADES

| TAMAÑO DE LOCALIDAD | POBLACIÓN DE 15 AÑOS Y MÁS CON EDUCACIÓN BÁSICA INCOMPLETA, 2010 |
|--------------------------|--|
| Menor a 2,500 habitantes | Santiago Nezapilla 131 Ticuiti 11 |
| TAMAÑO DE LOCALIDAD | POBLACIÓN SIN DERECHOHABIENCIA A SERVICIOS DE SALUD, 2010 |
| Menor a 2,500 habitantes | Santiago Nezapilla 143 Ticuiti 2 |
| TAMAÑO DE LOCALIDAD | VIVIENDAS CON PISO DE TIERRA, 2010 |
| Menor a 2,500 habitantes | Santiago Nezapilla 22 Ticuiti 1 |
| TAMAÑO DE LOCALIDAD | VIVIENDAS QUE NO DISPONEN DE EXCUSADO O SANITARIO, 2010 |
| Menor a 2,500 habitantes | Santiago Nezapilla 2 Ticuiti 0 |
| TAMAÑO DE LOCALIDAD | VIVIENDAS QUE NO DISPONEN DE AGUA ENTUBADA DE LA RED PÚBLICA, 2010 |
| Menor a 2,500 habitantes | Santiago Nezapilla 6 Ticuiti 0 |
| TAMAÑO DE LOCALIDAD | VIVIENDAS QUE NO DISPONEN DE DRENAJE, 2010 |
| Menor a 2,500 habitantes | Santiago Nezapilla 61 Ticuiti 4 |
| TAMAÑO DE LOCALIDAD | VIVIENDAS QUE NO DISPONEN DE ENERGÍA ELÉCTRICA, 2010 |
| Menor a 2,500 habitantes | Santiago Nezapilla 2 Ticuiti 0 |

Nota: para cada indicador se seleccionan 15 localidades: por estrato se incluyen las cinco localidades con el mayor número de personas o viviendas, según sea el caso, que presentan el rezago que mide el indicador. Este criterio de selección se aplica siempre y cuando se tenga información de 15 o más localidades en el municipio, y cinco o más localidades en cada estrato.