



SANTIAGO CHOÁPAM, OAXACA

I. INDICADORES SOCIODEMOGRÁFICOS

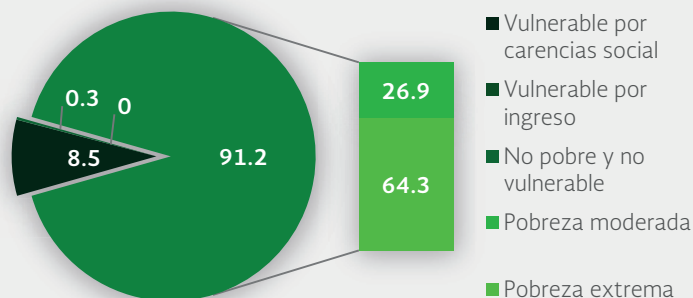
INDICADOR	SANTIAGO CHOÁPAM (MUNICIPIO)	OAXACA (ESTADO)
Población total, 2010	5,413	3,801,962
Total de hogares y viviendas particulares habitadas, 2010	1,244	934,471
Tamaño promedio de los hogares (personas), 2010	4.3	4
Hogares con jefatura femenina, 2010	281	240,561
Grado promedio de escolaridad de la población de 15 o más años, 2010	5.1	6.9
Total de escuelas en educación básica y media superior, 2010	22	12,979
Personal médico (personas), 2010	4	5,799
Unidades médicas, 2010	3	1,530
Número promedio de carencias para la población en situación de pobreza, 2010	3.8	3.2
Número promedio de carencias para la población en situación de pobreza extrema, 2010	4	4.0

Fuentes: Elaboración propia con información del INEGI y CONEVAL.

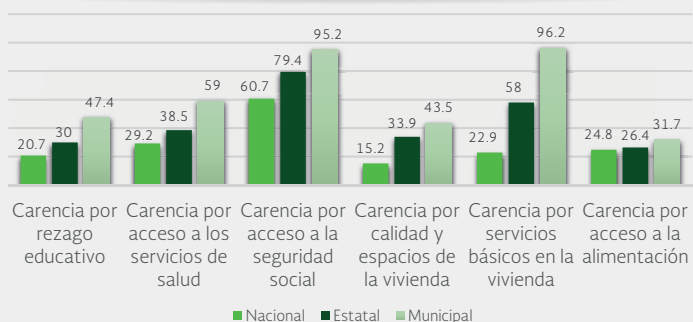
- La población total del municipio en 2010 fue de 5,413 personas, lo cual representó el 0.1% de la población en el estado.
- En el mismo año había en el municipio 1,244 hogares (0.1% del total de hogares en la entidad), de los cuales 281 estaban encabezados por jefas de familia (0.1% del total de la entidad).
- El tamaño promedio de los hogares en el municipio fue de 4.3 integrantes, mientras que en el estado el tamaño promedio fue de 4 integrantes.
- El grado promedio de escolaridad de la población de 15 años o más en el municipio era en 2010 de 5.1, frente al grado promedio de escolaridad de 6.9 en la entidad.
- En 2010, el municipio contaba con siete escuelas preescolares (0.2% del total estatal), ocho primarias (0.1% del total) y cinco secundarias (0.2%). Además, el municipio contaba con dos bachilleratos (0.3%) y ninguna escuela de formación para el trabajo. El municipio también contaba con una primaria indígena (0.1%).
- Las unidades médicas en el municipio eran tres (0.2% del total de unidades médicas del estado).
- El personal médico era de cuatro personas (0.1% del total de médicos en la entidad) y la razón de médicos por unidad médica era de 1.3, frente a la razón de 3.8 en todo el estado.

II. MEDICIÓN MULTIDIMENSIONAL DE LA POBREZA

Indicadores de pobreza y vulnerabilidad (porcentajes), 2010



Indicadores de carencia social (porcentajes), 2010

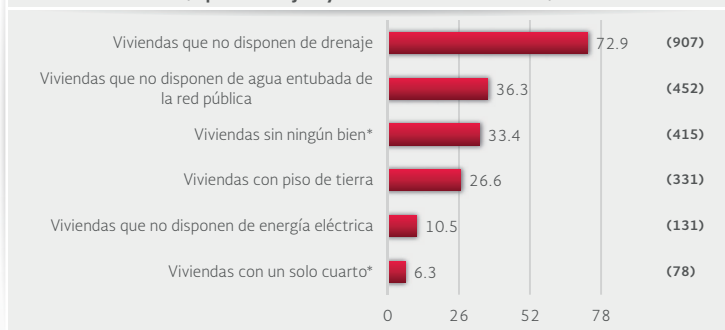
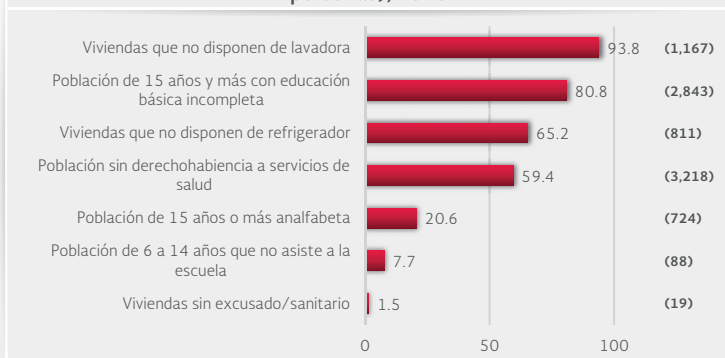


Fuente: Elaboración propia con información de CONEVAL.

- En 2010, 4,726 individuos (91.2% del total de la población) se encontraban en pobreza, de los cuales 1,396 (26.9%) presentaban pobreza moderada y 3,330 (64.3%) estaban en pobreza extrema.
- En 2010, la condición de rezago educativo afectó a 47.4% de la población, lo que significa que 2,457 individuos presentaron esta carencia social.
- En el mismo año, el porcentaje de personas sin acceso a servicios de salud fue de 59%, equivalente a 3,056 personas.
- La carencia por acceso a la seguridad social afectó a 95.2% de la población, es decir 4,931 personas se encontraban bajo esta condición.
- El porcentaje de individuos que reportó habitar en viviendas con mala calidad de materiales y espacio insuficiente fue de 43.5% (2,253 personas).
- El porcentaje de personas que reportó habitar en viviendas sin disponibilidad de servicios básicos fue de 96.2%, lo que significa que las condiciones de vivienda no son las adecuadas para 4,982 personas.
- La incidencia de la carencia por acceso a la alimentación fue de 31.7%, es decir una población de 1,641 personas.



SANTIAGO CHOÁPAM, OAXACA

III. INDICADORES ASOCIADOS AL ÍNDICE DE
REZAGO SOCIALIII. 1 Indicadores vinculados con la aplicación de recursos
del Fondo de Aportaciones para la Infraestructura Social
(FAIS), (porcentajes y número de viviendas), 2010III.2 Otros indicadores (porcentajes, número de viviendas y
personas), 2010

Fuente: Elaboración propia con información del CONEVAL y del INEGI

*Indicadores no utilizados directamente en la construcción del índice de rezago social.

Nota: entre paréntesis se incluye el número de personas o viviendas con rezago para cada indicador.

Las incidencias de los rubros de infraestructura social a los que se destinarán los recursos del FAIS son:

- Viviendas que no disponen de drenaje (72.9% del total), viviendas que no disponen de agua entubada de la red pública (36.3%), viviendas sin ningún bien (33.4%), viviendas con piso de tierra (26.6%), viviendas que no disponen de energía eléctrica (10.5%) y viviendas con un solo cuarto (6.3%).

Las incidencias en otros indicadores de rezago social son:

- Viviendas que no disponen de lavadora (93.8% del total), población de 15 años y más con educación básica incompleta (80.8%), viviendas que no disponen de refrigerador (65.2%), población sin derechohabiencia a servicios de salud (59.4%), población de 15 años o más analfabeta (20.6%), población de 6 a 14 años que no asiste a la escuela (7.7%) y viviendas sin excusado/sanitario (1.5%).

IV. INDICADORES DE REZAGO SOCIAL
EN LOCALIDADES

TAMAÑO DE LOCALIDAD	POBLACION DE 15 AÑOS Y MÁS CON EDUCACIÓN BÁSICA INCOMPLETA, 2010		TAMAÑO DE LOCALIDAD	VIVIENDAS QUE NO DISPONEN DE AGUA ENTUBADA DE LA RED PÚBLICA, 2010	
Menor a 2,500 habitantes	San Juan del Río	628	Menor a 2,500 habitantes	San Juan Teotálcingo	152
	Santiago Choápam	567		Santa María Yahúivé	80
	San Juan Teotálcingo	471		San Jacinto Yaveloxi	59
	Santa María Yahúivé	435		Santo Domingo Latani	55
	Santo Domingo Latani	260		San Juan del Río	42
	San Jacinto Yaveloxi	247		Santiago Choápam	24
	La Ermita o	117		Arroyo Blanco	13
	Maninaltepec			La Carmelita	12
	La Carmelita	40		Arroyo Frijol	8
	Arroyo Blanco	36		La Ermita o	3
	Arroyo Frijol	18		Maninaltepec	
	Arroyo Seco	14		Arroyo Seco	2
TAMAÑO DE LOCALIDAD	POBLACIÓN SIN DERECHOHABIENTA A SERVICIOS DE SALUD, 2010		TAMAÑO DE LOCALIDAD	VIVIENDAS QUE NO DISPONEN DE DRENAJE, 2010	
Menor a 2,500 habitantes	Santiago Choápam	909	Menor a 2,500 habitantes	Santa María Yahúivé	211
	San Juan Teotálcingo	754		San Juan Teotálcingo	184
	San Juan del Río	514		San Juan del Río	145
	Santo Domingo Latani	352		Santiago Choápam	119
	San Jacinto Yaveloxi	269		Santo Domingo Latani	92
	Santa María Yahúivé	201		San Jacinto Yaveloxi	87
	Arroyo Blanco	59		La Ermita o	43
	La Ermita o	58		Maninaltepec	
	Maninaltepec	52		Arroyo Blanco	9
	La Carmelita	27		Arroyo Frijol	6
	Arroyo Seco	12		Arroyo Seco	5
	Arroyo Frijol			La Carmelita	4
TAMAÑO DE LOCALIDAD	VIVIENDAS CON PISO DE TIERRA, 2010		TAMAÑO DE LOCALIDAD	VIVIENDAS QUE NO DISPONEN DE ENERGÍA ELÉCTRICA, 2010	
Menor a 2,500 habitantes	San Jacinto Yaveloxi	83	Menor a 2,500 habitantes	Santa María Yahúivé	58
	San Juan Teotálcingo	64		San Juan Teotálcingo	29
	Santiago Choápam	59		Santiago Choápam	9
	Santa María Yahúivé	51		San Juan del Río	9
	San Juan del Río	34		Arroyo Blanco	7
	Santo Domingo Latani	21		La Ermita o	5
	La Ermita o	8		Maninaltepec	
	Maninaltepec	5		San Jacinto Yaveloxi	4
	Arroyo Seco	3		Santo Domingo Latani	3
	Arroyo Blanco	1		La Carmelita	3
	La Carmelita	0		Arroyo Seco	2
	Arroyo Frijol			Arroyo Frijol	0
TAMAÑO DE LOCALIDAD	VIVIENDAS QUE NO DISPONEN DE EXCUSADO O SANITARIO, 2010				
Menor a 2,500 habitantes	Santo Domingo Latani	4			
	Santiago Choápam	3			
	San Juan del Río	3			
	Santa María Yahúivé	3			
	San Juan Teotálcingo	2			
	San Jacinto Yaveloxi	1			
	Arroyo Blanco	1			
	Arroyo Seco	1			
	La Ermita o	0			
	Maninaltepec	0			
	La Carmelita	0			
	Arroyo Frijol	0			

Nota: para cada indicador se seleccionan 15 localidades: por estrato se incluyen las cinco localidades con el mayor número de personas o viviendas, según sea el caso, que presentan el rezago que mide el indicador. Este criterio de selección se aplica siempre y cuando se tenga información de 15 o más localidades en el municipio, y cinco o más localidades en cada estrato.