



SANTIAGO AYUQUILILLA, OAXACA

I. INDICADORES SOCIODEMOGRÁFICOS

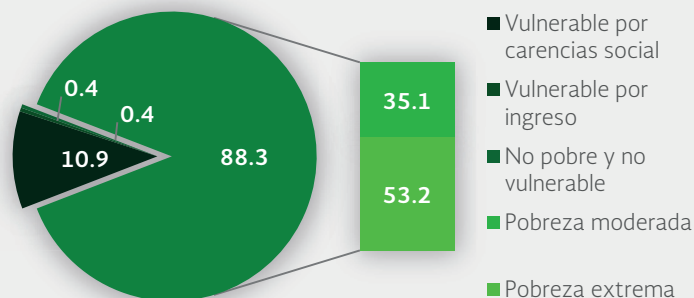
INDICADOR	SANTIAGO AYUQUILILLA (MUNICIPIO)	OAXACA (ESTADO)
Población total, 2010	2,748	3,801,962
Total de hogares y viviendas particulares habitadas, 2010	600	934,471
Tamaño promedio de los hogares (personas), 2010	4.6	4
Hogares con jefatura femenina, 2010	124	240,561
Grado promedio de escolaridad de la población de 15 o más años, 2010	5.5	6.9
Total de escuelas en educación básica y media superior, 2010	9	12,979
Personal médico (personas), 2010	1	5,799
Unidades médicas, 2010	1	1,530
Número promedio de carencias para la población en situación de pobreza, 2010	3.6	3.2
Número promedio de carencias para la población en situación de pobreza extrema, 2010	4	4.0

Fuentes: Elaboración propia con información del INEGI y CONEVAL.

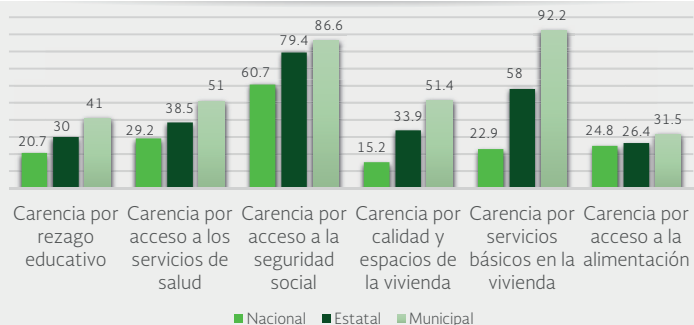
- La población total del municipio en 2010 fue de 2,748 personas, lo cual representó el 0.1% de la población en el estado.
- En el mismo año había en el municipio 600 hogares (0.1% del total de hogares en la entidad), de los cuales 124 estaban encabezados por jefas de familia (0.1% del total de la entidad).
- El tamaño promedio de los hogares en el municipio fue de 4.6 integrantes, mientras que en el estado el tamaño promedio fue de 4 integrantes.
- El grado promedio de escolaridad de la población de 15 años o más en el municipio era en 2010 de 5.5, frente al grado promedio de escolaridad de 6.9 en la entidad.
- En 2010, el municipio contaba con tres escuelas preescolares (0.1% del total estatal), cuatro primarias (0.1% del total) y dos secundarias (0.1%). Además, el municipio no contaba con ningún bachillerato y ninguna escuela de formación para el trabajo.
- El municipio contaba con una unidad médica (0.1% del total de unidades médicas del estado).
- El personal médico era de una persona (0% del total de médicos en la entidad) y la razón de médicos por unidad médica era de 1, frente a la razón de 3.8 en todo el estado.

II. MEDICIÓN MULTIDIMENSIONAL DE LA POBREZA

Indicadores de pobreza y vulnerabilidad (porcentajes), 2010



Indicadores de carencia social (porcentajes), 2010

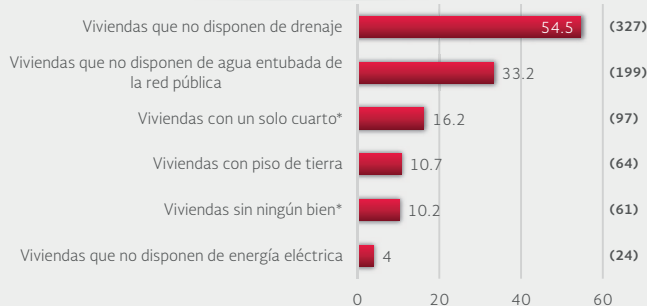
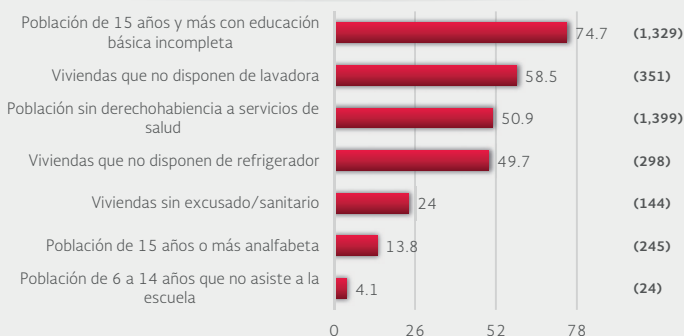


Fuente: Elaboración propia con información de CONEVAL.

- En 2010, 2,433 individuos (88.3% del total de la población) se encontraban en pobreza, de los cuales 967 (35.1%) presentaban pobreza moderada y 1,466 (53.2%) estaban en pobreza extrema.
- En 2010, la condición de rezago educativo afectó a 41% de la población, lo que significa que 1,130 individuos presentaron esta carencia social.
- En el mismo año, el porcentaje de personas sin acceso a servicios de salud fue de 51%, equivalente a 1,406 personas.
- La carencia por acceso a la seguridad social afectó a 86.6% de la población, es decir 2,387 personas se encontraban bajo esta condición.
- El porcentaje de individuos que reportó habitar en viviendas con mala calidad de materiales y espacio insuficiente fue de 51.4% (1,417 personas).
- El porcentaje de personas que reportó habitar en viviendas sin disponibilidad de servicios básicos fue de 92.2%, lo que significa que las condiciones de vivienda no son las adecuadas para 2,541 personas.
- La incidencia de la carencia por acceso a la alimentación fue de 31.5%, es decir una población de 869 personas.



SANTIAGO AYUQUILILLA, OAXACA

III. INDICADORES ASOCIADOS AL ÍNDICE DE
REZAGO SOCIALIII. 1 Indicadores vinculados con la aplicación de recursos
del Fondo de Aportaciones para la Infraestructura Social
(FAIS), (porcentajes y número de viviendas), 2010III.2 Otros indicadores (porcentajes, número de viviendas y
personas), 2010

Fuente: Elaboración propia con información del CONEVAL y del INEGI

*Indicadores no utilizados directamente en la construcción del índice de rezago social.

Nota: entre paréntesis se incluye el número de personas o viviendas con rezago para cada indicador.

IV. INDICADORES DE REZAGO SOCIAL
EN LOCALIDADES

TAMAÑO DE LOCALIDAD	POBLACION DE 15 AÑOS Y MÁS CON EDUCACIÓN BÁSICA INCOMPLETA, 2010		TAMAÑO DE LOCALIDAD	VIVIENDAS QUE NO DISPONEN DE AGUA ENTUBADA DE LA RED PÚBLICA, 2010	
Menor a 2,500 habitantes	Santiago Ayuquillilla	648	Menor a 2,500 habitantes	Santa Catarina	161
	Santa Catarina	391		Estancia	15
	Estancia			Santiago Ayuquillilla	
	Mogote Colorado (San Isidro)	162		Guadalupe de Benito	10
	Guadalupe de Benito	89		Juárez	
	Juárez			Mogote Colorado (San Isidro)	9
	Pájaro Madrugador	32		Pájaro Madrugador	2
TAMAÑO DE LOCALIDAD	POBLACIÓN SIN DERECHOHABIENCIA A SERVICIOS DE SALUD, 2010		TAMAÑO DE LOCALIDAD	VIVIENDAS QUE NO DISPONEN DE DRENAJE, 2010	
Menor a 2,500 habitantes	Santiago Ayuquillilla	785	Menor a 2,500 habitantes	Santiago Ayuquillilla	155
	Santa Catarina	246		Santa Catarina	92
	Estancia			Estancia	
	Mogote Colorado (San Isidro)	223		Mogote Colorado (San Isidro)	41
	Guadalupe de Benito	84		Guadalupe de Benito	28
	Juárez	58		Juárez	9
	Pájaro Madrugador			Pájaro Madrugador	
TAMAÑO DE LOCALIDAD	VIVIENDAS CON PISO DE TIERRA, 2010		TAMAÑO DE LOCALIDAD	VIVIENDAS QUE NO DISPONEN DE ENERGÍA ELÉCTRICA, 2010	
Menor a 2,500 habitantes	Santa Catarina	31	Menor a 2,500 habitantes	Santiago Ayuquillilla	8
	Estancia			Santa Catarina	6
	Santiago Ayuquillilla	16		Estancia	
	Guadalupe de Benito	6		Guadalupe de Benito	3
	Juárez	6		Juárez	3
	Pájaro Madrugador	5		Pájaro Madrugador	2
	Mogote Colorado (San Isidro)			Mogote Colorado (San Isidro)	
TAMAÑO DE LOCALIDAD	VIVIENDAS QUE NO DISPONEN DE EXCUSADO O SANITARIO, 2010				
Menor a 2,500 habitantes	Santiago Ayuquillilla	61			
	Santa Catarina	38			
	Estancia				
	Mogote Colorado (San Isidro)	26			
	Guadalupe de Benito	11			
	Juárez				
	Pájaro Madrugador	6			

Nota: para cada indicador se seleccionan 15 localidades; por estrato se incluyen las cinco localidades con el mayor número de personas o viviendas, según sea el caso, que presentan el rezago que mide el indicador. Este criterio de selección se aplica siempre y cuando se tenga información de 15 o más localidades en el municipio, y cinco o más localidades en cada estrato.

Las incidencias de los rubros de infraestructura social a los que se destinarán los recursos del FAIS son:

- Viviendas que no disponen de drenaje (54.5% del total), viviendas que no disponen de agua entubada de la red pública (33.2%), viviendas con un solo cuarto (16.2%), viviendas con piso de tierra (10.7%), viviendas sin ningún bien (10.2%) y viviendas que no disponen de energía eléctrica (4%).

Las incidencias en otros indicadores de rezago social son:

- Población de 15 años y más con educación básica incompleta (74.7% del total), viviendas que no disponen de lavadora (58.5%), población sin derechohabiencia a servicios de salud (50.9%), viviendas que no disponen de refrigerador (49.7%), viviendas sin excusado/sanitario (24%), población de 15 años o más analfabeta (13.8%) y población de 6 a 14 años que no asiste a la escuela (4.1%).