



SANTIAGO APOALA, OAXACA

I. INDICADORES SOCIODEMOGRÁFICOS

INDICADOR	SANTIAGO APOALA (MUNICIPIO)	OAXACA (ESTADO)
Población total, 2010	1,053	3,801,962
Total de hogares y viviendas particulares habitadas, 2010	312	934,471
Tamaño promedio de los hogares (personas), 2010	3.4	4
Hogares con jefatura femenina, 2010	74	240,561
Grado promedio de escolaridad de la población de 15 o más años, 2010	3.9	6.9
Total de escuelas en educación básica y media superior, 2010	10	12,979
Personal médico (personas), 2010	2	5,799
Unidades médicas, 2010	2	1,530
Número promedio de carencias para la población en situación de pobreza, 2010	3.5	3.2
Número promedio de carencias para la población en situación de pobreza extrema, 2010	3.8	4.0

Fuentes: Elaboración propia con información del INEGI y CONEVAL.

• La población total del municipio en 2010 fue de 1,053 personas, lo cual representó el 0% de la población en el estado.

• En el mismo año había en el municipio 312 hogares (0% del total de hogares en la entidad), de los cuales 74 estaban encabezados por jefas de familia (0% del total de la entidad).

• El tamaño promedio de los hogares en el municipio fue de 3.4 integrantes, mientras que en el estado el tamaño promedio fue de 4 integrantes.

• El grado promedio de escolaridad de la población de 15 años o más en el municipio era en 2010 de 3.9, frente al grado promedio de escolaridad de 6.9 en la entidad.

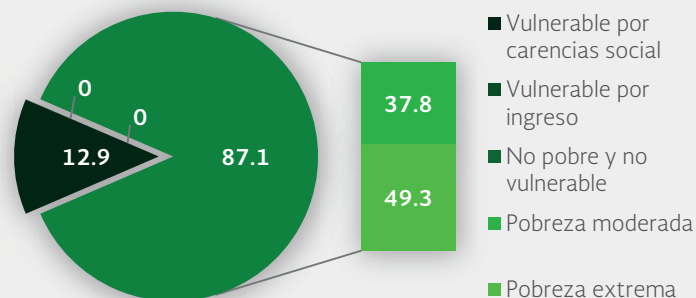
• En 2010, el municipio contaba con tres escuelas preescolares (0.1% del total estatal), cinco primarias (0.1% del total) y dos secundarias (0.1%). Además, el municipio no contaba con ningún bachillerato y ninguna escuela de formación para el trabajo. El municipio también contaba con dos primarias indígenas (0.1%).

• Las unidades médicas en el municipio eran dos (0.1% del total de unidades médicas del estado).

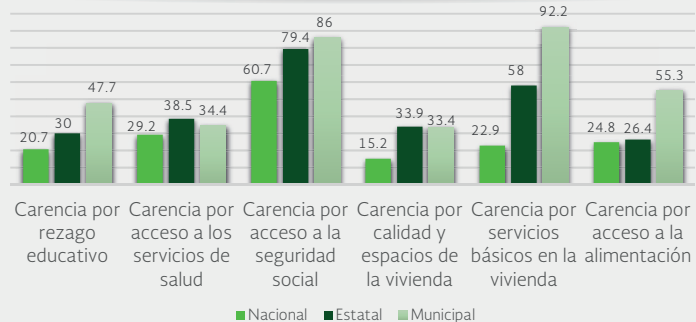
• El personal médico era de dos personas (0% del total de médicos en la entidad) y la razón de médicos por unidad médica era de 1, frente a la razón de 3.8 en todo el estado.

II. MEDICIÓN MULTIDIMENSIONAL DE LA POBREZA

Indicadores de pobreza y vulnerabilidad (porcentajes), 2010



Indicadores de carencia social (porcentajes), 2010



Fuente: Elaboración propia con información de CONEVAL.

• En 2010, 857 individuos (87.1% del total de la población) se encontraban en pobreza, de los cuales 372 (37.8%) presentaban pobreza moderada y 485 (49.3%) estaban en pobreza extrema.

• En 2010, la condición de rezago educativo afectó a 47.7% de la población, lo que significa que 469 individuos presentaron esta carencia social.

• En el mismo año, el porcentaje de personas sin acceso a servicios de salud fue de 34.4%, equivalente a 339 personas.

• La carencia por acceso a la seguridad social afectó a 86% de la población, es decir 846 personas se encontraban bajo esta condición.

• El porcentaje de individuos que reportó habitar en viviendas con mala calidad de materiales y espacio insuficiente fue de 33.4% (328 personas).

• El porcentaje de personas que reportó habitar en viviendas sin disponibilidad de servicios básicos fue de 92.2%, lo que significa que las condiciones de vivienda no son las adecuadas para 907 personas.

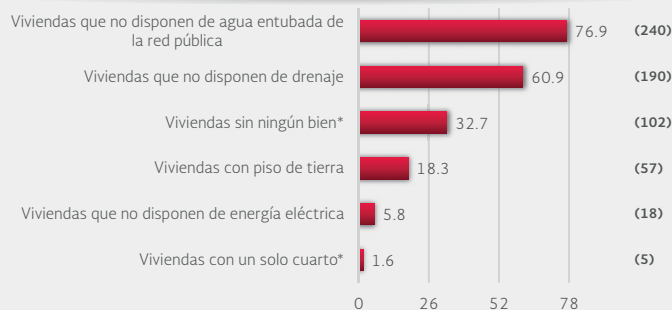
• La incidencia de la carencia por acceso a la alimentación fue de 55.3%, es decir una población de 544 personas.



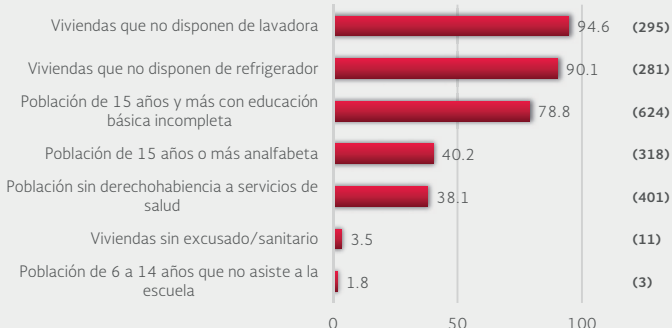
SANTIAGO APOALA, OAXACA

III. INDICADORES ASOCIADOS AL ÍNDICE DE
REZAGO SOCIAL

III. 1 Indicadores vinculados con la aplicación de recursos del Fondo de Aportaciones para la Infraestructura Social (FAIS), (porcentajes y número de viviendas), 2010



III.2 Otros indicadores (porcentajes, número de viviendas y personas), 2010



Fuente: Elaboración propia con información del CONEVAL y del INEGI

*Indicadores no utilizados directamente en la construcción del índice de rezago social.

Nota: entre paréntesis se incluye el número de personas o viviendas con rezago para cada indicador.

Las incidencias de los rubros de infraestructura social a los que se destinarán los recursos del FAIS son:

- Viviendas que no disponen de agua entubada de la red pública (76.9% del total), viviendas que no disponen de drenaje (60.9%), viviendas sin ningún bien (32.7%), viviendas con piso de tierra (18.3%), viviendas que no disponen de energía eléctrica (5.8%) y viviendas con un solo cuarto (1.6%).

Las incidencias en otros indicadores de rezago social son:

- Viviendas que no disponen de lavadora (94.6% del total), viviendas que no disponen de refrigerador (90.1%), población de 15 años y más con educación básica incompleta (78.8%), población de 15 años o más analfabeta (40.2%), población sin derechohabiencia a servicios de salud (38.1%), viviendas sin excusado/sanitario (3.5%) y población de 6 a 14 años que no asiste a la escuela (1.8%).

IV. INDICADORES DE REZAGO SOCIAL
EN LOCALIDADES

TAMAÑO DE LOCALIDAD	POBLACION DE 15 AÑOS Y MÁS CON EDUCACIÓN BÁSICA INCOMPLETA, 2010		TAMAÑO DE LOCALIDAD	VIVIENDAS QUE NO DISPONEN DE AGUA ENTUBADA DE LA RED PÚBLICA, 2010	
Menor a 2,500 habitantes	San Antonio	195	Menor a 2,500 habitantes	San Antonio	101
	Nduayaco			Nduayaco	38
	Santiago Apoala	112		Tierra Colorada	36
	Jazmín Morelos	90		Jazmín Morelos	
	Tierra Colorada	81		Unión Buena Vista (Yodocanit o Yodocani)	29
	Unión Buena Vista (Yodocanit o Yodocani)	71		Unión Palo Solo	25
	Unión Palo Solo	54		Santiago Apoala	7
	Arriba de la Peña	21		Arriba de la Peña	4
TAMAÑO DE LOCALIDAD	POBLACION SIN DERECHOHABIENCIA A SERVICIOS DE SALUD, 2010		TAMAÑO DE LOCALIDAD	VIVIENDAS QUE NO DISPONEN DE DRENAJE, 2010	
Menor a 2,500 habitantes	San Antonio	193	Menor a 2,500 habitantes	San Antonio	64
	Nduayaco			Nduayaco	30
	Santiago Apoala	85		Jazmín Morelos	
	Unión Palo Solo	75		Unión Buena Vista (Yodocanit o Yodocani)	27
	Tierra Colorada	17		Tierra Colorada	25
	Unión Buena Vista (Yodocanit o Yodocani)	14		Unión Palo Solo	21
	Arriba de la Peña	9		Santiago Apoala	16
	Jazmín Morelos	8		Arriba de la Peña	7
TAMAÑO DE LOCALIDAD	VIVIENDAS CON PISO DE TIERRA, 2010		TAMAÑO DE LOCALIDAD	VIVIENDAS QUE NO DISPONEN DE ENERGÍA ELÉCTRICA, 2010	
Menor a 2,500 habitantes	Unión Buena Vista (Yodocanit o Yodocani)	19	Menor a 2,500 habitantes	Santiago Apoala	5
	San Antonio			Unión Buena Vista (Yodocanit o Yodocani)	5
	Nduayaco	12		San Antonio	
	Tierra Colorada	8		Nduayaco	3
	Jazmín Morelos	7		Tierra Colorada	2
	Unión Palo Solo	5		Jazmín Morelos	2
	Santiago Apoala	3		Arriba de la Peña	1
	Arriba de la Peña	3		Unión Palo Solo	0
TAMAÑO DE LOCALIDAD	VIVIENDAS QUE NO DISPONEN DE EXCUSADO O SANITARIO, 2010				
Menor a 2,500 habitantes	Santiago Apoala	3			
	Tierra Colorada	3			
	San Antonio	2			
	Nduayaco				
	Jazmín Morelos	2			
	Unión Buena Vista (Yodocanit o Yodocani)	1			
	Unión Palo Solo	0			
	Arriba de la Peña	0			

Nota: para cada indicador se seleccionan 15 localidades: por estrato se incluyen las cinco localidades con el mayor número de personas o viviendas, según sea el caso, que presentan el rezago que mide el indicador. Este criterio de selección se aplica siempre y cuando se tenga información de 15 o más localidades en el municipio, y cinco o más localidades en cada estrato.