



## SANTA MARÍA TONAMECA, OAXACA

## I. INDICADORES SOCIODEMOGRÁFICOS

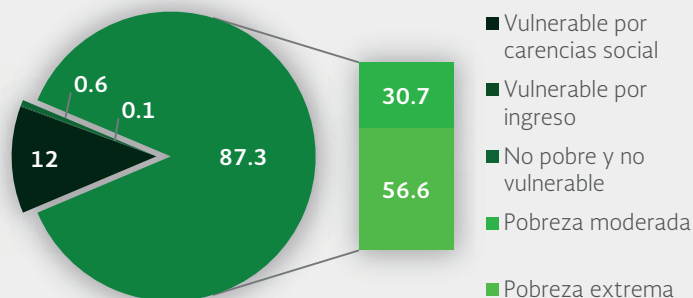
| INDICADOR  | SANTA MARÍA TONAMECA (MUNICIPIO) | OAXACA (ESTADO) |
|--|----------------------------------|-----------------|
| Población total, 2010  | 24,318                           | 3,801,962       |
| Total de hogares y viviendas particulares habitadas, 2010                            | 5,377                            | 934,471         |
| Tamaño promedio de los hogares (personas), 2010                                      | 4.5                              | 4               |
| Hogares con jefatura femenina, 2010  | 1,123                            | 240,561         |
| Grado promedio de escolaridad de la población de 15 o más años, 2010                 | 5.5                              | 6.9             |
| Total de escuelas en educación básica y media superior, 2010                         | 146                              | 12,979          |
| Personal médico (personas), 2010   | 14                               | 5,799           |
| Unidades médicas, 2010   | 10                               | 1,530           |
| Número promedio de carencias para la población en situación de pobreza, 2010         | 3.8                              | 3.2             |
| Número promedio de carencias para la población en situación de pobreza extrema, 2010 | 4.2                              | 4.0             |

Fuentes: Elaboración propia con información del INEGI y CONEVAL.

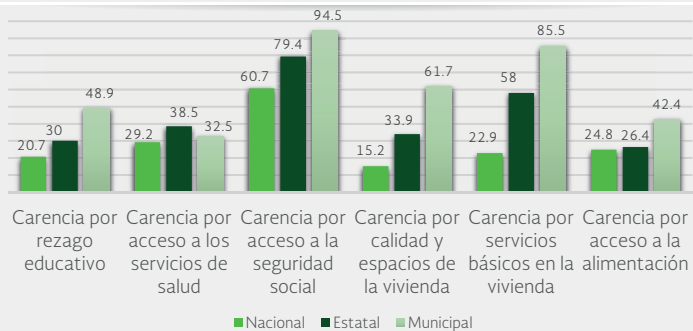
- La población total del municipio en 2010 fue de 24,318 personas, lo cual representó el 0.6% de la población en el estado.
- En el mismo año había en el municipio 5,377 hogares (0.6% del total de hogares en la entidad), de los cuales 1,123 estaban encabezados por jefas de familia (0.5% del total de la entidad).
- El tamaño promedio de los hogares en el municipio fue de 4.5 integrantes, mientras que en el estado el tamaño promedio fue de 4 integrantes.
- El grado promedio de escolaridad de la población de 15 años o más en el municipio era en 2010 de 5.5, frente al grado promedio de escolaridad de 6.9 en la entidad.
- En 2010, el municipio contaba con 52 escuelas preescolares (1.1% del total estatal), 79 primarias (1.4% del total) y 11 secundarias (0.5%). Además, el municipio contaba con cuatro bachilleratos (0.7%) y ninguna escuela de formación para el trabajo. El municipio también contaba con 31 primarias indígenas (1.8%).
- Las unidades médicas en el municipio eran diez (0.7% del total de unidades médicas del estado).
- El personal médico era de 14 personas (0.2% del total de médicos en la entidad) y la razón de médicos por unidad médica era de 1.4, frente a la razón de 3.8 en todo el estado.

## II. MEDICIÓN MULTIDIMENSIONAL DE LA POBREZA

## Indicadores de pobreza y vulnerabilidad (porcentajes), 2010



## Indicadores de carencia social (porcentajes), 2010

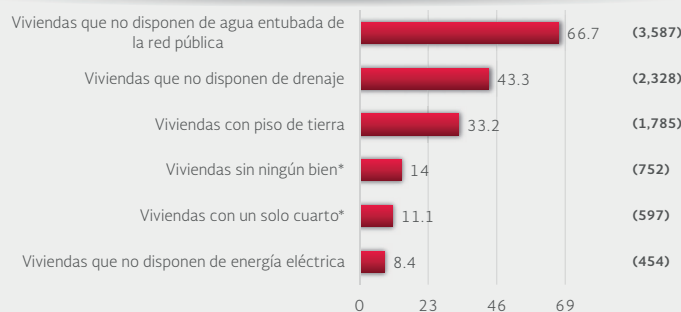
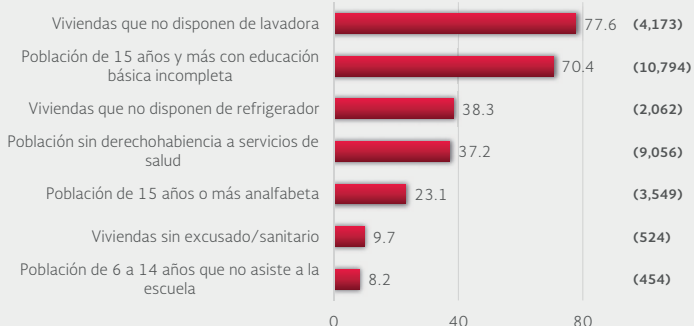


Fuente: Elaboración propia con información de CONEVAL.

- En 2010, 18,925 individuos (87.3% del total de la población) se encontraban en pobreza, de los cuales 6,658 (30.7%) presentaban pobreza moderada y 12,267 (56.6%) estaban en pobreza extrema.
- En 2010, la condición de rezago educativo afectó a 48.9% de la población, lo que significa que 10,591 individuos presentaron esta carencia social.
- En el mismo año, el porcentaje de personas sin acceso a servicios de salud fue de 32.5%, equivalente a 7,037 personas.
- La carencia por acceso a la seguridad social afectó a 94.5% de la población, es decir 20,494 personas se encontraban bajo esta condición.
- El porcentaje de individuos que reportó habitar en viviendas con mala calidad de materiales y espacio insuficiente fue de 61.7% (13,386 personas).
- El porcentaje de personas que reportó habitar en viviendas sin disponibilidad de servicios básicos fue de 85.5%, lo que significa que las condiciones de vivienda no son las adecuadas para 18,533 personas.
- La incidencia de la carencia por acceso a la alimentación fue de 42.4%, es decir una población de 9,184 personas.



## SANTA MARÍA TONAMECA, OAXACA

III. INDICADORES ASOCIADOS AL ÍNDICE DE  
REZAGO SOCIALIII.1 Indicadores vinculados con la aplicación de recursos  
del Fondo de Aportaciones para la Infraestructura Social  
(FAIS), (porcentajes y número de viviendas), 2010III.2 Otros indicadores (porcentajes, número de viviendas y  
personas), 2010

Fuente: Elaboración propia con información del CONEVAL y del INEGI

\*Indicadores no utilizados directamente en la construcción del índice de rezago social.

Nota: entre paréntesis se incluye el número de personas o viviendas con rezago para cada indicador.

Las incidencias de los rubros de infraestructura social a los que se destinarán los recursos del FAIS son:

- Viviendas que no disponen de agua entubada de la red pública (66.7% del total), viviendas que no disponen de drenaje (43.3%), viviendas con piso de tierra (33.2%), viviendas sin ningún bien (14%), viviendas con un solo cuarto (11.1%) y viviendas que no disponen de energía eléctrica (8.4%).

Las incidencias en otros indicadores de rezago social son:

- Viviendas que no disponen de lavadora (77.6% del total), población de 15 años y más con educación básica incompleta (70.4%), viviendas que no disponen de refrigerador (38.3%), población sin derechohabiencia a servicios de salud (37.2%), población de 15 años o más analfabeta (23.1%), viviendas sin excusado/sanitario (9.7%) y población de 6 a 14 años que no asiste a la escuela (8.2%).

IV. INDICADORES DE REZAGO SOCIAL  
EN LOCALIDADES

| TAMAÑO DE LOCALIDAD | POBLACIÓN DE 15 AÑOS Y MÁS CON EDUCACIÓN BÁSICA INCOMPLETA, 2010 | TAMAÑO DE LOCALIDAD      | VIVIENDAS QUE NO DISPONEN DE AGUA ENTUBADA DE LA RED PÚBLICA, 2010 |
|---------------------|--|--------------------------|--|
|                     | San Francisco 871  |                          | San Francisco 424  |
|                     | Cozaoaltepec 664   |                          | Cozaoaltepec 228   |
|                     | Santa María 421  |                          | San Isidro del Palmar 132  |
|                     | Tonameca 415   |                          | San Juanito o la Botija 104  |
|                     | San Bernardino 327   |                          | Cerro Gordo 104  |
|                     | San Juanito o la Botija 309                                      |                          | El Venado 89   |
|                     | San Antonio 300  |                          | Escobilla 85   |
|                     | San Isidro del Palmar 257  | Menor a 2,500 habitantes | La Reforma 73  |
|                     | Mazunte 241  |                          | Pueblo Viejo 69  |
|                     | Santa Elena el Tule 229  |                          | Palma Larga 65   |
|                     | Macahuite 226  |                          | La Barra del Potrero 61  |
|                     | Cuatode 221  |                          | Yerba Santa 59   |
|                     | Rincón Alegre 198  |                          | El Coco 59   |
|                     | Palma Larga 193  |                          | San Juan Piedras 57  |
|                     | Cerro Gordo 185  |                          | Negras 57  |
|                     | Valdeflores 185  |                          | La Florida 55  |
|                     | Escobilla 185  |                          | San Antonio 55   |
| TAMAÑO DE LOCALIDAD | POBLACIÓN SIN DERECHOHABIENCIA A SERVICIOS DE SALUD, 2010        | TAMAÑO DE LOCALIDAD      | VIVIENDAS QUE NO DISPONEN DE DRENAJE, 2010                         |
|                     | San Francisco 973  |                          | San Juanito o la Botija 181  |
|                     | Cozaoaltepec 708   |                          | San Francisco 118  |
|                     | San Bernardino 604   |                          | Cozaoaltepec 76  |
|                     | Santa María 449  |                          | Santa Elena el Tule 73   |
|                     | Tonameca 449   |                          | Pueblo Viejo 61  |
|                     | Mazunte 300  |                          | Yerba Santa 60   |
|                     | San Antonio 287  | Menor a 2,500 habitantes | Palma Larga 57   |
|                     | San Isidro del Palmar 266  |                          | Valdeflores 51   |
|                     | San Juanito o la Botija 229                                      |                          | El Zapote 50   |
|                     | Santa Elena el Tule 219  |                          | Cerro Gordo 50   |
|                     | Palma Larga 181  |                          | Rincón Bonito 45   |
|                     | Cuatode 143  |                          | Santa María 40   |
|                     | San Agustín 142  |                          | Tonameca 40  |
|                     | Macahuite 141  |                          | Paso Ocote 40  |
|                     | La Reforma 140   |                          | La Barra del Potrero 40  |
|                     | Rincón Alegre 135  |                          | La Rivera 40   |
|                     | Escobilla 135  |                          | La Reforma 39  |
| TAMAÑO DE LOCALIDAD | VIVIENDAS CON PISO DE TIERRA, 2010                               | TAMAÑO DE LOCALIDAD      | VIVIENDAS QUE NO DISPONEN DE ENERGÍA ELÉCTRICA, 2010               |
|                     | San Francisco 142  |                          | Cuatode 20   |
|                     | Cozaoaltepec 84  |                          | San Juanito o la Botija 18   |
|                     | Santa María 78   |                          | Santa María 17   |
|                     | Tonameca 49  |                          | Tonameca 17  |
|                     | San Juanito o la Botija 42                                       |                          | El Venado 17   |
|                     | San Bernardino 42  |                          | La Rivera 17   |
|                     | Palma Larga 42   | Menor a 2,500 habitantes | San Francisco 16   |
|                     | Rincón Bonito 40   |                          | Cozaoaltepec 15  |
|                     | Escobilla 40   |                          | Mazunte 13   |
|                     | San Antonio 40   |                          | Pueblo Viejo 13  |
|                     | Cuatode 39   |                          | Paso Ocote 13  |
|                     | Mazunte 39   |                          | Agua Blanca 12   |
|                     | Yerba Santa 39   |                          | La Reforma 10  |
|                     | La Rivera 38   |                          | Macahuite 10   |
|                     | Pueblo Viejo 37  |                          | Palma Larga 9  |
|                     | Valdeflores 33   |                          | San Bernardino 9   |
|                     | La Barra del Potrero 33  |                          | Valdeflores 9  |
| TAMAÑO DE LOCALIDAD | VIVIENDAS QUE NO DISPONEN DE EXCUSADO O SANITARIO, 2010          |                          |  |
|                     | Santa María 37   |                          |  |
|                     | Tonameca 37  |                          |  |
|                     | San Francisco 25   |                          |  |
|                     | Cozaoaltepec 23  |                          |  |
|                     | Mazunte 18   |                          |  |
|                     | Santa Elena el Tule 17   |                          |  |
|                     | Escobilla 17   |                          |  |
|                     | Charco de Agua 14  |                          |  |
|                     | Cerro Gordo 14   |                          |  |
|                     | Piedra Sepultura 13  |                          |  |
|                     | Miramar 12   |                          |  |
|                     | Tilzapote 12   |                          |  |
|                     | San Bernardino 12  |                          |  |
|                     | San Antonio 12   |                          |  |
|                     | San Juan Piedras 12  |                          |  |
|                     | Negras 11  |                          |  |
|                     | El Zapote 11   |                          |  |
|                     | Guapinole 11   |                          |  |
|                     | San Juanito o la Botija 10                                       |                          |  |

Nota: para cada indicador se seleccionan 15 localidades; por estrato se incluyen las cinco localidades con el mayor número de personas o viviendas, según sea el caso, que presentan el rezago que mide el indicador. Este criterio de selección se aplica siempre y cuando se tenga información de 15 o más localidades en el municipio, y cinco o más localidades en cada estrato.