



SANTA MARÍA TEPANTLALI, OAXACA

I. INDICADORES SOCIODEMOGRÁFICOS

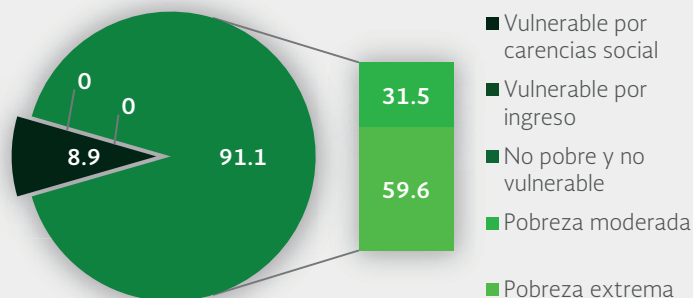
| INDICADOR | SANTA MARÍA TEPANTLALI (MUNICIPIO) | OAXACA (ESTADO) |
|--|------------------------------------|-----------------|
| Población total, 2010 | 3,505 | 3,801,962 |
| Total de hogares y viviendas particulares habitadas, 2010 | 802 | 934,471 |
| Tamaño promedio de los hogares (personas), 2010 | 4.4 | 4 |
| Hogares con jefatura femenina, 2010 | 159 | 240,561 |
| Grado promedio de escolaridad de la población de 15 o más años, 2010 | 4.2 | 6.9 |
| Total de escuelas en educación básica y media superior, 2010 | 14 | 12,979 |
| Personal médico (personas), 2010 | 1 | 5,799 |
| Unidades médicas, 2010 | 1 | 1,530 |
| Número promedio de carencias para la población en situación de pobreza, 2010 | 3.5 | 3.2 |
| Número promedio de carencias para la población en situación de pobreza extrema, 2010 | 3.8 | 4.0 |

Fuentes: Elaboración propia con información del INEGI y CONEVAL.

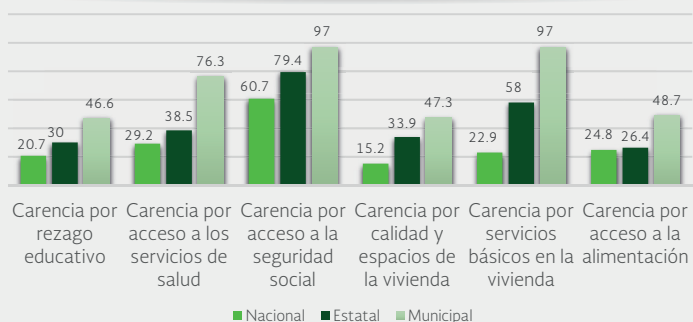
- La población total del municipio en 2010 fue de 3,505 personas, lo cual representó el 0.1% de la población en el estado.
- En el mismo año había en el municipio 802 hogares (0.1% del total de hogares en la entidad), de los cuales 159 estaban encabezados por jefas de familia (0.1% del total de la entidad).
- El tamaño promedio de los hogares en el municipio fue de 4.4 integrantes, mientras que en el estado el tamaño promedio fue de 4 integrantes.
- El grado promedio de escolaridad de la población de 15 años o más en el municipio era en 2010 de 4.2, frente al grado promedio de escolaridad de 6.9 en la entidad.
- En 2010, el municipio contaba con cinco escuelas preescolares (0.1% del total estatal), cinco primarias (0.1% del total) y tres secundarias (0.1%). Además, el municipio contaba con un bachillerato (0.2%) y ninguna escuela de formación para el trabajo. El municipio también contaba con tres primarias indígenas (0.2%).
- El municipio contaba con una unidad médica (0.1% del total de unidades médicas del estado).
- El personal médico era de una persona (0% del total de médicos en la entidad) y la razón de médicos por unidad médica era de 1, frente a la razón de 3.8 en todo el estado.

II. MEDICIÓN MULTIDIMENSIONAL DE LA POBREZA

Indicadores de pobreza y vulnerabilidad (porcentajes), 2010



Indicadores de carencia social (porcentajes), 2010

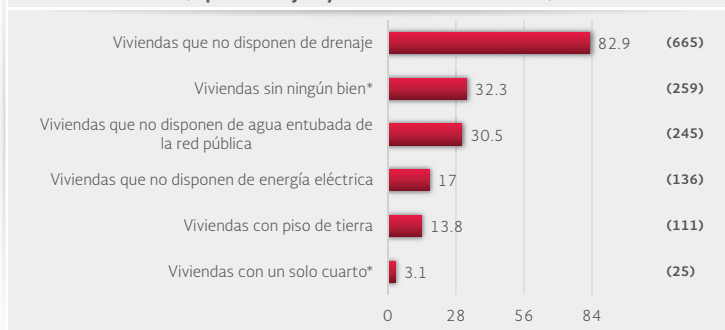
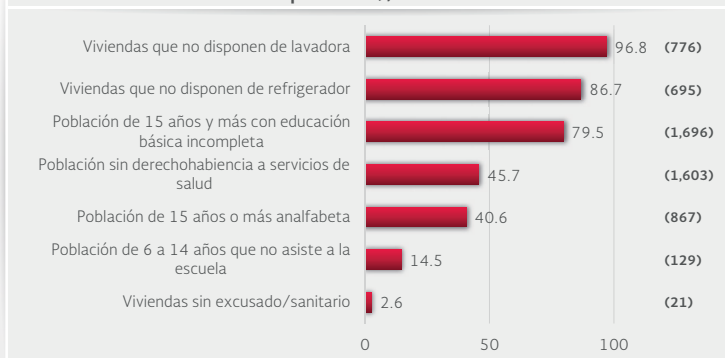


Fuente: Elaboración propia con información de CONEVAL.

- En 2010, 3,159 individuos (91.1% del total de la población) se encontraban en pobreza, de los cuales 1,093 (31.5%) presentaban pobreza moderada y 2,067 (59.6%) estaban en pobreza extrema.
- En 2010, la condición de rezago educativo afectó a 54.8% de la población, lo que significa que 1,903 individuos presentaron esta carencia social.
- En el mismo año, el porcentaje de personas sin acceso a servicios de salud fue de 43.5%, equivalente a 1,510 personas.
- La carencia por acceso a la seguridad social afectó a 98% de la población, es decir 3,398 personas se encontraban bajo esta condición.
- El porcentaje de individuos que reportó habitar en viviendas con mala calidad de materiales y espacio insuficiente fue de 25.4% (882 personas).
- El porcentaje de personas que reportó habitar en viviendas sin disponibilidad de servicios básicos fue de 96.6%, lo que significa que las condiciones de vivienda no son las adecuadas para 3,350 personas.
- La incidencia de la carencia por acceso a la alimentación fue de 31.8%, es decir una población de 1,103 personas.



SANTA MARÍA TEPANTLALI, OAXACA

III. INDICADORES ASOCIADOS AL ÍNDICE DE
REZAGO SOCIALIII.1 Indicadores vinculados con la aplicación de recursos
del Fondo de Aportaciones para la Infraestructura Social
(FAIS), (porcentajes y número de viviendas), 2010III.2 Otros indicadores (porcentajes, número de viviendas y
personas), 2010

Fuente: Elaboración propia con información del CONEVAL y del INEGI

*Indicadores no utilizados directamente en la construcción del índice de rezago social.

Nota: entre paréntesis se incluye el número de personas o viviendas con rezago para cada indicador.

Las incidencias de los rubros de infraestructura social a los que se destinarán los recursos del FAIS son:

- Viviendas que no disponen de drenaje (82.9% del total), viviendas sin ningún bien (32.3%), viviendas que no disponen de agua entubada de la red pública (30.5%), viviendas que no disponen de energía eléctrica (17%), viviendas con piso de tierra (13.8%) y viviendas con un solo cuarto (3.1%).

Las incidencias en otros indicadores de rezago social son:

- Viviendas que no disponen de lavadora (96.8% del total), viviendas que no disponen de refrigerador (86.7%), población de 15 años y más con educación básica incompleta (79.5%), población sin derechohabiencia a servicios de salud (45.7%), población de 15 años o más analfabeta (40.6%), población de 6 a 14 años que no asiste a la escuela (14.5%) y viviendas sin excusado/sanitario (2.6%).

IV. INDICADORES DE REZAGO SOCIAL
EN LOCALIDADES

| TAMAÑO DE LOCALIDAD | POBLACION DE 15 AÑOS Y MÁS CON EDUCACIÓN BÁSICA INCOMPLETA, 2010 | | TAMAÑO DE LOCALIDAD | VIVIENDAS QUE NO DISPONEN DE AGUA ENTUBADA DE LA RED PÚBLICA, 2010 | |
|--------------------------|--|-----|--------------------------|--|-----|
| Menor a 2,500 habitantes | Santa María Tepantlali | 473 | Menor a 2,500 habitantes | Santa María Tepantlali | 47 |
| | Xambao (Colonia Revolución) | 290 | | Mosquito Blanco | 43 |
| | Mosquito Blanco | 241 | | Xambao (Colonia Revolución) | 33 |
| | Cerro Campana | 148 | | Orilla del Mar | 29 |
| | Orilla del Mar | 117 | | Cerro Campana | 17 |
| | Cerro Costoche | 109 | | Piedra Cruz | 14 |
| | Río Paloma | 70 | | Encino Colorado (Río Ocotál) | 14 |
| | Llano Quiotal | 55 | | Río Paloma | 13 |
| | Encino Colorado (Río Ocotál) | 42 | | Río Tejón | 12 |
| | La Ermita | 41 | | Kajp Awëmp | 8 |
| | Piedra Cruz | 39 | | Llano Quiotal | 7 |
| | Río Tejón | 32 | | Cerro Costoche | 4 |
| | Kajp Awëmp | 22 | | La Ermita | 2 |
| | Culebrón | 12 | | Culebrón | 1 |
| TAMAÑO DE LOCALIDAD | POBLACIÓN SIN DERECHOHABIENTA A SERVICIOS DE SALUD, 2010 | | TAMAÑO DE LOCALIDAD | VIVIENDAS QUE NO DISPONEN DE DRENAJE, 2010 | |
| Menor a 2,500 habitantes | Santa María Tepantlali | 498 | Menor a 2,500 habitantes | Santa María Tepantlali | 230 |
| | Xambao (Colonia Revolución) | 297 | | Xambao (Colonia Revolución) | 131 |
| | Mosquito Blanco | 223 | | Mosquito Blanco | 71 |
| | Cerro Costoche | 112 | | Orilla del Mar | 41 |
| | Orilla del Mar | 87 | | Cerro Campana | 39 |
| | Cerro Campana | 62 | | Cerro Costoche | 33 |
| | Encino Colorado (Río Ocotál) | 59 | | Llano Quiotal | 25 |
| | Río Paloma | 59 | | Río Paloma | 22 |
| | Piedra Cruz | 44 | | La Ermita | 17 |
| | Llano Quiotal | 41 | | Encino Colorado (Río Ocotál) | 16 |
| | La Ermita | 41 | | Piedra Cruz | 14 |
| | Río Tejón | 34 | | Río Tejón | 12 |
| | Culebrón | 26 | | Kajp Awëmp | 9 |
| | Kajp Awëmp | 15 | | Culebrón | 4 |
| TAMAÑO DE LOCALIDAD | VIVIENDAS CON PISO DE TIERRA, 2010 | | TAMAÑO DE LOCALIDAD | VIVIENDAS QUE NO DISPONEN DE ENERGÍA ELÉCTRICA, 2010 | |
| Menor a 2,500 habitantes | Santa María Tepantlali | 22 | Menor a 2,500 habitantes | Cerro Campana | 24 |
| | Mosquito Blanco | 19 | | Piedra Cruz | 19 |
| | Cerro Campana | 12 | | Mosquito Blanco | 14 |
| | Xambao (Colonia Revolución) | 11 | | Río Tejón | 12 |
| | Orilla del Mar | 9 | | Llano Quiotal | 11 |
| | Cerro Costoche | 7 | | Encino Colorado (Río Ocotál) | 10 |
| | Piedra Cruz | 7 | | Orilla del Mar | 9 |
| | Río Paloma | 7 | | Xambao (Colonia Revolución) | 9 |
| | Encino Colorado (Río Ocotál) | 4 | | Santa María Tepantlali | 8 |
| | La Ermita | 4 | | Río Paloma | 7 |
| | Llano Quiotal | 3 | | La Ermita | 6 |
| | Río Tejón | 3 | | Kajp Awëmp | 3 |
| | Kajp Awëmp | 2 | | Cerro Costoche | 2 |
| | Culebrón | 1 | | Culebrón | 1 |
| TAMAÑO DE LOCALIDAD | VIVIENDAS QUE NO DISPONEN DE EXCUSADO O SANITARIO, 2010 | | | | |
| Menor a 2,500 habitantes | Santa María Tepantlali | 6 | | | |
| | Piedra Cruz | 5 | | | |
| | Mosquito Blanco | 3 | | | |
| | Culebrón | 3 | | | |
| | Cerro Costoche | 1 | | | |
| | Cerro Campana | 1 | | | |
| | Río Tejón | 1 | | | |
| | Xambao (Colonia Revolución) | 1 | | | |
| | Llano Quiotal | 0 | | | |
| | Orilla del Mar | 0 | | | |
| | Encino Colorado (Río Ocotál) | 0 | | | |
| | Río Paloma | 0 | | | |
| | La Ermita | 0 | | | |
| | Kajp Awëmp | 0 | | | |

Nota: para cada indicador se seleccionan 15 localidades; por estrato se incluyen las cinco localidades con el mayor número de personas o viviendas, según sea el caso, que presentan el rezago que mide el indicador. Este criterio de selección se aplica siempre y cuando se tenga información de 15 o más localidades en el municipio, y cinco o más localidades en cada estrato.