



SANTA MARÍA TEOPOXCO, OAXACA

I. INDICADORES SOCIODEMOGRÁFICOS

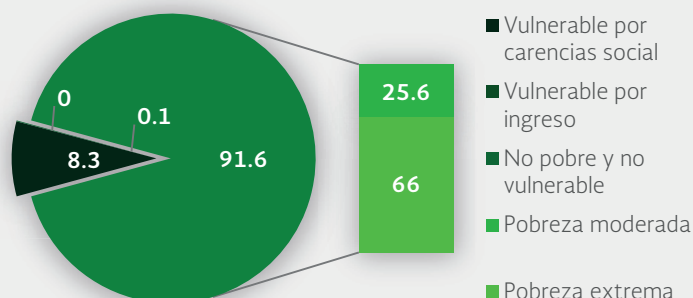
INDICADOR	SANTA MARÍA TEOPOXCO (MUNICIPIO)	OAXACA (ESTADO)
Población total, 2010	4,651	3,801,962
Total de hogares y viviendas particulares habitadas, 2010	974	934,471
Tamaño promedio de los hogares (personas), 2010	4.8	4
Hogares con jefatura femenina, 2010	228	240,561
Grado promedio de escolaridad de la población de 15 o más años, 2010	4.4	6.9
Total de escuelas en educación básica y media superior, 2010	20	12,979
Personal médico (personas), 2010	2	5,799
Unidades médicas, 2010	2	1,530
Número promedio de carencias para la población en situación de pobreza, 2010	4.2	3.2
Número promedio de carencias para la población en situación de pobreza extrema, 2010	4.3	4.0

Fuentes: Elaboración propia con información del INEGI y CONEVAL.

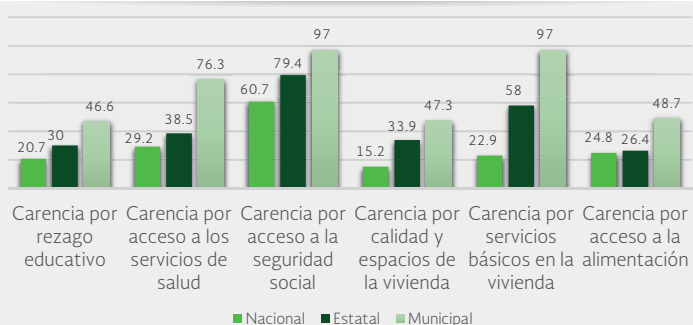
- La población total del municipio en 2010 fue de 4,651 personas, lo cual representó el 0.1% de la población en el estado.
- En el mismo año había en el municipio 974 hogares (0.1% del total de hogares en la entidad), de los cuales 228 estaban encabezados por jefas de familia (0.1% del total de la entidad).
- El tamaño promedio de los hogares en el municipio fue de 4.8 integrantes, mientras que en el estado el tamaño promedio fue de 4 integrantes.
- El grado promedio de escolaridad de la población de 15 años o más en el municipio era en 2010 de 4.4, frente al grado promedio de escolaridad de 6.9 en la entidad.
- En 2010, el municipio contaba con seis escuelas preescolares (0.1% del total estatal), diez primarias (0.2% del total) y tres secundarias (0.1%). Además, el municipio contaba con un bachillerato (0.2%) y ninguna escuela de formación para el trabajo. El municipio también contaba con ocho primarias indígenas (0.5%).
- Las unidades médicas en el municipio eran dos (0.1% del total de unidades médicas del estado).
- El personal médico era de dos personas (0% del total de médicos en la entidad) y la razón de médicos por unidad médica era de 1, frente a la razón de 3.8 en todo el estado.

II. MEDICIÓN MULTIDIMENSIONAL DE LA POBREZA

Indicadores de pobreza y vulnerabilidad (porcentajes), 2010



Indicadores de carencia social (porcentajes), 2010

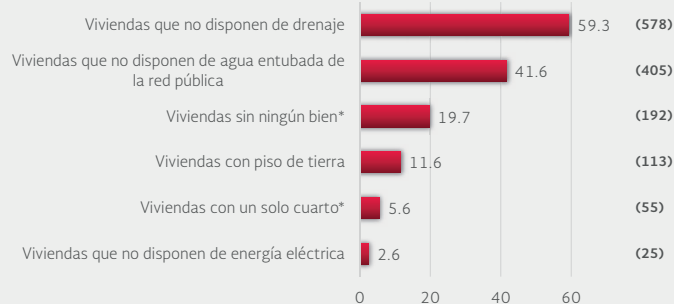
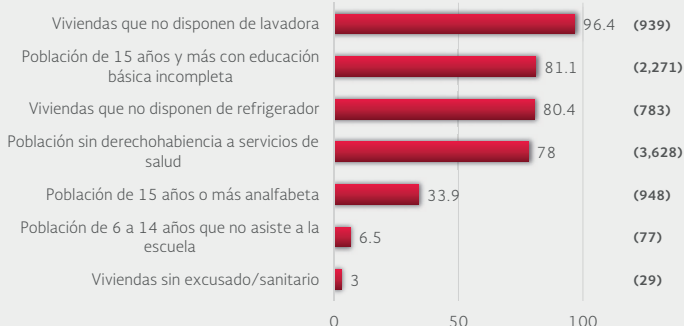


Fuente: Elaboración propia con información de CONEVAL.

- En 2010, 3,947 individuos (91.6% del total de la población) se encontraban en pobreza, de los cuales 1,103 (25.6%) presentaban pobreza moderada y 2,844 (66%) estaban en pobreza extrema.
- En 2010, la condición de rezago educativo afectó a 46.6% de la población, lo que significa que 2,010 individuos presentaron esta carencia social.
- En el mismo año, el porcentaje de personas sin acceso a servicios de salud fue de 76.3%, equivalente a 3,291 personas.
- La carencia por acceso a la seguridad social afectó a 97% de la población, es decir 4,181 personas se encontraban bajo esta condición.
- El porcentaje de individuos que reportó habitar en viviendas con mala calidad de materiales y espacio insuficiente fue de 47.3% (2,038 personas).
- El porcentaje de personas que reportó habitar en viviendas sin disponibilidad de servicios básicos fue de 97%, lo que significa que las condiciones de vivienda no son las adecuadas para 4,181 personas.
- La incidencia de la carencia por acceso a la alimentación fue de 48.7%, es decir una población de 2,099 personas.



SANTA MARÍA TEOPOXCO, OAXACA

III. INDICADORES ASOCIADOS AL ÍNDICE DE
REZAGO SOCIALIII.1 Indicadores vinculados con la aplicación de recursos
del Fondo de Aportaciones para la Infraestructura Social
(FAIS), (porcentajes y número de viviendas), 2010III.2 Otros indicadores (porcentajes, número de viviendas y
personas), 2010

Fuente: Elaboración propia con información del CONEVAL y del INEGI

*Indicadores no utilizados directamente en la construcción del índice de rezago social.

Nota: entre paréntesis se incluye el número de personas o viviendas con rezago para cada indicador.

Las incidencias de los rubros de infraestructura social a los que se destinarán los recursos del FAIS son:

- Viviendas que no disponen de drenaje (59.3% del total), viviendas que no disponen de agua entubada de la red pública (41.6%), viviendas sin ningún bien (19.7%), viviendas con piso de tierra (11.6%), viviendas con un solo cuarto (5.6%) y viviendas que no disponen de energía eléctrica (2.6%).

Las incidencias en otros indicadores de rezago social son:

- Viviendas que no disponen de lavadora (96.4% del total), población de 15 años y más con educación básica incompleta (81.1%), viviendas que no disponen de refrigerador (80.4%), población sin derechohabiencia a servicios de salud (78%), población de 15 años o más analfabeta (33.9%), población de 6 a 14 años que no asiste a la escuela (6.5%) y viviendas sin excusado/sanitario (3%).

IV. INDICADORES DE REZAGO SOCIAL
EN LOCALIDADES

TAMAÑO DE LOCALIDAD	POBLACIÓN DE 15 AÑOS Y MÁS CON EDUCACIÓN BÁSICA INCOMPLETA, 2010	TAMAÑO DE LOCALIDAD	VIVIENDAS QUE NO DISPONEN DE AGUA ENTUBADA DE LA RED PÚBLICA, 2010
	Santa María Teopoxco 359		Tecuanapam 74
	Villa Nueva 265		Tepetitlán 58
	Tecuanapam 265		Guadalupe Victoria 31
	Tepetitlán 183		Villa Nueva 30
	Ayacuautila 122		Santa Cruz 27
	Guadalupe Victoria 119		Ocotzocuautila 25
Menor a 2,500 habitantes	San Nicolás 96	Menor a 2,500 habitantes	Santa María Teopoxco 25
	Tepec 94		Cinco Flores 22
	Santa Cruz 75		Buena Vista 17
	Ocotzocuautila 70		Ayacuautila 14
	Buena Vista 70		Loma Alta 13
	Los Duraznos 66		San José Chiapas 12
	Loma Alta 63		Francisco I. Madero 12
	Cinco Flores 62		Tepec 10
	Altamira 62		Cosahuicahuatla 10
	Cerro de las Plumas (Ihuitepec) 51		San Nicolás 9
TAMAÑO DE LOCALIDAD	POBLACIÓN SIN DERECHOHABIENCIA A SERVICIOS DE SALUD, 2010	TAMAÑO DE LOCALIDAD	VIVIENDAS QUE NO DISPONEN DE DRENAJE, 2010
	Santa María Teopoxco 701		Santa María Teopoxco 108
	Tecuanapam 479		Tecuanapam 101
	Tepetitlán 361		Tepetitlán 51
	Ayacuautila 231		Villa Nueva 49
	Guadalupe Victoria 223		Ayacuautila 36
	San Nicolás 200		Guadalupe Victoria 32
Menor a 2,500 habitantes	Tepec 191	Menor a 2,500 habitantes	San Nicolás 29
	Los Duraznos 148		Francisco I. Madero 22
	Villa Nueva 129		Los Duraznos 18
	Santa Cruz 124		Santa Cruz 18
	Ocotzocuautila 107		Ocotzocuautila 16
	Altamira 107		Loma Alta 16
	San José Chiapas 92		Buena Vista 14
	Buena Vista 84		Altamira 12
	Cerro de las Plumas (Ihuitepec) 83		San José Chiapas 12
	Barrio Escondido 70		Mazatlán 9
TAMAÑO DE LOCALIDAD	VIVIENDAS CON PISO DE TIERRA, 2010	TAMAÑO DE LOCALIDAD	VIVIENDAS QUE NO DISPONEN DE ENERGÍA ELÉCTRICA, 2010
	Santa María Teopoxco 27		Tecuanapam 5
	Tecuanapam 14		Tepec 5
	Villa Nueva 11		Villa Nueva 2
	Ayacuautila 8		Cinco Flores 2
	Tepec 6		Los Duraznos 2
	Cosahuicahuatla 6		Santa Cruz 2
Menor a 2,500 habitantes	Santa Cruz 6	Menor a 2,500 habitantes	Ocotzocuautila 2
	Ocotzocuautila 6		Altamira 1
	Tepetitlán 5		Tepetitlán 1
	Cerro de las Plumas (Ihuitepec) 5		Cerro de las Plumas (Ihuitepec) 1
	Altamira 4		Francisco I. Madero 1
	San José Chiapas 4		Cosahuicahuatla 1
	Tenantitlán 2		Santa María Teopoxco 0
	Loma Alta 2		San José Chiapas 0
	Barrio Escondido 2		Huitztla 0
	Exotitlán 2		Tenantitlán 0
TAMAÑO DE LOCALIDAD	VIVIENDAS QUE NO DISPONEN DE EXCUSADO O SANITARIO, 2010	Nota: para cada indicador se seleccionan 15 localidades: por estrato se incluyen las cinco localidades con el mayor número de personas o viviendas, según sea el caso, que presentan el rezago que mide el indicador. Este criterio de selección se aplica siempre y cuando se tenga información de 15 o más localidades en el municipio, y cinco o más localidades en cada estrato.	
	Tepetitlán 4		
	Loma Alta 4		
	Villa Nueva 3		
	Tepec 3		
	Francisco I. Madero 3		
	Cinco Flores 2		
	Tecuanapam 2		
	Altamira 1		
	San José Chiapas 1		
Menor a 2,500 habitantes	Los Duraznos 1		
	Tenantitlán 1		
	Buena Vista 1		
	Cosahuicahuatla 1		
	Santa Cruz 1		
	Ocotzocuautila 1		
	Exotitlán 1		