



SANTA MARÍA OZOLOTEPEC, OAXACA

I. INDICADORES SOCIODEMOGRÁFICOS

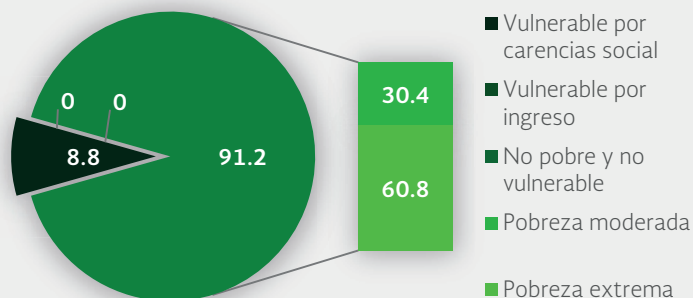
INDICADOR	SANTA MARÍA OZOLOTEPEC (MUNICIPIO)	OAXACA (ESTADO)
Población total, 2010	3,992	3,801,962
Total de hogares y viviendas particulares habitadas, 2010	867	934,471
Tamaño promedio de los hogares (personas), 2010	4.6	4
Hogares con jefatura femenina, 2010	195	240,561
Grado promedio de escolaridad de la población de 15 o más años, 2010	4.8	6.9
Total de escuelas en educación básica y media superior, 2010	27	12,979
Personal médico (personas), 2010	5	5,799
Unidades médicas, 2010	3	1,530
Número promedio de carencias para la población en situación de pobreza, 2010	3.7	3.2
Número promedio de carencias para la población en situación de pobreza extrema, 2010	4	4.0

Fuentes: Elaboración propia con información del INEGI y CONEVAL.

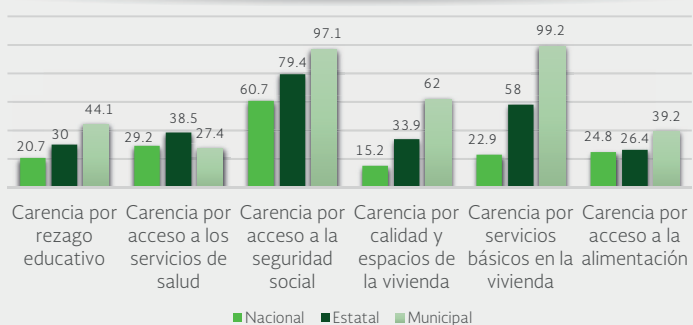
- La población total del municipio en 2010 fue de 3,992 personas, lo cual representó el 0.1% de la población en el estado.
- En el mismo año había en el municipio 867 hogares (0.1% del total de hogares en la entidad), de los cuales 195 estaban encabezados por jefas de familia (0.1% del total de la entidad).
- El tamaño promedio de los hogares en el municipio fue de 4.6 integrantes, mientras que en el estado el tamaño promedio fue de 4 integrantes.
- El grado promedio de escolaridad de la población de 15 años o más en el municipio era en 2010 de 4.8, frente al grado promedio de escolaridad de 6.9 en la entidad.
- En 2010, el municipio contaba con seis escuelas preescolares (0.1% del total estatal), 14 primarias (0.2% del total) y seis secundarias (0.3%). Además, el municipio contaba con un bachillerato (0.2%) y ninguna escuela de formación para el trabajo.
- Las unidades médicas en el municipio eran tres (0.2% del total de unidades médicas del estado).
- El personal médico era de cinco personas (0.1% del total de médicos en la entidad) y la razón de médicos por unidad médica era de 1.7, frente a la razón de 3.8 en todo el estado.

II. MEDICIÓN MULTIDIMENSIONAL DE LA POBREZA

Indicadores de pobreza y vulnerabilidad (porcentajes), 2010



Indicadores de carencia social (porcentajes), 2010

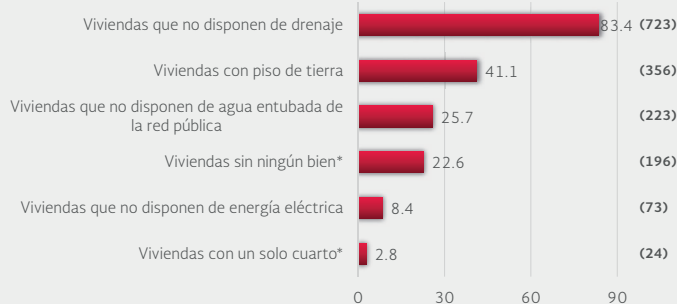
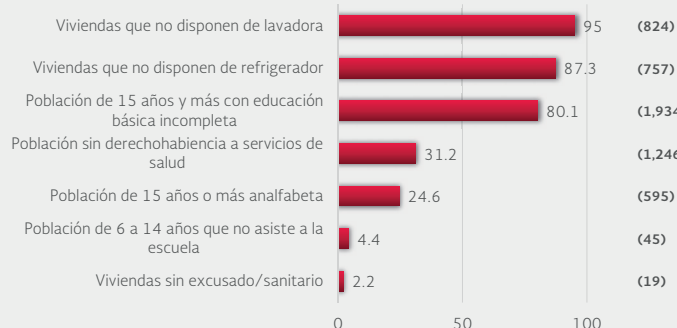


Fuente: Elaboración propia con información de CONEVAL.

- En 2010, 3,456 individuos (91.2% del total de la población) se encontraban en pobreza, de los cuales 1,151 (30.4%) presentaban pobreza moderada y 2,305 (60.8%) estaban en pobreza extrema.
- En 2010, la condición de rezago educativo afectó a 44.1% de la población, lo que significa que 1,669 individuos presentaron esta carencia social.
- En el mismo año, el porcentaje de personas sin acceso a servicios de salud fue de 27.4%, equivalente a 1,039 personas.
- La carencia por acceso a la seguridad social afectó a 97.1% de la población, es decir 3,680 personas se encontraban bajo esta condición.
- El porcentaje de individuos que reportó habitar en viviendas con mala calidad de materiales y espacio insuficiente fue de 62% (2,349 personas).
- El porcentaje de personas que reportó habitar en viviendas sin disponibilidad de servicios básicos fue de 99.2%, lo que significa que las condiciones de vivienda no son las adecuadas para 3,756 personas.
- La incidencia de la carencia por acceso a la alimentación fue de 39.2%, es decir una población de 1,486 personas.



SANTA MARÍA OZOLOTEPEC, OAXACA

III. INDICADORES ASOCIADOS AL ÍNDICE DE
REZAGO SOCIALIII.1 Indicadores vinculados con la aplicación de recursos
del Fondo de Aportaciones para la Infraestructura Social
(FAIS), (porcentajes y número de viviendas), 2010III.2 Otros indicadores (porcentajes, número de viviendas y
personas), 2010

Fuente: Elaboración propia con información del CONEVAL y del INEGI

*Indicadores no utilizados directamente en la construcción del índice de rezago social.

Nota: entre paréntesis se incluye el número de personas o viviendas con rezago para cada indicador.

Las incidencias de los rubros de infraestructura social a los que se destinarán los recursos del FAIS son:

- Viviendas que no disponen de drenaje (83.4% del total), viviendas con piso de tierra (41.1%), viviendas que no disponen de agua entubada de la red pública (25.7%), viviendas sin ningún bien (22.6%), viviendas que no disponen de energía eléctrica (8.4%) y viviendas con un solo cuarto (2.8%).

Las incidencias en otros indicadores de rezago social son:

- Viviendas que no disponen de lavadora (95% del total), viviendas que no disponen de refrigerador (87.3%), población de 15 años y más con educación básica incompleta (80.1%), población sin derechohabencia a servicios de salud (31.2%), población de 15 años o más analfabeta (24.6%), población de 6 a 14 años que no asiste a la escuela (4.4%) y viviendas sin excusado/sanitario (2.2%).

IV. INDICADORES DE REZAGO SOCIAL
EN LOCALIDADES

TAMAÑO DE LOCALIDAD	POBLACIÓN DE 15 AÑOS Y MÁS CON EDUCACIÓN BÁSICA INCOMPLETA, 2010	TAMAÑO DE LOCALIDAD	VIVIENDAS QUE NO DISPONEN DE AGUA ENTUBADA DE LA RED PÚBLICA, 2010
	Santa Cruz Ozolotepec 525		San Gregorio Ozolotepec 55
	Santa María Ozolotepec 417		Santa María Ozolotepec 45
	San Gregorio Ozolotepec 293		San Esteban Ozolotepec 43
	San Esteban Ozolotepec 210		Santa Cruz Ozolotepec 25
	San Pablo Ozolotepec 155		San Pablo Ozolotepec 19
Menor a 2,500 habitantes	La Chila 51	Menor a 2,500 habitantes	Río San Cristóbal 10
	Llano del Maíz 50		El Tabadio 7
	El Tabadio 40		La Guardia 4
	Río San Cristóbal 34		Río Molino (Tierra Colorada) 3
	Llano de Frijol (La Ciénega) 28		El Corral 2
	San Miguel Ozolotepec 19		Cerro de Hojas 2
	Santa Catarina 16		San Miguel Ozolotepec 1
	La Guacamaya 14		La Alianza 1
	Llano de Frijol (La Ciénega) 11		Llano del Maíz 1
	Llano de Lastguch 10		La Chila 1
TAMAÑO DE LOCALIDAD	POBLACIÓN SIN DERECHOHABENCIA A SERVICIOS DE SALUD, 2010	TAMAÑO DE LOCALIDAD	VIVIENDAS QUE NO DISPONEN DE DRENAJE, 2010
	San Esteban Ozolotepec 418		Santa Cruz Ozolotepec 189
	Santa Cruz Ozolotepec 211		Santa María Ozolotepec 150
	San Gregorio Ozolotepec 153		San Gregorio Ozolotepec 117
	San Esteban Ozolotepec 143		San Esteban Ozolotepec 79
	San Pablo Ozolotepec 97		San Pablo Ozolotepec 65
Menor a 2,500 habitantes	La Chila 41	Menor a 2,500 habitantes	La Chila 21
	La Guacamaya 27		Llano del Maíz 14
	El Tabadio 22		El Tabadio 13
	La Guardia 19		San Miguel Ozolotepec 11
	Río Molino (Tierra Colorada) 17		Río Molino (Tierra Colorada) 11
	Llano de Frijol (La Ciénega) 17		Río San Cristóbal 11
	Río San Cristóbal 15		Santa Catarina 7
	Llano del Maíz 13		La Guacamaya 6
	Cerro de Hojas 9		La Alianza 4
	Piedra de León 7		Llano de Frijol (La Ciénega) 4
TAMAÑO DE LOCALIDAD	VIVIENDAS CON PISO DE TIERRA, 2010	TAMAÑO DE LOCALIDAD	VIVIENDAS QUE NO DISPONEN DE ENERGÍA ELÉCTRICA, 2010
	Santa Cruz Ozolotepec 110		San Esteban Ozolotepec 15
	Santa María Ozolotepec 63		San Gregorio Ozolotepec 9
	San Gregorio Ozolotepec 43		Santa Cruz Ozolotepec 8
	San Esteban Ozolotepec 29		San Esteban Ozolotepec 7
	La Chila 20		San Pablo Ozolotepec 6
Menor a 2,500 habitantes	San Pablo Ozolotepec 18	Menor a 2,500 habitantes	Río Molino (Tierra Colorada) 4
	Llano del Maíz 9		Llano de Frijol (La Ciénega) 4
	El Tabadio 8		La Chila 3
	Río San Cristóbal 8		El Tabadio 1
	San Miguel Ozolotepec 7		Cerro de Hojas 1
	Río Molino (Tierra Colorada) 6		Santa Catarina 1
	Santa Catarina 5		Río San Cristóbal 1
	La Guacamaya 5		San Miguel Ozolotepec 0
	Llano de Frijol (La Ciénega) 4		La Alianza 0
	La Alianza 3		
TAMAÑO DE LOCALIDAD	VIVIENDAS QUE NO DISPONEN DE EXCUSADO O SANITARIO, 2010		
	La Chila 8		
	San Esteban Ozolotepec 3		
	Santa María Ozolotepec 2		
	San Gregorio Ozolotepec 2		
Menor a 2,500 habitantes	El Corral 2		
	Piedra de León 1		
	San Miguel Ozolotepec 0		
	San Pablo Ozolotepec 0		
	Santa Cruz Ozolotepec 0		
	La Alianza 0		
	La Guardia 0		
	Llano del Maíz 0		
	El Tabadio 0		
	Río Molino (Tierra Colorada) 0		
	Cerro de Hojas 0		

Nota: para cada indicador se seleccionan 15 localidades: por estrato se incluyen las cinco localidades con el mayor número de personas o viviendas, según sea el caso, que presentan el rezago que mide el indicador. Este criterio de selección se aplica siempre y cuando se tenga información de 15 o más localidades en el municipio, y cinco o más localidades en cada estrato.