



## SANTA MARÍA NATIVITAS, OAXACA

## I. INDICADORES SOCIODEMOGRÁFICOS

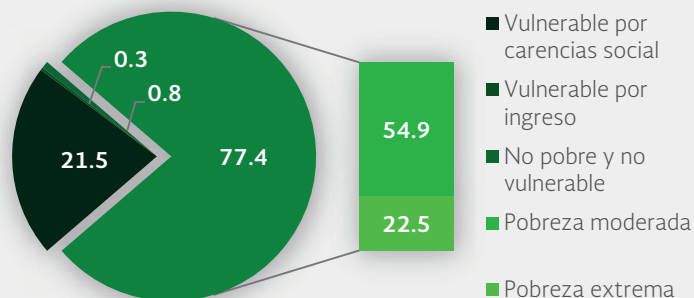
| INDICADOR  | SANTA MARÍA NATIVITAS (MUNICIPIO) | OAXACA (ESTADO) |
|--|-----------------------------------|-----------------|
| Población total, 2010  | 681                               | 3,801,962       |
| Total de hogares y viviendas particulares habitadas, 2010                            | 203                               | 934,471         |
| Tamaño promedio de los hogares (personas), 2010                                      | 3.4                               | 4               |
| Hogares con jefatura femenina, 2010  | 80                                | 240,561         |
| Grado promedio de escolaridad de la población de 15 o más años, 2010                 | 6.5                               | 6.9             |
| Total de escuelas en educación básica y media superior, 2010                         | 7                                 | 12,979          |
| Personal médico (personas), 2010   | 2                                 | 5,799           |
| Unidades médicas, 2010   | 2                                 | 1,530           |
| Número promedio de carencias para la población en situación de pobreza, 2010         | 2.6                               | 3.2             |
| Número promedio de carencias para la población en situación de pobreza extrema, 2010 | 3.6                               | 4.0             |

Fuentes: Elaboración propia con información del INEGI y CONEVAL.

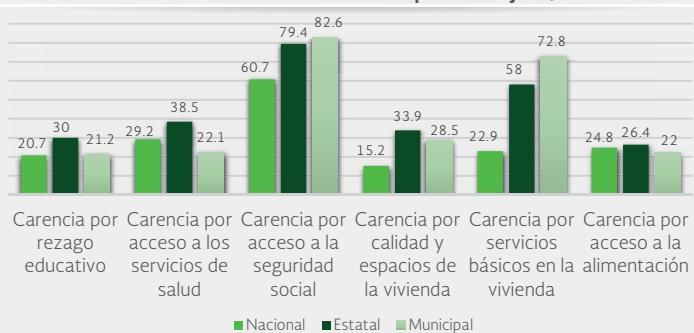
- La población total del municipio en 2010 fue de 681 personas, lo cual representó el 0% de la población en el estado.
- En el mismo año había en el municipio 203 hogares (0% del total de hogares en la entidad), de los cuales 80 estaban encabezados por jefas de familia (0% del total de la entidad).
- El tamaño promedio de los hogares en el municipio fue de 3.4 integrantes, mientras que en el estado el tamaño promedio fue de 4 integrantes.
- El grado promedio de escolaridad de la población de 15 años o más en el municipio era en 2010 de 6.5, frente al grado promedio de escolaridad de 6.9 en la entidad.
- En 2010, el municipio contaba con dos escuelas preescolares (0% del total estatal), tres primarias (0.1% del total) y dos secundarias (0.1%). Además, el municipio no contaba con ningún bachillerato y ninguna escuela de formación para el trabajo. El municipio también contaba con una primaria indígena (0.1%).
- Las unidades médicas en el municipio eran dos (0.1% del total de unidades médicas del estado).
- El personal médico era de dos personas (0% del total de médicos en la entidad) y la razón de médicos por unidad médica era de 1, frente a la razón de 3.8 en todo el estado.

## II. MEDICIÓN MULTIDIMENSIONAL DE LA POBREZA

Indicadores de pobreza y vulnerabilidad (porcentajes), 2010



Indicadores de carencia social (porcentajes), 2010

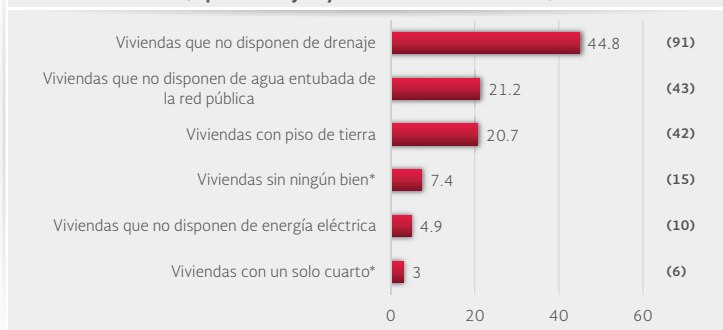
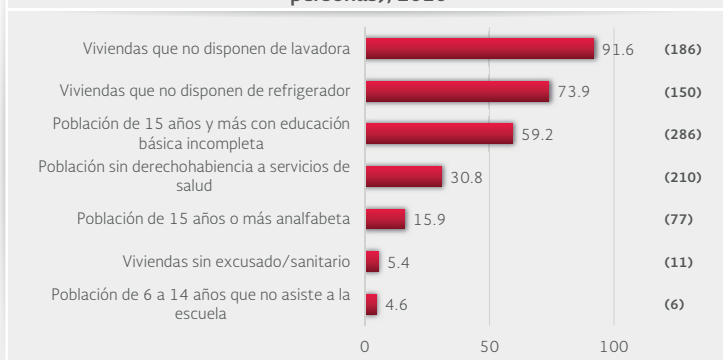


Fuente: Elaboración propia con información de CONEVAL.

- En 2010, 447 individuos (77.4% del total de la población) se encontraban en pobreza, de los cuales 317 (54.9%) presentaban pobreza moderada y 130 (22.5%) estaban en pobreza extrema.
- En 2010, la condición de rezago educativo afectó a 21.2% de la población, lo que significa que 122 individuos presentaron esta carencia social.
- En el mismo año, el porcentaje de personas sin acceso a servicios de salud fue de 22.1%, equivalente a 128 personas.
- La carencia por acceso a la seguridad social afectó a 82.6% de la población, es decir 477 personas se encontraban bajo esta condición.
- El porcentaje de individuos que reportó habitar en viviendas con mala calidad de materiales y espacio insuficiente fue de 28.5% (165 personas).
- El porcentaje de personas que reportó habitar en viviendas sin disponibilidad de servicios básicos fue de 72.8%, lo que significa que las condiciones de vivienda no son las adecuadas para 421 personas.
- La incidencia de la carencia por acceso a la alimentación fue de 22%, es decir una población de 127 personas.



## SANTA MARÍA NATIVITAS, OAXACA

III. INDICADORES ASOCIADOS AL ÍNDICE DE  
REZAGO SOCIALIII. 1 Indicadores vinculados con la aplicación de recursos  
del Fondo de Aportaciones para la Infraestructura Social  
(FAIS), (porcentajes y número de viviendas), 2010III.2 Otros indicadores (porcentajes, número de viviendas y  
personas), 2010

Fuente: Elaboración propia con información del CONEVAL y del INEGI

\*Indicadores no utilizados directamente en la construcción del índice de rezago social.

Nota: entre paréntesis se incluye el número de personas o viviendas con rezago para cada indicador.

IV. INDICADORES DE REZAGO SOCIAL  
EN LOCALIDADES

| TAMAÑO DE LOCALIDAD      | POBLACIÓN DE 15 AÑOS Y MÁS CON EDUCACIÓN BÁSICA INCOMPLETA, 2010  | TAMAÑO DE LOCALIDAD      | VIVIENDAS QUE NO DISPONEN DE AGUA ENTUBADA DE LA RED PÚBLICA, 2010  |
|--------------------------|---|--------------------------|---|
| Menor a 2,500 habitantes | San José Monte Verde 96<br>Santa María Nativitas 87<br>San Pedro Buenavista 70<br>El Porvenir 11<br>Loma del Tepejillo 9<br>Pie del Cordoncillo 5<br>Barrio Nicolás 3 | Menor a 2,500 habitantes | San Pedro Buenavista 14<br>Santa María Nativitas 13<br>San José Monte Verde 7<br>El Porvenir 4<br>Barrio Nicolás 2<br>Loma del Tepejillo 1<br>Pie del Cordoncillo 0 |
| TAMAÑO DE LOCALIDAD      | POBLACIÓN SIN DERECHOHABIENCIA A SERVICIOS DE SALUD, 2010   | TAMAÑO DE LOCALIDAD      | VIVIENDAS QUE NO DISPONEN DE DRENAJE, 2010  |
| Menor a 2,500 habitantes | San Pedro Buenavista 81<br>San José Monte Verde 68<br>Santa María Nativitas 28<br>El Porvenir 18<br>Barrio Nicolás 9<br>Loma del Tepejillo 2<br>Pie del Cordoncillo 1 | Menor a 2,500 habitantes | San Pedro Buenavista 52<br>Santa María Nativitas 22<br>San José Monte Verde 5<br>El Porvenir 5<br>Loma del Tepejillo 3<br>Barrio Nicolás 2<br>Pie del Cordoncillo 1 |
| TAMAÑO DE LOCALIDAD      | VIVIENDAS CON PISO DE TIERRA, 2010  | TAMAÑO DE LOCALIDAD      | VIVIENDAS QUE NO DISPONEN DE ENERGÍA ELÉCTRICA, 2010  |
| Menor a 2,500 habitantes | Santa María Nativitas 17<br>San José Monte Verde 12<br>San Pedro Buenavista 7<br>Loma del Tepejillo 4<br>Barrio Nicolás 1<br>Pie del Cordoncillo 1<br>El Porvenir 0   | Menor a 2,500 habitantes | Santa María Nativitas 2<br>San José Monte Verde 2<br>El Porvenir 2<br>San Pedro Buenavista 1<br>Barrio Nicolás 1<br>Pie del Cordoncillo 1<br>Loma del Tepejillo 1   |
| TAMAÑO DE LOCALIDAD      | VIVIENDAS QUE NO DISPONEN DE EXCUSADO O SANITARIO, 2010   |                          |   |
| Menor a 2,500 habitantes | Santa María Nativitas 4<br>San José Monte Verde 4<br>San Pedro Buenavista 1<br>Barrio Nicolás 1<br>Pie del Cordoncillo 1<br>El Porvenir 0<br>Loma del Tepejillo 0     |                          |   |

Nota: para cada indicador se seleccionan 15 localidades; por estrato se incluyen las cinco localidades con el mayor número de personas o viviendas, según sea el caso, que presentan el rezago que mide el indicador. Este criterio de selección se aplica siempre y cuando se tenga información de 15 o más localidades en el municipio, y cinco o más localidades en cada estrato.

Las incidencias de los rubros de infraestructura social a los que se destinarán los recursos del FAIS son:

- Viviendas que no disponen de drenaje (44.8% del total), viviendas que no disponen de agua entubada de la red pública (21.2%), viviendas con piso de tierra (20.7%), viviendas sin ningún bien (7.4%), viviendas que no disponen de energía eléctrica (4.9%) y viviendas con un solo cuarto (3%).

Las incidencias en otros indicadores de rezago social son:

- Viviendas que no disponen de lavadora (91.6% del total), viviendas que no disponen de refrigerador (73.9%), población de 15 años y más con educación básica incompleta (59.2%), población sin derechohabiencia a servicios de salud (30.8%), población de 15 años o más analfabeta (15.9%), viviendas sin excusado/sanitario (5.4%) y población de 6 a 14 años que no asiste a la escuela (4.6%).