



## SANTA MARÍA NDUAYACO, OAXACA

## I. INDICADORES SOCIODEMOGRÁFICOS

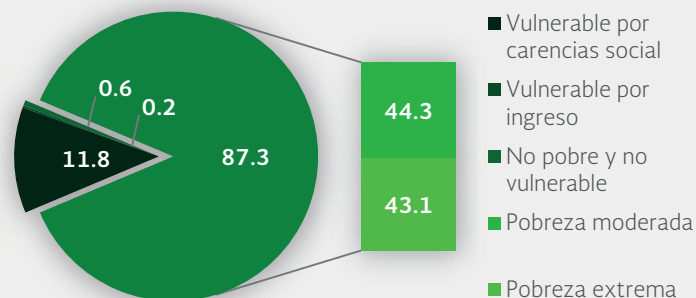
INDICADOR	SANTA MARÍA NDUAYACO (MUNICIPIO)	OAXACA (ESTADO)
Población total, 2010	550	3,801,962
Total de hogares y viviendas particulares habitadas, 2010	168	934,471
Tamaño promedio de los hogares (personas), 2010	3.3	4
Hogares con jefatura femenina, 2010	44	240,561
Grado promedio de escolaridad de la población de 15 o más años, 2010	5.1	6.9
Total de escuelas en educación básica y media superior, 2010	3	12,979
Personal médico (personas), 2010	1	5,799
Unidades médicas, 2010	1	1,530
Número promedio de carencias para la población en situación de pobreza, 2010	3.3	3.2
Número promedio de carencias para la población en situación de pobreza extrema, 2010	3.9	4.0

Fuentes: Elaboración propia con información del INEGI y CONEVAL.

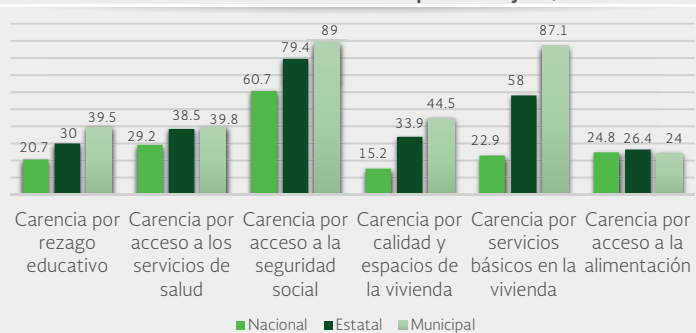
- La población total del municipio en 2010 fue de 550 personas, lo cual representó el 0% de la población en el estado.
- En el mismo año había en el municipio 168 hogares (0% del total de hogares en la entidad), de los cuales 44 estaban encabezados por jefas de familia (0% del total de la entidad).
- El tamaño promedio de los hogares en el municipio fue de 3.3 integrantes, mientras que en el estado el tamaño promedio fue de 4 integrantes.
- El grado promedio de escolaridad de la población de 15 años o más en el municipio era en 2010 de 5.1, frente al grado promedio de escolaridad de 6.9 en la entidad.
- En 2010, el municipio contaba con una escuela preescolar (0% del total estatal), dos primarias (0% del total) y ninguna secundaria. Además, el municipio no contaba con ningún bachillerato y ninguna escuela de formación para el trabajo.
- El municipio contaba con una unidad médica (0.1% del total de unidades médicas del estado).
- El personal médico era de una persona (0% del total de médicos en la entidad) y la razón de médicos por unidad médica era de 1, frente a la razón de 3.8 en todo el estado.

## II. MEDICIÓN MULTIDIMENSIONAL DE LA POBREZA

## Indicadores de pobreza y vulnerabilidad (porcentajes), 2010



## Indicadores de carencia social (porcentajes), 2010

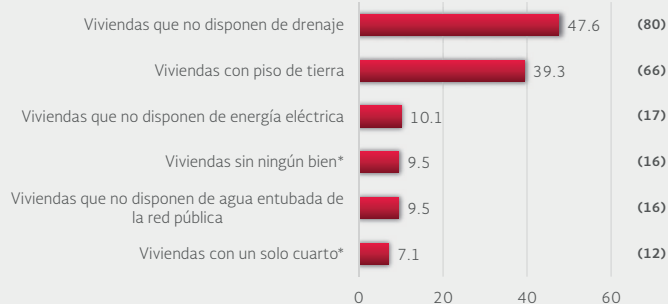
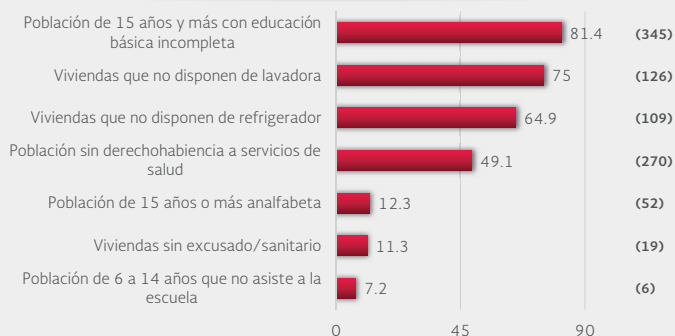


Fuente: Elaboración propia con información de CONEVAL.

- En 2010, 432 individuos (87.3% del total de la población) se encontraban en pobreza, de los cuales 219 (44.3%) presentaban pobreza moderada y 213 (43.1%) estaban en pobreza extrema.
- En 2010, la condición de rezago educativo afectó a 39.5% de la población, lo que significa que 196 individuos presentaron esta carencia social.
- En el mismo año, el porcentaje de personas sin acceso a servicios de salud fue de 39.8%, equivalente a 197 personas.
- La carencia por acceso a la seguridad social afectó a 89% de la población, es decir 440 personas se encontraban bajo esta condición.
- El porcentaje de individuos que reportó habitar en viviendas con mala calidad de materiales y espacio insuficiente fue de 44.5% (220 personas).
- El porcentaje de personas que reportó habitar en viviendas sin disponibilidad de servicios básicos fue de 87.1%, lo que significa que las condiciones de vivienda no son las adecuadas para 431 personas.
- La incidencia de la carencia por acceso a la alimentación fue de 24%, es decir una población de 119 personas.



## SANTA MARÍA NDUAYACO, OAXACA

III. INDICADORES ASOCIADOS AL ÍNDICE DE  
REZAGO SOCIALIII. 1 Indicadores vinculados con la aplicación de recursos  
del Fondo de Aportaciones para la Infraestructura Social  
(FAIS), (porcentajes y número de viviendas), 2010III.2 Otros indicadores (porcentajes, número de viviendas y  
personas), 2010

Fuente: Elaboración propia con información del CONEVAL y del INEGI

\*Indicadores no utilizados directamente en la construcción del índice de rezago social.

Nota: entre paréntesis se incluye el número de personas o viviendas con rezago para cada indicador.

Las incidencias de los rubros de infraestructura social a los que se destinarán los recursos del FAIS son:

- Viviendas que no disponen de drenaje (47.6% del total), viviendas con piso de tierra (39.3%), viviendas que no disponen de energía eléctrica (10.1%), viviendas sin ningún bien (9.5%), viviendas que no disponen de agua entubada de la red pública (9.5%) y viviendas con un solo cuarto (7.1%).

Las incidencias en otros indicadores de rezago social son:

- Población de 15 años y más con educación básica incompleta (81.4% del total), viviendas que no disponen de lavadora (75%), viviendas que no disponen de refrigerador (64.9%), población sin derechohabiencia a servicios de salud (49.1%), población de 15 años o más analfabeta (12.3%), viviendas sin excusado/sanitario (11.3%) y población de 6 a 14 años que no asiste a la escuela (7.2%).

IV. INDICADORES DE REZAGO SOCIAL  
EN LOCALIDADES

TAMAÑO DE LOCALIDAD	POBLACION DE 15 AÑOS Y MÁS CON EDUCACIÓN BÁSICA INCOMPLETA, 2010		TAMAÑO DE LOCALIDAD	VIVIENDAS QUE NO DISPONEN DE AGUA ENTUBADA DE LA RED PÚBLICA, 2010	
Menor a 2,500 habitantes	San José de Gracia	89	Menor a 2,500 habitantes	San José de Gracia	5
	Santo Domingo Ticú	56		Unión Paz y Progreso	3
	Unión Paz y Progreso	47		El Rincón (Docoyuco)	3
	Santa María	38		Nonduga	1
	Nduayaco			Río Grande	1
	Río Grande	16		Santa María	
	Nonduga	12		Nduayaco	0
	El Rincón (Docoyuco)	11		Santo Domingo Ticú	0
	Yodocoyo (Pie de Nuyaca)	11		Teyoo	0
	Zhadichio	11		Yodondé	0
	Barrio del Llano	11		Yodocoyo (Pie de Nuyaca)	0
	Teyoo	10		Zhadichio	0
Ticodo	9	Ticodo	0		
Yodondé	6	Barrio del Llano	0		
TAMAÑO DE LOCALIDAD	POBLACIÓN SIN DERECHOHABIENCIA A SERVICIOS DE SALUD, 2010		TAMAÑO DE LOCALIDAD	VIVIENDAS QUE NO DISPONEN DE DRENAJE, 2010	
Menor a 2,500 habitantes	San José de Gracia	93	Menor a 2,500 habitantes	San José de Gracia	36
	Unión Paz y Progreso	43		Unión Paz y Progreso	10
	Santo Domingo Ticú	32		Santo Domingo Ticú	9
	Santa María			Santa María	
	Nduayaco	19		Nduayaco	5
	El Rincón (Docoyuco)	12		Río Grande	4
	Río Grande	11		El Rincón (Docoyuco)	3
	Zhadichio	10		Zhadichio	3
	Nonduga	7		Teyoo	2
	Yodocoyo (Pie de Nuyaca)	7		Nonduga	1
	Barrio del Llano	7		Yodocoyo (Pie de Nuyaca)	1
	Teyoo	6		Yodondé	0
Yodondé	3	Ticodo	0		
Ticodo	0	Barrio del Llano	0		
TAMAÑO DE LOCALIDAD	VIVIENDAS CON PISO DE TIERRA, 2010		TAMAÑO DE LOCALIDAD	VIVIENDAS QUE NO DISPONEN DE ENERGÍA ELÉCTRICA, 2010	
Menor a 2,500 habitantes	San José de Gracia	29	Menor a 2,500 habitantes	San José de Gracia	6
	Unión Paz y Progreso	14		Zhadichio	4
	Santo Domingo Ticú	7		Unión Paz y Progreso	3
	Río Grande	5		Santo Domingo Ticú	1
	Zhadichio	4		Santa María	
	Santa María	2		Nduayaco	0
	Nduayaco			Nonduga	0
	El Rincón (Docoyuco)	2		Teyoo	0
	Ticodo	1		El Rincón (Docoyuco)	0
	Nonduga	0		Yodondé	0
	Teyoo	0		Yodocoyo (Pie de Nuyaca)	0
	Yodondé	0		Río Grande	0
Yodocoyo (Pie de Nuyaca)	0	Ticodo	0		
Barrio del Llano	0	Barrio del Llano	0		
TAMAÑO DE LOCALIDAD	VIVIENDAS QUE NO DISPONEN DE EXCUSADO O SANITARIO, 2010				
Menor a 2,500 habitantes	San José de Gracia	9			
	Unión Paz y Progreso	2			
	Río Grande	2			
	Santa María				
	Nduayaco	1			
	Santo Domingo Ticú	1			
	Zhadichio	1			
	Ticodo	1			
	Nonduga	0			
	Teyoo	0			
	El Rincón (Docoyuco)	0			
	Yodondé	0			
Yodocoyo (Pie de Nuyaca)	0				
Barrio del Llano	0				

Nota: para cada indicador se seleccionan 15 localidades: por estrato se incluyen las cinco localidades con el mayor número de personas o viviendas, según sea el caso, que presentan el rezago que mide el indicador. Este criterio de selección se aplica siempre y cuando se tenga información de 15 o más localidades en el municipio, y cinco o más localidades en cada estrato.