



SANTA MARÍA COYOTEPEC, OAXACA

I. INDICADORES SOCIODEMOGRÁFICOS

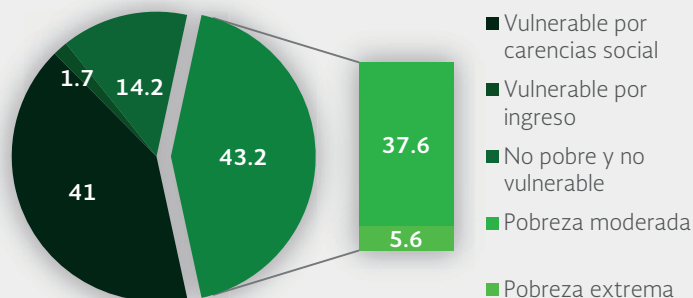
INDICADOR	SANTA MARÍA COYOTEPEC (MUNICIPIO)	OAXACA (ESTADO)
Población total, 2010	2,772	3,801,962
Total de hogares y viviendas particulares habitadas, 2010	674	934,471
Tamaño promedio de los hogares (personas), 2010	4.1	4
Hogares con jefatura femenina, 2010	165	240,561
Grado promedio de escolaridad de la población de 15 o más años, 2010	8.3	6.9
Total de escuelas en educación básica y media superior, 2010	2	12,979
Personal médico (personas), 2010	7	5,799
Unidades médicas, 2010	1	1,530
Número promedio de carencias para la población en situación de pobreza, 2010	2.4	3.2
Número promedio de carencias para la población en situación de pobreza extrema, 2010	3.9	4.0

Fuentes: Elaboración propia con información del INEGI y CONEVAL.

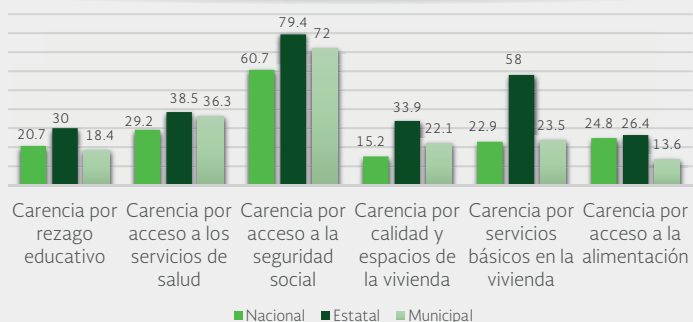
- La población total del municipio en 2010 fue de 2,772 personas, lo cual representó el 0.1% de la población en el estado.
- En el mismo año había en el municipio 674 hogares (0.1% del total de hogares en la entidad), de los cuales 165 estaban encabezados por jefas de familia (0.1% del total de la entidad).
- El tamaño promedio de los hogares en el municipio fue de 4.1 integrantes, mientras que en el estado el tamaño promedio fue de 4 integrantes.
- El grado promedio de escolaridad de la población de 15 años o más en el municipio era en 2010 de 8.3, frente al grado promedio de escolaridad de 6.9 en la entidad.
- En 2010, el municipio contaba con una escuela preescolar (0% del total estatal), una escuela primaria (0% del total) y ninguna secundaria. Además, el municipio no contaba con ningún bachillerato y ninguna escuela de formación para el trabajo.
- El municipio contaba con una unidad médica (0.1% del total de unidades médicas del estado).
- El personal médico era de siete personas (0.1% del total de médicos en la entidad) y la razón de médicos por unidad médica era de 7, frente a la razón de 3.8 en todo el estado.

II. MEDICIÓN MULTIDIMENSIONAL DE LA POBREZA

Indicadores de pobreza y vulnerabilidad (porcentajes), 2010



Indicadores de carencia social (porcentajes), 2010

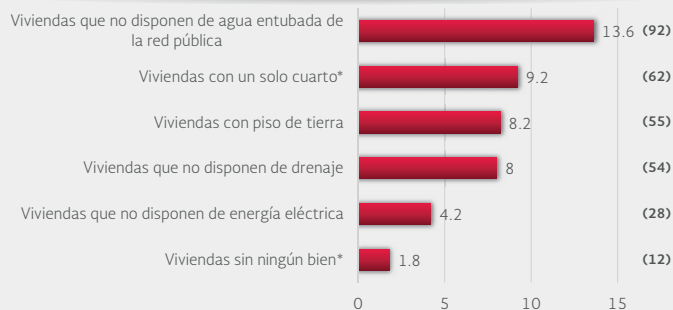
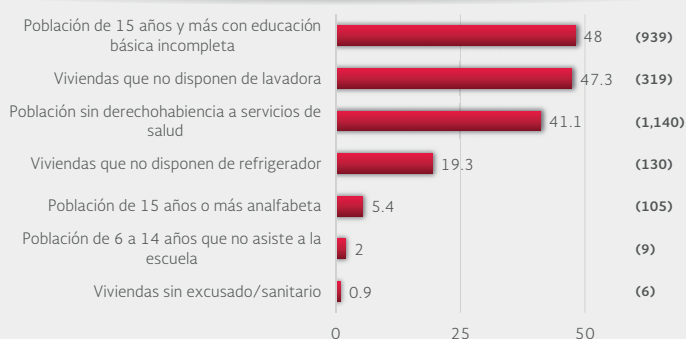


Fuente: Elaboración propia con información de CONEVAL.

- En 2010, 1,465 individuos (43.2% del total de la población) se encontraban en pobreza, de los cuales 1,274 (37.6%) presentaban pobreza moderada y 191 (5.6%) estaban en pobreza extrema.
- En 2010, la condición de rezago educativo afectó a 18.4% de la población, lo que significa que 623 individuos presentaron esta carencia social.
- En el mismo año, el porcentaje de personas sin acceso a servicios de salud fue de 36.3%, equivalente a 1,230 personas.
- La carencia por acceso a la seguridad social afectó a 72% de la población, es decir 2,444 personas se encontraban bajo esta condición.
- El porcentaje de individuos que reportó habitar en viviendas con mala calidad de materiales y espacio insuficiente fue de 22.1% (748 personas).
- El porcentaje de personas que reportó habitar en viviendas sin disponibilidad de servicios básicos fue de 23.5%, lo que significa que las condiciones de vivienda no son las adecuadas para 796 personas.
- La incidencia de la carencia por acceso a la alimentación fue de 13.6%, es decir una población de 462 personas.



SANTA MARÍA COYOTEPEC, OAXACA

III. INDICADORES ASOCIADOS AL ÍNDICE DE
REZAGO SOCIALIII.1 Indicadores vinculados con la aplicación de recursos
del Fondo de Aportaciones para la Infraestructura Social
(FAIS), (porcentajes y número de viviendas), 2010III.2 Otros indicadores (porcentajes, número de viviendas y
personas), 2010

Fuente: Elaboración propia con información del CONEVAL y del INEGI

*Indicadores no utilizados directamente en la construcción del índice de rezago social.

Nota: entre paréntesis se incluye el número de personas o viviendas con rezago para cada indicador.

Las incidencias de los rubros de infraestructura social a los que se destinarán los recursos del FAIS son:

- Viviendas que no disponen de agua entubada de la red pública (13.6% del total), viviendas con un solo cuarto (9.2%), viviendas con piso de tierra (8.2%), viviendas que no disponen de drenaje (8%), viviendas que no disponen de energía eléctrica (4.2%) y viviendas sin ningún bien (1.8%).

Las incidencias en otros indicadores de rezago social son:

- Población de 15 años y más con educación básica incompleta (48% del total), viviendas que no disponen de lavadora (47.3%), población sin derechohabiencia a servicios de salud (41.1%), viviendas que no disponen de refrigerador (19.3%), población de 15 años o más analfabeta (5.4%), población de 6 a 14 años que no asiste a la escuela (2%) y viviendas sin excusado/sanitario (0.9%).

IV. INDICADORES DE REZAGO SOCIAL
EN LOCALIDADES

TAMAÑO DE LOCALIDAD	POBLACIÓN DE 15 AÑOS Y MÁS CON EDUCACIÓN BÁSICA INCOMPLETA, 2010	TAMAÑO DE LOCALIDAD	VIVIENDAS QUE NO DISPONEN DE AGUA ENTUBADA DE LA RED PÚBLICA, 2010
Menor a 2,500 habitantes	Santa María Coyotepec 812	Menor a 2,500 habitantes	Santa María Coyotepec 56
	Paraje Loma de Lucero 24		Paraje Loma de Lucero 9
	Paraje Cruz de Juan 21		Paraje Arroyo Colorado 8
	Paraje el Pipe 21		Paraje el Pipe 5
	Paraje la Magueyera 13		Paraje Guego Shite 5
	Paraje Arroyo Colorado 11		Paraje Campo Lucero 4
	Paraje Guego Shite 9		Paraje el Guaje 2
	Paraje Surcos Largos 5		Paraje Cruz de Juan 1
	Paraje el Guaje 5		Paraje la Magueyera 0
	Paraje Campo Lucero 5		Paraje Surcos Largos 0
	Fraccionamiento Proyecto 2000 3		Fraccionamiento Proyecto 2000 0
TAMAÑO DE LOCALIDAD	POBLACIÓN SIN DERECHOHABIENCIA A SERVICIOS DE SALUD, 2010	TAMAÑO DE LOCALIDAD	VIVIENDAS QUE NO DISPONEN DE DRENAJE, 2010
Menor a 2,500 habitantes	Santa María Coyotepec 976	Menor a 2,500 habitantes	Santa María Coyotepec 32
	Paraje Cruz de Juan 39		Paraje el Pipe 16
	Paraje Loma de Lucero 39		Paraje Cruz de Juan 2
	Paraje Arroyo Colorado 19		Paraje Loma de Lucero 2
	Paraje el Pipe 14		Paraje Campo Lucero 1
	Paraje la Magueyera 13		Paraje Guego Shite 1
	Fraccionamiento Proyecto 2000 9		Paraje la Magueyera 0
	Paraje el Guaje 9		Paraje Surcos Largos 0
	Paraje Guego Shite 8		Fraccionamiento Proyecto 2000 0
	Paraje Surcos Largos 1		Paraje el Guaje 0
	Paraje Campo Lucero 0		Paraje Arroyo Colorado 0
TAMAÑO DE LOCALIDAD	VIVIENDAS CON PISO DE TIERRA, 2010	TAMAÑO DE LOCALIDAD	VIVIENDAS QUE NO DISPONEN DE ENERGÍA ELÉCTRICA, 2010
Menor a 2,500 habitantes	Santa María Coyotepec 42	Menor a 2,500 habitantes	Santa María Coyotepec 9
	Paraje Loma de Lucero 5		Paraje Loma de Lucero 6
	Paraje la Magueyera 2		Paraje Arroyo Colorado 5
	Paraje Surcos Largos 2		Paraje Campo Lucero 2
	Paraje Cruz de Juan 1		Paraje Guego Shite 2
	Paraje el Pipe 1		Paraje Cruz de Juan 1
	Paraje Arroyo Colorado 1		Paraje el Pipe 1
	Fraccionamiento Proyecto 2000 0		Paraje la Magueyera 0
	Paraje el Guaje 0		Paraje Surcos Largos 0
	Paraje Campo Lucero 0		Fraccionamiento Proyecto 2000 0
	Paraje Guego Shite 0		Paraje el Guaje 0
TAMAÑO DE LOCALIDAD	VIVIENDAS QUE NO DISPONEN DE EXCUSADO O SANITARIO, 2010		
Menor a 2,500 habitantes	Santa María Coyotepec 4		
	Paraje el Pipe 1		
	Paraje el Guaje 1		
	Paraje Cruz de Juan 0		
	Paraje Loma de Lucero 0		
	Paraje la Magueyera 0		
	Paraje Surcos Largos 0		
	Fraccionamiento Proyecto 2000 0		
	Paraje Campo Lucero 0		
	Paraje Arroyo Colorado 0		
	Paraje Guego Shite 0		

Nota: para cada indicador se seleccionan 15 localidades: por estrato se incluyen las cinco localidades con el mayor número de personas o viviendas, según sea el caso, que presentan el rezago que mide el indicador. Este criterio de selección se aplica siempre y cuando se tenga información de 15 o más localidades en el municipio, y cinco o más localidades en cada estrato.