



## SANTA MARÍA LACHIXÍO, OAXACA

## I. INDICADORES SOCIODEMOGRÁFICOS

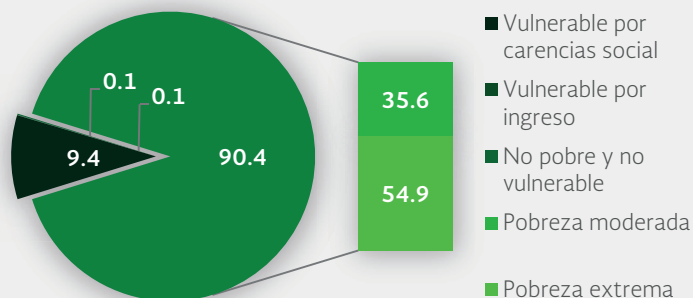
INDICADOR	SANTA MARÍA LACHIXÍO (MUNICIPIO)	OAXACA (ESTADO)
Población total, 2010	1,680	3,801,962
Total de hogares y viviendas particulares habitadas, 2010	349	934,471
Tamaño promedio de los hogares (personas), 2010	4.8	4
Hogares con jefatura femenina, 2010	95	240,561
Grado promedio de escolaridad de la población de 15 o más años, 2010	5.5	6.9
Total de escuelas en educación básica y media superior, 2010	7	12,979
Personal médico (personas), 2010	1	5,799
Unidades médicas, 2010	1	1,530
Número promedio de carencias para la población en situación de pobreza, 2010	3.4	3.2
Número promedio de carencias para la población en situación de pobreza extrema, 2010	3.7	4.0

Fuentes: Elaboración propia con información del INEGI y CONEVAL.

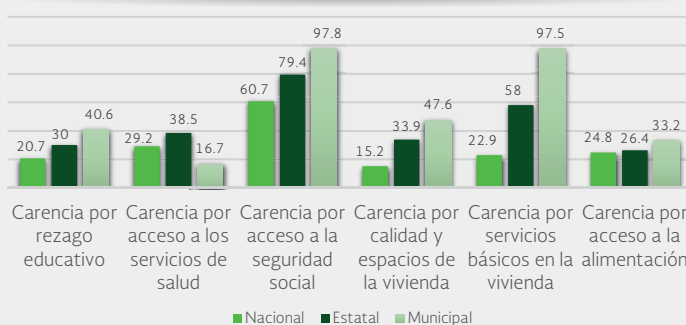
- La población total del municipio en 2010 fue de 1,680 personas, lo cual representó el 0% de la población en el estado.
- En el mismo año había en el municipio 349 hogares (0% del total de hogares en la entidad), de los cuales 95 estaban encabezados por jefas de familia (0% del total de la entidad).
- El tamaño promedio de los hogares en el municipio fue de 4.8 integrantes, mientras que en el estado el tamaño promedio fue de 4 integrantes.
- El grado promedio de escolaridad de la población de 15 años o más en el municipio era en 2010 de 5.5, frente al grado promedio de escolaridad de 6.9 en la entidad.
- En 2010, el municipio contaba con dos escuelas preescolares (0% del total estatal), dos primarias (0% del total) y dos secundarias (0.1%). Además, el municipio contaba con un bachillerato (0.2%) y ninguna escuela de formación para el trabajo. El municipio también contaba con una primaria indígena (0.1%).
- El municipio contaba con una unidad médica (0.1% del total de unidades médicas del estado).
- El personal médico era de una persona (0% del total de médicos en la entidad) y la razón de médicos por unidad médica era de 1, frente a la razón de 3.8 en todo el estado.

## II. MEDICIÓN MULTIDIMENSIONAL DE LA POBREZA

## Indicadores de pobreza y vulnerabilidad (porcentajes), 2010



## Indicadores de carencia social (porcentajes), 2010

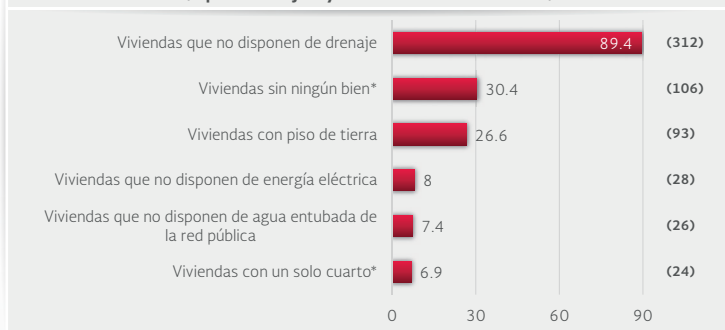
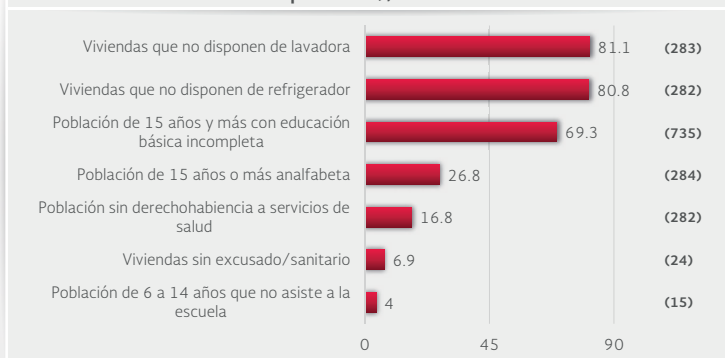


Fuente: Elaboración propia con información de CONEVAL.

- En 2010, 1,465 individuos (90.4% del total de la población) se encontraban en pobreza, de los cuales 576 (35.6%) presentaban pobreza moderada y 889 (54.9%) estaban en pobreza extrema.
- En 2010, la condición de rezago educativo afectó a 40.6% de la población, lo que significa que 657 individuos presentaron esta carencia social.
- En el mismo año, el porcentaje de personas sin acceso a servicios de salud fue de 16.7%, equivalente a 270 personas.
- La carencia por acceso a la seguridad social afectó a 97.8% de la población, es decir 1,584 personas se encontraban bajo esta condición.
- El porcentaje de individuos que reportó habitar en viviendas con mala calidad de materiales y espacio insuficiente fue de 47.6% (771 personas).
- El porcentaje de personas que reportó habitar en viviendas sin disponibilidad de servicios básicos fue de 97.5%, lo que significa que las condiciones de vivienda no son las adecuadas para 1,579 personas.
- La incidencia de la carencia por acceso a la alimentación fue de 33.2%, es decir una población de 539 personas.



## SANTA MARÍA LACHIXÍO, OAXACA

III. INDICADORES ASOCIADOS AL ÍNDICE DE  
REZAGO SOCIALIII. 1 Indicadores vinculados con la aplicación de recursos  
del Fondo de Aportaciones para la Infraestructura Social  
(FAIS), (porcentajes y número de viviendas), 2010III.2 Otros indicadores (porcentajes, número de viviendas y  
personas), 2010

Fuente: Elaboración propia con información del CONEVAL y del INEGI

\*Indicadores no utilizados directamente en la construcción del índice de rezago social.

Nota: entre paréntesis se incluye el número de personas o viviendas con rezago para cada indicador.

IV. INDICADORES DE REZAGO SOCIAL  
EN LOCALIDADES

TAMAÑO DE LOCALIDAD	POBLACIÓN DE 15 AÑOS Y MÁS CON EDUCACIÓN BÁSICA INCOMPLETA, 2010	TAMAÑO DE LOCALIDAD	VIVIENDAS QUE NO DISPONEN DE AGUA ENTUBADA DE LA RED PÚBLICA, 2010
Santa María Lachixío	469	Santa María Lachixío	15
Rincón Hacienda Vieja	171	Barrio Sur	4
Menor a 2,500 habitantes		Cuyachila	3
Barrio Sur	38	Los Llanos	2
Loma Larga	38	Rincón Hacienda Vieja	2
5 de Mayo	7	5 de Mayo	0
Los Llanos	6	Loma Larga	0
Cuyachila	6		
TAMAÑO DE LOCALIDAD	POBLACIÓN SIN DERECHOHABENCIA A SERVICIOS DE SALUD, 2010	TAMAÑO DE LOCALIDAD	VIVIENDAS QUE NO DISPONEN DE DRENAJE, 2010
Santa María Lachixío	166	Santa María Lachixío	210
Rincón Hacienda Vieja	82	Rincón Hacienda Vieja	61
Menor a 2,500 habitantes		Barrio Sur	19
Loma Larga	17	Loma Larga	12
Los Llanos	7	Cuyachila	6
Barrio Sur	4	5 de Mayo	4
5 de Mayo	4	Los Llanos	0
Cuyachila	2		
TAMAÑO DE LOCALIDAD	VIVIENDAS CON PISO DE TIERRA, 2010	TAMAÑO DE LOCALIDAD	VIVIENDAS QUE NO DISPONEN DE ENERGÍA ELÉCTRICA, 2010
Santa María Lachixío	55	Santa María Lachixío	14
Rincón Hacienda Vieja	16	Cuyachila	5
Menor a 2,500 habitantes		Barrio Sur	4
Barrio Sur	8	Rincón Hacienda Vieja	2
Cuyachila	6	Loma Larga	2
Loma Larga	6	Los Llanos	1
5 de Mayo	1	5 de Mayo	0
Los Llanos	1		
TAMAÑO DE LOCALIDAD	VIVIENDAS QUE NO DISPONEN DE EXCUSADO O SANITARIO, 2010		
Rincón Hacienda Vieja	10		
Santa María Lachixío	8		
Menor a 2,500 habitantes			
Barrio Sur	4		
Cuyachila	2		
5 de Mayo	0		
Los Llanos	0		
Loma Larga	0		

Nota: para cada indicador se seleccionan 15 localidades: por estrato se incluyen las cinco localidades con el mayor número de personas o viviendas, según sea el caso, que presentan el rezago que mide el indicador. Este criterio de selección se aplica siempre y cuando se tenga información de 15 o más localidades en el municipio, y cinco o más localidades en cada estrato.

Las incidencias de los rubros de infraestructura social a los que se destinarán los recursos del FAIS son:

- Viviendas que no disponen de drenaje (89.4% del total), viviendas sin ningún bien (30.4%), viviendas con piso de tierra (26.6%), viviendas que no disponen de energía eléctrica (8%), viviendas que no disponen de agua entubada de la red pública (7.4%) y viviendas con un solo cuarto (6.9%).

Las incidencias en otros indicadores de rezago social son:

- Viviendas que no disponen de lavadora (81.1% del total), viviendas que no disponen de refrigerador (80.8%), población de 15 años y más con educación básica incompleta (69.3%), población de 15 años o más analfabeta (26.8%), población sin derechohabencia a servicios de salud (16.8%), viviendas sin excusado/sanitario (6.9%) y población de 6 a 14 años que no asiste a la escuela (4%).