



SANTA CRUZ MIXTEPEC, OAXACA

I. INDICADORES SOCIODEMOGRÁFICOS

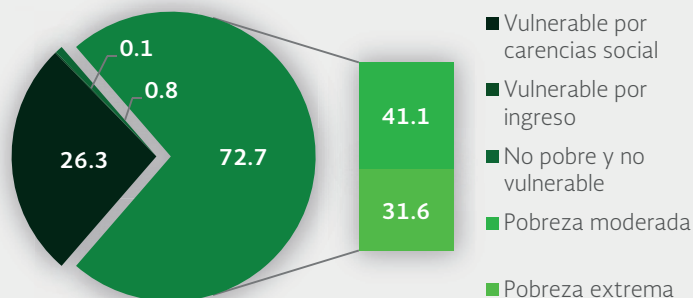
INDICADOR	SANTA CRUZ MIXTEPEC (MUNICIPIO)	OAXACA (ESTADO)
Población total, 2010	3,615	3,801,962
Total de hogares y viviendas particulares habitadas, 2010	892	934,471
Tamaño promedio de los hogares (personas), 2010	4.1	4
Hogares con jefatura femenina, 2010	249	240,561
Grado promedio de escolaridad de la población de 15 o más años, 2010	6.1	6.9
Total de escuelas en educación básica y media superior, 2010	13	12,979
Personal médico (personas), 2010	3	5,799
Unidades médicas, 2010	3	1,530
Número promedio de carencias para la población en situación de pobreza, 2010	3.3	3.2
Número promedio de carencias para la población en situación de pobreza extrema, 2010	3.9	4.0

Fuentes: Elaboración propia con información del INEGI y CONEVAL.

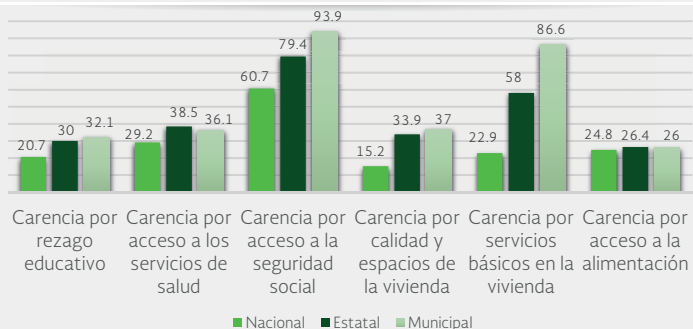
- La población total del municipio en 2010 fue de 3,615 personas, lo cual representó el 0.1% de la población en el estado.
- En el mismo año había en el municipio 892 hogares (0.1% del total de hogares en la entidad), de los cuales 249 estaban encabezados por jefas de familia (0.1% del total de la entidad).
- El tamaño promedio de los hogares en el municipio fue de 4.1 integrantes, mientras que en el estado el tamaño promedio fue de 4 integrantes.
- El grado promedio de escolaridad de la población de 15 años o más en el municipio era en 2010 de 6.1, frente al grado promedio de escolaridad de 6.9 en la entidad.
- En 2010, el municipio contaba con cuatro escuelas preescolares (0.1% del total estatal), seis primarias (0.1% del total) y tres secundarias (0.1%). Además, el municipio no contaba con ningún bachillerato y ninguna escuela de formación para el trabajo. El municipio también contaba con dos primarias indígenas (0.1%).
- Las unidades médicas en el municipio eran tres (0.2% del total de unidades médicas del estado).
- El personal médico era de tres personas (0.1% del total de médicos en la entidad) y la razón de médicos por unidad médica era de 1, frente a la razón de 3.8 en todo el estado.

II. MEDICIÓN MULTIDIMENSIONAL DE LA POBREZA

Indicadores de pobreza y vulnerabilidad (porcentajes), 2010



Indicadores de carencia social (porcentajes), 2010

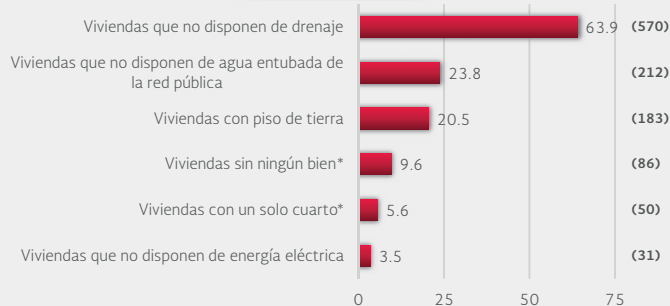
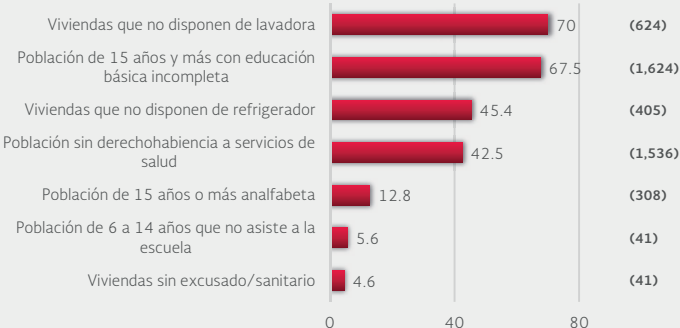


Fuente: Elaboración propia con información de CONEVAL.

- En 2010, 2,741 individuos (72.7% del total de la población) se encontraban en pobreza, de los cuales 1,549 (41.1%) presentaban pobreza moderada y 1,192 (31.6%) estaban en pobreza extrema.
- En 2010, la condición de rezago educativo afectó a 32.1% de la población, lo que significa que 1,211 individuos presentaron esta carencia social.
- En el mismo año, el porcentaje de personas sin acceso a servicios de salud fue de 36.1%, equivalente a 1,361 personas.
- La carencia por acceso a la seguridad social afectó a 93.9% de la población, es decir 3,539 personas se encontraban bajo esta condición.
- El porcentaje de individuos que reportó habitar en viviendas con mala calidad de materiales y espacio insuficiente fue de 37% (1,396 personas).
- El porcentaje de personas que reportó habitar en viviendas sin disponibilidad de servicios básicos fue de 86.6%, lo que significa que las condiciones de vivienda no son las adecuadas para 3,265 personas.
- La incidencia de la carencia por acceso a la alimentación fue de 26%, es decir una población de 981 personas.



SANTA CRUZ MIXTEPEC, OAXACA

III. INDICADORES ASOCIADOS AL ÍNDICE DE
REZAGO SOCIALIII. 1 Indicadores vinculados con la aplicación de recursos
del Fondo de Aportaciones para la Infraestructura Social
(FAIS), (porcentajes y número de viviendas), 2010III.2 Otros indicadores (porcentajes, número de viviendas y
personas), 2010

Fuente: Elaboración propia con información del CONEVAL y del INEGI

*Indicadores no utilizados directamente en la construcción del índice de rezago social.

Nota: entre paréntesis se incluye el número de personas o viviendas con rezago para cada indicador.

Las incidencias de los rubros de infraestructura social a los que se destinarán los recursos del FAIS son:

- Viviendas que no disponen de drenaje (63.9% del total), viviendas que no disponen de agua entubada de la red pública (23.8%), viviendas con piso de tierra (20.5%), viviendas sin ningún bien (9.6%), viviendas con un solo cuarto (5.6%) y viviendas que no disponen de energía eléctrica (3.5%).

Las incidencias en otros indicadores de rezago social son:

- Viviendas que no disponen de lavadora (70% del total), población de 15 años y más con educación básica incompleta (67.5%), viviendas que no disponen de refrigerador (45.4%), población sin derechohabiencia a servicios de salud (42.5%), población de 15 años o más analfabeta (12.8%), población de 6 a 14 años que no asiste a la escuela (5.6%) y viviendas sin excusado/sanitario (4.6%).

IV. INDICADORES DE REZAGO SOCIAL
EN LOCALIDADES

TAMAÑO DE LOCALIDAD	POBLACION DE 15 AÑOS Y MÁS CON EDUCACIÓN BÁSICA INCOMPLETA, 2010		TAMAÑO DE LOCALIDAD	VIVIENDAS QUE NO DISPONEN DE AGUA ENTUBADA DE LA RED PÚBLICA, 2010	
Menor a 2,500 habitantes	Santa Cruz Mixtepec	514	Menor a 2,500 habitantes	Santa Cruz Mixtepec	111
	Trapiche Santa Cruz	442		Emiliano Zapata	45
	San Mateo Mixtepec	322		Trapiche Santa Cruz	11
	Emiliano Zapata	249		San Juan Viejo	10
	Río Culebra (El Tlacuache)	26		Río Culebra (El Tlacuache)	9
	San Juan Viejo	21		Yegovego	8
	El Carrizal	15		El Carrizal	6
	Yegovego	14		Los Ortiz	5
Los Ortiz	7		San Mateo Mixtepec	0	
TAMAÑO DE LOCALIDAD	POBLACIÓN SIN DERECHOHABIENCIA A SERVICIOS DE SALUD, 2010		TAMAÑO DE LOCALIDAD	VIVIENDAS QUE NO DISPONEN DE DRENAJE, 2010	
Menor a 2,500 habitantes	Santa Cruz Mixtepec	531	Menor a 2,500 habitantes	Santa Cruz Mixtepec	168
	San Mateo Mixtepec	481		San Mateo Mixtepec	148
	Trapiche Santa Cruz	271		Trapiche Santa Cruz	121
	Emiliano Zapata	166		Emiliano Zapata	96
	San Juan Viejo	25		Río Culebra (El Tlacuache)	10
	Río Culebra (El Tlacuache)	16		San Juan Viejo	9
	Yegovego	16		Yegovego	8
	El Carrizal	13		El Carrizal	4
Los Ortiz	2		Los Ortiz	2	
TAMAÑO DE LOCALIDAD	VIVIENDAS CON PISO DE TIERRA, 2010		TAMAÑO DE LOCALIDAD	VIVIENDAS QUE NO DISPONEN DE ENERGÍA ELÉCTRICA, 2010	
Menor a 2,500 habitantes	San Mateo Mixtepec	73	Menor a 2,500 habitantes	San Mateo Mixtepec	16
	Santa Cruz Mixtepec	54		Trapiche Santa Cruz	7
	Trapiche Santa Cruz	22		Santa Cruz Mixtepec	3
	Emiliano Zapata	9		Río Culebra (El Tlacuache)	2
	Río Culebra (El Tlacuache)	6		San Juan Viejo	1
	San Juan Viejo	4		Yegovego	1
	Los Ortiz	4		Emiliano Zapata	0
	Yegovego	4		Los Ortiz	0
El Carrizal	3		El Carrizal	0	
TAMAÑO DE LOCALIDAD	VIVIENDAS QUE NO DISPONEN DE EXCUSADO O SANITARIO, 2010				
Menor a 2,500 habitantes	Trapiche Santa Cruz	14			
	Santa Cruz Mixtepec	13			
	Río Culebra (El Tlacuache)	6			
	San Juan Viejo	5			
	El Carrizal	2			
	Emiliano Zapata	0			
	San Mateo Mixtepec	0			
	Los Ortiz	0			
Yegovego	0				

Nota: para cada indicador se seleccionan 15 localidades: por estrato se incluyen las cinco localidades con el mayor número de personas o viviendas, según sea el caso, que presentan el rezago que mide el indicador. Este criterio de selección se aplica siempre y cuando se tenga información de 15 o más localidades en el municipio, y cinco o más localidades en cada estrato.