



SANTA CATARINA YOSONOTÚ, OAXACA

I. INDICADORES SOCIODEMOGRÁFICOS

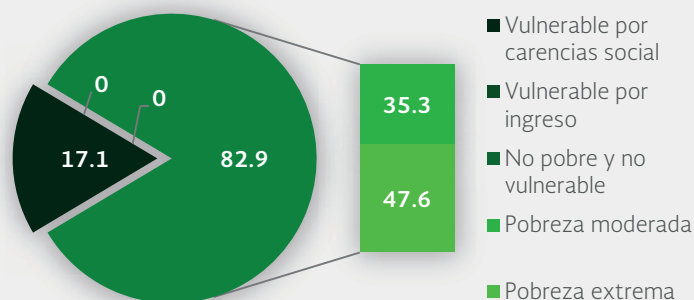
INDICADOR	SANTA CATARINA YOSONOTÚ (MUNICIPIO)	OAXACA (ESTADO)
Población total, 2010	1,886	3,801,962
Total de hogares y viviendas particulares habitadas, 2010	487	934,471
Tamaño promedio de los hogares (personas), 2010	3.9	4
Hogares con jefatura femenina, 2010	178	240,561
Grado promedio de escolaridad de la población de 15 o más años, 2010	5.3	6.9
Total de escuelas en educación básica y media superior, 2010	13	12,979
Personal médico (personas), 2010	1	5,799
Unidades médicas, 2010	1	1,530
Número promedio de carencias para la población en situación de pobreza, 2010	3.9	3.2
Número promedio de carencias para la población en situación de pobreza extrema, 2010	4.1	4.0

Fuentes: Elaboración propia con información del INEGI y CONEVAL.

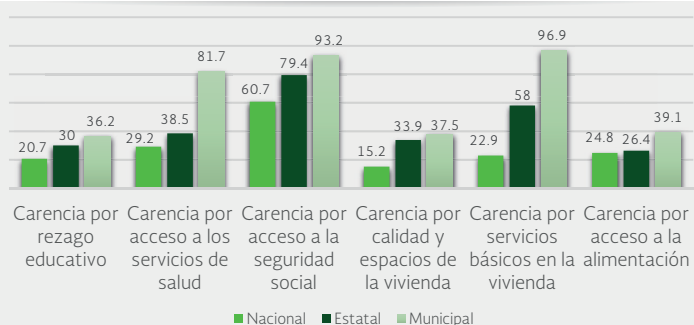
- La población total del municipio en 2010 fue de 1,886 personas, lo cual representó el 0% de la población en el estado.
- En el mismo año había en el municipio 487 hogares (0.1% del total de hogares en la entidad), de los cuales 178 estaban encabezados por jefas de familia (0.1% del total de la entidad).
- El tamaño promedio de los hogares en el municipio fue de 3.9 integrantes, mientras que en el estado el tamaño promedio fue de 4 integrantes.
- El grado promedio de escolaridad de la población de 15 años o más en el municipio era en 2010 de 5.3, frente al grado promedio de escolaridad de 6.9 en la entidad.
- En 2010, el municipio contaba con cuatro escuelas preescolares (0.1% del total estatal), cinco primarias (0.1% del total) y tres secundarias (0.1%). Además, el municipio contaba con un bachillerato (0.2%) y ninguna escuela de formación para el trabajo. El municipio también contaba con cuatro primarias indígenas (0.2%).
- El municipio contaba con una unidad médica (0.1% del total de unidades médicas del estado).
- El personal médico era de una persona (0% del total de médicos en la entidad) y la razón de médicos por unidad médica era de 1, frente a la razón de 3.8 en todo el estado.

II. MEDICIÓN MULTIDIMENSIONAL DE LA POBREZA

Indicadores de pobreza y vulnerabilidad (porcentajes), 2010



Indicadores de carencia social (porcentajes), 2010

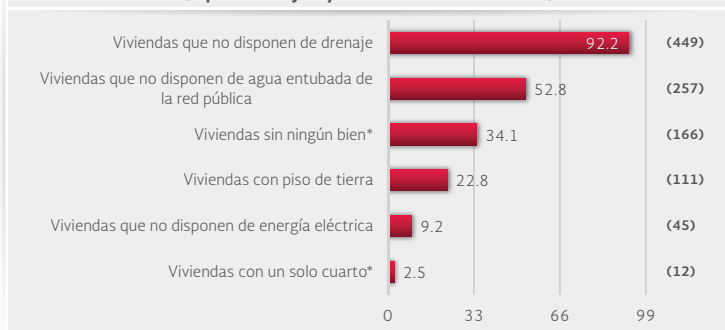
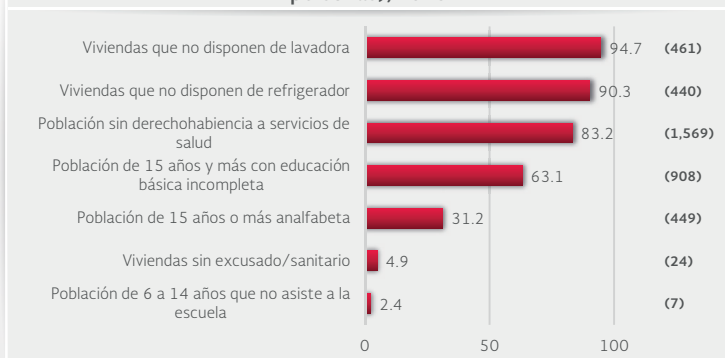


Fuente: Elaboración propia con información de CONEVAL.

- En 2010, 1,309 individuos (82.9% del total de la población) se encontraban en pobreza, de los cuales 557 (35.3%) presentaban pobreza moderada y 752 (47.6%) estaban en pobreza extrema.
- En 2010, la condición de rezago educativo afectó a 36.2% de la población, lo que significa que 572 individuos presentaron esta carencia social.
- En el mismo año, el porcentaje de personas sin acceso a servicios de salud fue de 81.7%, equivalente a 1,290 personas.
- La carencia por acceso a la seguridad social afectó a 93.2% de la población, es decir 1,472 personas se encontraban bajo esta condición.
- El porcentaje de individuos que reportó habitar en viviendas con mala calidad de materiales y espacio insuficiente fue de 37.5% (591 personas).
- El porcentaje de personas que reportó habitar en viviendas sin disponibilidad de servicios básicos fue de 96.9%, lo que significa que las condiciones de vivienda no son las adecuadas para 1,529 personas.
- La incidencia de la carencia por acceso a la alimentación fue de 39.1%, es decir una población de 617 personas.



SANTA CATARINA YOSONOTÚ, OAXACA

III. INDICADORES ASOCIADOS AL ÍNDICE DE
REZAGO SOCIALIII.1 Indicadores vinculados con la aplicación de recursos
del Fondo de Aportaciones para la Infraestructura Social
(FAIS), (porcentajes y número de viviendas), 2010III.2 Otros indicadores (porcentajes, número de viviendas y
personas), 2010

Fuente: Elaboración propia con información del CONEVAL y del INEGI

*Indicadores no utilizados directamente en la construcción del índice de rezago social.

Nota: entre paréntesis se incluye el número de personas o viviendas con rezago para cada indicador.

Las incidencias de los rubros de infraestructura social a los que se destinarán los recursos del FAIS son:

- Viviendas que no disponen de drenaje (92.2% del total), viviendas que no disponen de agua entubada de la red pública (52.8%), viviendas sin ningún bien (34.1%), viviendas con piso de tierra (22.8%), viviendas que no disponen de energía eléctrica (9.2%) y viviendas con un solo cuarto (2.5%).

Las incidencias en otros indicadores de rezago social son:

- Viviendas que no disponen de lavadora (94.7% del total), viviendas que no disponen de refrigerador (90.3%), población sin derechohabiencia a servicios de salud (83.2%), población de 15 años y más con educación básica incompleta (63.1%), población de 15 años o más analfabeta (31.2%), viviendas sin excusado/sanitario (4.9%) y población de 6 a 14 años que no asiste a la escuela (2.4%).

IV. INDICADORES DE REZAGO SOCIAL
EN LOCALIDADES

TAMAÑO DE LOCALIDAD	POBLACIÓN DE 15 AÑOS Y MÁS CON EDUCACIÓN BÁSICA INCOMPLETA, 2010	TAMAÑO DE LOCALIDAD	VIVIENDAS QUE NO DISPONEN DE AGUA ENTUBADA DE LA RED PÚBLICA, 2010
Menor a 2,500 habitantes	Santa Catarina Yosonotú 162	Menor a 2,500 habitantes	Yuu Yii 48
	Nduabe 89		Benito Juárez 44
	Loma Bonita 88		Joya de San Nicolás (Yuñuú) 33
	Benito Juárez 87		Santa Catarina Yosonotú 32
	Shinicana 68		Nduabe 19
	Joya de San Nicolás (Yuñuú) 59		Lagunilla de Cárdenas 18
	Vista Hermosa 58		Tierra Blanca 14
	Yucunicuca de Hidalgo 51		Loma Bonita 11
	Morelos 40		Shinicana 11
	Lagunilla de Cárdenas 33		Morelos 7
	Tierra Blanca 29		Yuchite 7
	Yuchite 17		Nyuñana 6
	Ndicayucu 15		Vista Hermosa 4
	Nyuñana 11		Yucunicuca de Hidalgo 2
			Ndicayucu 1
TAMAÑO DE LOCALIDAD	POBLACIÓN SIN DERECHOHABIENCIA A SERVICIOS DE SALUD, 2010	TAMAÑO DE LOCALIDAD	VIVIENDAS QUE NO DISPONEN DE DRENAJE, 2010
Menor a 2,500 habitantes	Santa Catarina Yosonotú 351	Menor a 2,500 habitantes	Santa Catarina Yosonotú 73
	Nduabe 167		Benito Juárez 49
	Loma Bonita 161		Yuu Yii 48
	Yuu Yii 156		Loma Bonita 44
	Shinicana 132		Nduabe 37
	Joya de San Nicolás (Yuñuú) 112		Shinicana 36
	Vista Hermosa 111		Joya de San Nicolás (Yuñuú) 33
	Yucunicuca de Hidalgo 97		Vista Hermosa 29
	Morelos 87		Yucunicuca de Hidalgo 27
	Lagunilla de Cárdenas 62		Lagunilla de Cárdenas 18
	Tierra Blanca 55		Morelos 18
	Ndicayucu 28		Tierra Blanca 15
	Nyuñana 23		Ndicayucu 8
	Yuchite 23		Yuchite 8
	Benito Juárez 4		Nyuñana 6
TAMAÑO DE LOCALIDAD	VIVIENDAS CON PISO DE TIERRA, 2010	TAMAÑO DE LOCALIDAD	VIVIENDAS QUE NO DISPONEN DE ENERGÍA ELÉCTRICA, 2010
Menor a 2,500 habitantes	Santa Catarina Yosonotú 17	Menor a 2,500 habitantes	Santa Catarina Yosonotú 8
	Joya de San Nicolás (Yuñuú) 17		Yuu Yii 8
	Nduabe 12		Tierra Blanca 5
	Yuu Yii 12		Lagunilla de Cárdenas 4
	Vista Hermosa 10		Vista Hermosa 4
	Loma Bonita 8		Yucunicuca de Hidalgo 3
	Shinicana 8		Hidalgo 3
	Lagunilla de Cárdenas 7		Benito Juárez 3
	Benito Juárez 6		Loma Bonita 3
	Nyuñana 4		Morelos 2
	Morelos 3		Shinicana 2
	Tierra Blanca 3		Nduabe 2
	Yuchite 2		Joya de San Nicolás (Yuñuú) 1
	Yucunicuca de Hidalgo 1		Ndicayucu 0
	Ndicayucu 1		Nyuñana 0
			Yuchite 0
TAMAÑO DE LOCALIDAD	VIVIENDAS QUE NO DISPONEN DE EXCUSADO O SANITARIO, 2010	Nota: para cada indicador se seleccionan 15 localidades; por estrato se incluyen las cinco localidades con el mayor número de personas o viviendas, según sea el caso, que presentan el rezago que mide el indicador. Este criterio de selección se aplica siempre y cuando se tenga información de 15 o más localidades en el municipio, y cinco o más localidades en cada estrato.	
Menor a 2,500 habitantes	Benito Juárez 6		
	Santa Catarina Yosonotú 5		
	Loma Bonita 4		
	Morelos 3		
	Yucunicuca de Hidalgo 1		
	Vista Hermosa 1		
	Shinicana 1		
	Joya de San Nicolás (Yuñuú) 1		
	Nduabe 1		
	Yuu Yii 1		
	Lagunilla de Cárdenas 0		
	Ndicayucu 0		
	Nyuñana 0		
	Tierra Blanca 0		
	Yuchite 0		