



## SANTA CATARINA MECHOACÁN, OAXACA

## I. INDICADORES SOCIODEMOGRÁFICOS

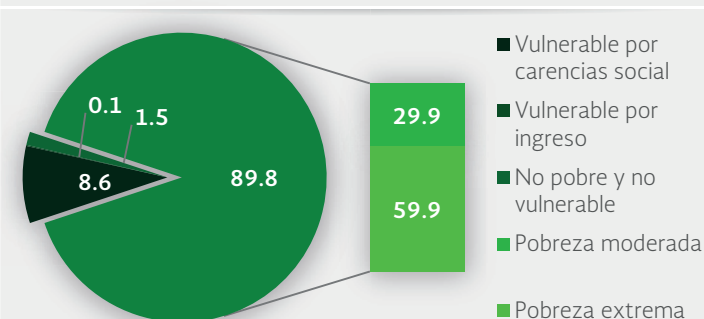
| INDICADOR  | SANTA CATARINA MECHOACÁN (MUNICIPIO) | OAXACA (ESTADO) |
|--|--------------------------------------|-----------------|
| Población total, 2010  | 4,543                                | 3,801,962       |
| Total de hogares y viviendas particulares habitadas, 2010                            | 956                                  | 934,471         |
| Tamaño promedio de los hogares (personas), 2010                                      | 4.8                                  | 4               |
| Hogares con jefatura femenina, 2010  | 179                                  | 240,561         |
| Grado promedio de escolaridad de la población de 15 o más años, 2010                 | 5.5                                  | 6.9             |
| Total de escuelas en educación básica y media superior, 2010                         | 6                                    | 12,979          |
| Personal médico (personas), 2010   | 1                                    | 5,799           |
| Unidades médicas, 2010   | 1                                    | 1,530           |
| Número promedio de carencias para la población en situación de pobreza, 2010         | 4.1                                  | 3.2             |
| Número promedio de carencias para la población en situación de pobreza extrema, 2010 | 4.4                                  | 4.0             |

Fuentes: Elaboración propia con información del INEGI y CONEVAL.

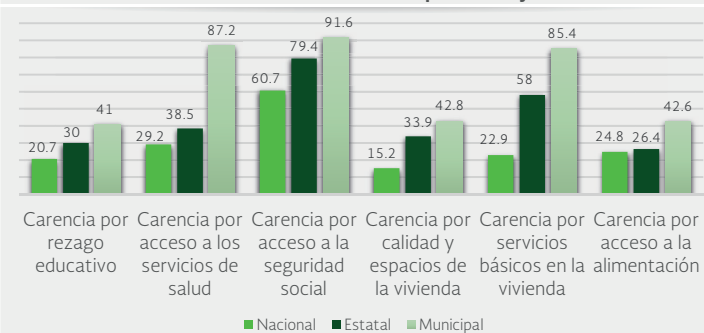
- La población total del municipio en 2010 fue de 4,543 personas, lo cual representó el 0.1% de la población en el estado.
- En el mismo año había en el municipio 956 hogares (0.1% del total de hogares en la entidad), de los cuales 179 estaban encabezados por jefas de familia (0.1% del total de la entidad).
- El tamaño promedio de los hogares en el municipio fue de 4.8 integrantes, mientras que en el estado el tamaño promedio fue de 4 integrantes.
- El grado promedio de escolaridad de la población de 15 años o más en el municipio era en 2010 de 5.5, frente al grado promedio de escolaridad de 6.9 en la entidad.
- En 2010, el municipio contaba con tres escuelas preescolares (0.1% del total estatal), dos primarias (0% del total) y una secundaria (0%). Además, el municipio no contaba con ningún bachillerato y ninguna escuela de formación para el trabajo. El municipio también contaba con dos primarias indígenas (0.1%).
- El municipio contaba con una unidad médica (0.1% del total de unidades médicas del estado).
- El personal médico era de una persona (0% del total de médicos en la entidad) y la razón de médicos por unidad médica era de 1, frente a la razón de 3.8 en todo el estado.

## II. MEDICIÓN MULTIDIMENSIONAL DE LA POBREZA

## Indicadores de pobreza y vulnerabilidad (porcentajes), 2010



## Indicadores de carencia social (porcentajes), 2010

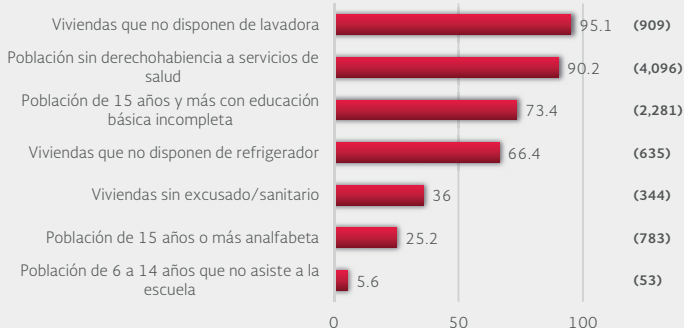


Fuente: Elaboración propia con información de CONEVAL.

- En 2010, 3,826 individuos (89.8% del total de la población) se encontraban en pobreza, de los cuales 1,274 (29.9%) presentaban pobreza moderada y 2,552 (59.9%) estaban en pobreza extrema.
- En 2010, la condición de rezago educativo afectó a 41% de la población, lo que significa que 1,748 individuos presentaron esta carencia social.
- En el mismo año, el porcentaje de personas sin acceso a servicios de salud fue de 87.2%, equivalente a 3,713 personas.
- La carencia por acceso a la seguridad social afectó a 91.6% de la población, es decir 3,903 personas se encontraban bajo esta condición.
- El porcentaje de individuos que reportó habitar en viviendas con mala calidad de materiales y espacio insuficiente fue de 42.8% (1,823 personas).
- El porcentaje de personas que reportó habitar en viviendas sin disponibilidad de servicios básicos fue de 85.4%, lo que significa que las condiciones de vivienda no son las adecuadas para 3,639 personas.
- La incidencia de la carencia por acceso a la alimentación fue de 42.6%, es decir una población de 1,816 personas.



## SANTA CATARINA MECCHOACÁN, OAXACA

III. INDICADORES ASOCIADOS AL ÍNDICE DE  
REZAGO SOCIALIII.1 Indicadores vinculados con la aplicación de recursos  
del Fondo de Aportaciones para la Infraestructura Social  
(FAIS), (porcentajes y número de viviendas), 2010III.2 Otros indicadores (porcentajes, número de viviendas y  
personas), 2010

Fuente: Elaboración propia con información del CONEVAL y del INEGI

\*Indicadores no utilizados directamente en la construcción del índice de rezago social.

Nota: entre paréntesis se incluye el número de personas o viviendas con rezago para cada indicador.

Las incidencias de los rubros de infraestructura social a los que se destinarán los recursos del FAIS son:

- Viviendas que no disponen de agua entubada de la red pública (47.5% del total), viviendas que no disponen de drenaje (42.2%), viviendas sin ningún bien (23.3%), viviendas con piso de tierra (17.5%), viviendas con un solo cuarto (15.3%) y viviendas que no disponen de energía eléctrica (6.5%).

Las incidencias en otros indicadores de rezago social son:

- Viviendas que no disponen de lavadora (95.1% del total), población sin derechohabiencia a servicios de salud (90.2%), población de 15 años y más con educación básica incompleta (73.4%), viviendas que no disponen de refrigerador (66.4%), viviendas sin excusado/sanitario (36%), población de 15 años o más analfabeta (25.2%) y población de 6 a 14 años que no asiste a la escuela (5.6%).

IV. INDICADORES DE REZAGO SOCIAL  
EN LOCALIDADES

| TAMAÑO DE LOCALIDAD             | POBLACIÓN DE 15 AÑOS Y MÁS CON EDUCACIÓN BÁSICA INCOMPLETA, 2010   |
|---------------------------------|--|
| Menor a 2,500 habitantes        | El Frutillo 15<br>Santa Cruz 6                                     |
| Entre 2,500 y 14,999 habitantes | Santa Catarina Mechoacán 2,262                                     |
| TAMAÑO DE LOCALIDAD             | POBLACIÓN SIN DERECHOHABIENCIA A SERVICIOS DE SALUD, 2010          |
| Menor a 2,500 habitantes        | El Frutillo 27<br>Santa Cruz 10                                    |
| Entre 2,500 y 14,999 habitantes | Santa Catarina Mechoacán 4,059                                     |
| TAMAÑO DE LOCALIDAD             | VIVIENDAS CON PISO DE TIERRA, 2010                                 |
| Menor a 2,500 habitantes        | Santa Cruz 1<br>El Frutillo 1                                      |
| Entre 2,500 y 14,999 habitantes | Santa Catarina Mechoacán 165                                       |
| TAMAÑO DE LOCALIDAD             | VIVIENDAS QUE NO DISPONEN DE EXCUSADO O SANITARIO, 2010            |
| Menor a 2,500 habitantes        | Santa Cruz 3<br>El Frutillo 2                                      |
| Entre 2,500 y 14,999 habitantes | Santa Catarina Mechoacán 339                                       |
| TAMAÑO DE LOCALIDAD             | VIVIENDAS QUE NO DISPONEN DE AGUA ENTUBADA DE LA RED PÚBLICA, 2010 |
| Menor a 2,500 habitantes        | El Frutillo 7<br>Santa Cruz 3                                      |
| Entre 2,500 y 14,999 habitantes | Santa Catarina Mechoacán 444                                       |
| TAMAÑO DE LOCALIDAD             | VIVIENDAS QUE NO DISPONEN DE DRENAJE, 2010                         |
| Menor a 2,500 habitantes        | Santa Cruz 3<br>El Frutillo 2                                      |
| Entre 2,500 y 14,999 habitantes | Santa Catarina Mechoacán 398                                       |
| TAMAÑO DE LOCALIDAD             | VIVIENDAS QUE NO DISPONEN DE ENERGÍA ELÉCTRICA, 2010               |
| Menor a 2,500 habitantes        | Santa Cruz 0<br>El Frutillo 0                                      |
| Entre 2,500 y 14,999 habitantes | Santa Catarina Mechoacán 62  |

Nota: para cada indicador se seleccionan 15 localidades: por estrato se incluyen las cinco localidades con el mayor número de personas o viviendas, según sea el caso, que presentan el rezago que mide el indicador. Este criterio de selección se aplica siempre y cuando se tenga información de 15 o más localidades en el municipio, y cinco o más localidades en cada estrato.