



## SANTA CATARINA LACHATAO, OAXACA

## I. INDICADORES SOCIODEMOGRÁFICOS

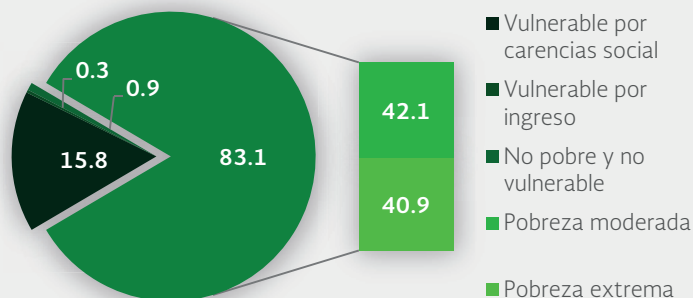
INDICADOR	SANTA CATARINA LACHATAO (MUNICIPIO)	OAXACA (ESTADO)
Población total, 2010	1,307	3,801,962
Total de hogares y viviendas particulares habitadas, 2010	395	934,471
Tamaño promedio de los hogares (personas), 2010	3.3	4
Hogares con jefatura femenina, 2010	98	240,561
Grado promedio de escolaridad de la población de 15 o más años, 2010	7	6.9
Total de escuelas en educación básica y media superior, 2010	10	12,979
Personal médico (personas), 2010	4	5,799
Unidades médicas, 2010	3	1,530
Número promedio de carencias para la población en situación de pobreza, 2010	3.0	3.2
Número promedio de carencias para la población en situación de pobreza extrema, 2010	3.5	4.0

Fuentes: Elaboración propia con información del INEGI y CONEVAL.

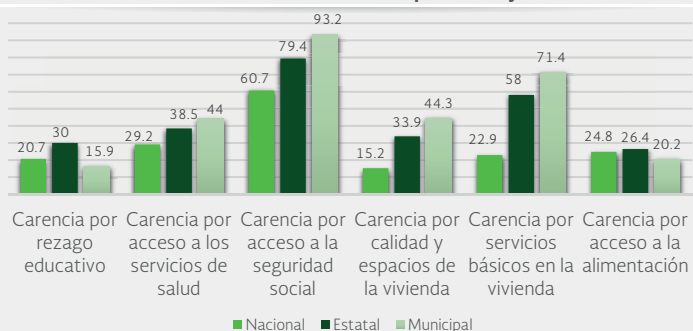
- La población total del municipio en 2010 fue de 1,307 personas, lo cual representó el 0% de la población en el estado.
- En el mismo año había en el municipio 395 hogares (0% del total de hogares en la entidad), de los cuales 98 estaban encabezados por jefas de familia (0% del total de la entidad).
- El tamaño promedio de los hogares en el municipio fue de 3.3 integrantes, mientras que en el estado el tamaño promedio fue de 4 integrantes.
- El grado promedio de escolaridad de la población de 15 años o más en el municipio era en 2010 de 7, frente al grado promedio de escolaridad de 6.9 en la entidad.
- En 2010, el municipio contaba con cuatro escuelas preescolares (0.1% del total estatal), cuatro primarias (0.1% del total) y dos secundarias (0.1%). Además, el municipio no contaba con ningún bachillerato y ninguna escuela de formación para el trabajo.
- Las unidades médicas en el municipio eran tres (0.2% del total de unidades médicas del estado).
- El personal médico era de cuatro personas (0.1% del total de médicos en la entidad) y la razón de médicos por unidad médica era de 1.3, frente a la razón de 3.8 en todo el estado.

## II. MEDICIÓN MULTIDIMENSIONAL DE LA POBREZA

## Indicadores de pobreza y vulnerabilidad (porcentajes), 2010



## Indicadores de carencia social (porcentajes), 2010

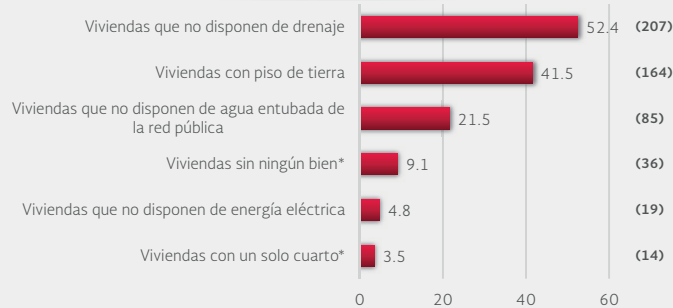
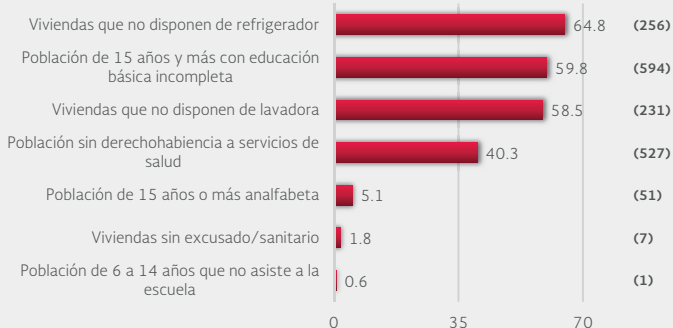


Fuente: Elaboración propia con información de CONEVAL.

- En 2010, 1,025 individuos (83.1% del total de la población) se encontraban en pobreza, de los cuales 520 (42.1%) presentaban pobreza moderada y 505 (40.9%) estaban en pobreza extrema.
- En 2010, la condición de rezago educativo afectó a 15.9% de la población, lo que significa que 196 individuos presentaron esta carencia social.
- En el mismo año, el porcentaje de personas sin acceso a servicios de salud fue de 44%, equivalente a 542 personas.
- La carencia por acceso a la seguridad social afectó a 93.2% de la población, es decir 1,150 personas se encontraban bajo esta condición.
- El porcentaje de individuos que reportó habitar en viviendas con mala calidad de materiales y espacio insuficiente fue de 44.3% (547 personas).
- El porcentaje de personas que reportó habitar en viviendas sin disponibilidad de servicios básicos fue de 71.4%, lo que significa que las condiciones de vivienda no son las adecuadas para 881 personas.
- La incidencia de la carencia por acceso a la alimentación fue de 20.2%, es decir una población de 249 personas.



## SANTA CATARINA LACHATAO, OAXACA

III. INDICADORES ASOCIADOS AL ÍNDICE DE  
REZAGO SOCIALIII.1 Indicadores vinculados con la aplicación de recursos  
del Fondo de Aportaciones para la Infraestructura Social  
(FAIS), (porcentajes y número de viviendas), 2010III.2 Otros indicadores (porcentajes, número de viviendas y  
personas), 2010

Fuente: Elaboración propia con información del CONEVAL y del INEGI

\*Indicadores no utilizados directamente en la construcción del índice de rezago social.

Nota: entre paréntesis se incluye el número de personas o viviendas con rezago para cada indicador.

Las incidencias de los rubros de infraestructura social a los que se destinarán los recursos del FAIS son:

- Viviendas que no disponen de drenaje (52.4% del total), viviendas con piso de tierra (41.5%), viviendas que no disponen de agua entubada de la red pública (21.5%), viviendas sin ningún bien (9.1%), viviendas que no disponen de energía eléctrica (4.8%) y viviendas con un solo cuarto (3.5%).

Las incidencias en otros indicadores de rezago social son:

- Viviendas que no disponen de refrigerador (64.8% del total), población de 15 años y más con educación básica incompleta (59.8%), viviendas que no disponen de lavadora (58.5%), población sin derechohabiencia a servicios de salud (40.3%), población de 15 años o más analfabeta (5.1%), viviendas sin excusado/sanitario (1.8%) y población de 6 a 14 años que no asiste a la escuela (0.6%).

IV. INDICADORES DE REZAGO SOCIAL  
EN LOCALIDADES

TAMAÑO DE LOCALIDAD	POBLACIÓN DE 15 AÑOS Y MÁS CON EDUCACIÓN BÁSICA INCOMPLETA, 2010	TAMAÑO DE LOCALIDAD	VIVIENDAS QUE NO DISPONEN DE AGUA ENTUBADA DE LA RED PÚBLICA, 2010
	Benito Juárez 155		Benito Juárez 65
	Latuvi 124		Avenida el Manantial 5
	Santa Catarina 91		Latuvi 5
	Lachatao 44		Avenida Arroyo Largo 2
	La Nevería 34		Latuvi 1
	Avenida Arroyo Largo 32		El Portillo 1
	Avenida el Manantial 20		Santa Catarina 1
	Latuvi 19		Lachatao 1
	Avenida Loma Seca 15		Latuvi 1
Menor a 2,500 habitantes	Latuvi 13	Menor a 2,500 habitantes	La Nevería 1
	Avenida Cara de León 13		Avenida Llano de Martha Latuvi 1
	Latuvi 11		Avenida San Lucas 1
	Avenida San Lucas 9		Latuvi 1
	Latuvi 6		Avenida la Sepultura 1
	El Portillo 6		Latuvi 0
			Avenida Cara de León 0
			Latuvi 0
			Avenida Puente de Ocotál Latuvi 0
			Latuvi 0
			Avenida Loma Seca 0
			Latuvi 0
			Piedra de Amole 0
			Latuvi 0
			El Portillo 0
			Latuvi 0
			Avenida Loma Seca 0
			Latuvi 0
			Piedra de Amole 0
			Latuvi 0
			El Portillo 0
			Latuvi 0
			Avenida Loma Seca 0
			Latuvi 0
			Piedra de Amole 0
			Latuvi 0
			El Portillo 0
			Latuvi 0
			Avenida Loma Seca 0
			Latuvi 0
			Piedra de Amole 0
			Latuvi 0
			El Portillo 0
			Latuvi 0
			Avenida Loma Seca 0
			Latuvi 0
			Piedra de Amole 0
			Latuvi 0
			El Portillo 0
			Latuvi 0
			Avenida Loma Seca 0
			Latuvi 0
			Piedra de Amole 0
			Latuvi 0
			El Portillo 0
			Latuvi 0
			Avenida Loma Seca 0
			Latuvi 0
			Piedra de Amole 0
			Latuvi 0
			El Portillo 0
			Latuvi 0
			Avenida Loma Seca 0
			Latuvi 0
			Piedra de Amole 0
			Latuvi 0
			El Portillo 0
			Latuvi 0
			Avenida Loma Seca 0
			Latuvi 0
			Piedra de Amole 0
			Latuvi 0
			El Portillo 0
			Latuvi 0
			Avenida Loma Seca 0
			Latuvi 0
			Piedra de Amole 0
			Latuvi 0
			El Portillo 0
			Latuvi 0
			Avenida Loma Seca 0
			Latuvi 0
			Piedra de Amole 0
			Latuvi 0
			El Portillo 0
			Latuvi 0
			Avenida Loma Seca 0
			Latuvi 0
			Piedra de Amole 0
			Latuvi 0
			El Portillo 0
			Latuvi 0
			Avenida Loma Seca 0
			Latuvi 0
			Piedra de Amole 0
			Latuvi 0
			El Portillo 0
			Latuvi 0
			Avenida Loma Seca 0
			Latuvi 0
			Piedra de Amole 0
			Latuvi 0
			El Portillo 0
			Latuvi 0
			Avenida Loma Seca 0
			Latuvi 0
			Piedra de Amole 0
			Latuvi 0
			El Portillo 0
			Latuvi 0
			Avenida Loma Seca 0
			Latuvi 0
			Piedra de Amole 0
			Latuvi 0
			El Portillo 0
			Latuvi 0
			Avenida Loma Seca 0
			Latuvi 0
			Piedra de Amole 0
			Latuvi 0
			El Portillo 0
			Latuvi 0
			Avenida Loma Seca 0
			Latuvi 0
			Piedra de Amole 0
			Latuvi 0
			El Portillo 0
			Latuvi 0
			Avenida Loma Seca 0
			Latuvi 0
			Piedra de Amole 0
			Latuvi 0
			El Portillo 0
			Latuvi 0
			Avenida Loma Seca 0
			Latuvi 0
			Piedra de Amole 0
			Latuvi 0
			El Portillo 0
			Latuvi 0
			Avenida Loma Seca 0
			Latuvi 0
			Piedra de Amole 0
			Latuvi 0
			El Portillo 0
			Latuvi 0
			Avenida Loma Seca 0
			Latuvi 0
			Piedra de Amole 0
			Latuvi 0
			El Portillo 0
			Latuvi 0
			Avenida Loma Seca 0
			Latuvi 0
			Piedra de Amole 0
			Latuvi 0
			El Portillo 0
			Latuvi 0
			Avenida Loma Seca 0
			Latuvi 0
			Piedra de Amole 0
			Latuvi 0
			El Portillo 0
			Latuvi 0
			Avenida Loma Seca 0
			Latuvi 0
			Piedra de Amole 0
			Latuvi 0
			El Portillo 0
			Latuvi 0
			Avenida Loma Seca 0
			Latuvi 0
			Piedra de Amole 0
			Latuvi 0
			El Portillo 0
			Latuvi 0
			Avenida Loma Seca 0
			Latuvi 0
			Piedra de Amole 0
			Latuvi 0
			El Portillo 0
			Latuvi 0
			Avenida Loma Seca 0
			Latuvi 0
			Piedra de Amole 0
			Latuvi 0
			El Portillo 0
			Latuvi 0
			Avenida Loma Seca 0
			Latuvi 0
			Piedra de Amole 0
			Latuvi 0
			El Portillo 0
			Latuvi 0
			Avenida Loma Seca 0
			Latuvi 0
			Piedra de Amole 0
			Latuvi 0
			El Portillo 0
			Latuvi 0
			Avenida Loma Seca 0
			Latuvi 0
			Piedra de Amole 0
			Latuvi 0
			El Portillo 0
			Latuvi 0
			Avenida Loma Seca 0
			Latuvi 0
			Piedra de Amole 0
			Latuvi 0
			El Portillo 0
			Latuvi 0
			Avenida Loma Seca 0
			Latuvi 0
			Piedra de Amole 0
			Latuvi 0
			El Portillo 0
			Latuvi 0
			Avenida Loma Seca 0
			Latuvi 0
			Piedra de Amole 0
			Latuvi 0
			El Portillo 0
			Latuvi 0
			Avenida Loma Seca 0
			Latuvi 0
			Piedra de Amole 0
			Latuvi 0
			El Portillo 0
			Latuvi 0
			Avenida Loma Seca 0
			Latuvi 0
			Piedra de Amole 0
			Latuvi 0
			El Portillo 0
			Latuvi 0
			Avenida Loma Seca 0
			Latuvi 0
			Piedra de Amole 0
			Latuvi 0
			El Portillo 0
			Latuvi 0
			Avenida Loma Seca 0
			Latuvi 0
			Piedra de Amole 0
			Latuvi 0
			El Portillo 0
			Latuvi 0
			Avenida Loma Seca 0
			Latuvi 0
			Piedra de Amole 0
			Latuvi 0
			El Portillo 0
			Latuvi 0
			Avenida Loma Seca 0
			Latuvi 0
			Piedra de Amole 0
			Latuvi 0
			El Portillo 0
			Latuvi 0
			Avenida Loma Seca 0
			Latuvi 0
			Piedra de Amole 0
			Latuvi 0
			El Portillo 0
			Latuvi 0
			Avenida Loma Seca 0
			Latuvi 0
			Piedra de Amole 0
			Latuvi 0
			El Portillo 0
			Latuvi 0
			Avenida Loma Seca 0
			Latuvi 0
			Piedra de Amole 0
			Latuvi 0
			El Portillo 0
			Latuvi 0
			Avenida Loma Seca 0
			Latuvi 0
			Piedra de Amole 0
			Latuvi 0
			El Portillo 0
			Latuvi 0
			Avenida Loma Seca 0
			Latuvi 0
			Piedra de Amole 0
			Latuvi 0
			El Portillo 0
			Latuvi 0
			Avenida Loma Seca 0
			Latuvi 0
			Piedra de Amole 0
			Latuvi 0
			El Portillo 0
			Latuvi 0
			Avenida Loma Seca 0
			Latuvi 0
			Piedra de Amole 0
			Latuvi 0
			El Portillo 0
			Latuvi 0
			Avenida Loma Seca 0
			Latuvi 0
			Piedra de Amole 0
			Latuvi 0
			El Portillo 0
			Latuvi 0
			Avenida Loma Seca 0
			Latuvi 0
			Piedra de Amole 0
			Latuvi 0
			El Portillo 0
			Latuvi 0
			Avenida Loma Seca 0
			Latuvi 0
			Piedra de Amole 0
			Latuvi 0
			El Portillo 0
			Latuvi 0
			Avenida Loma Seca 0
			Latuvi 0
			Piedra de Amole 0
			Latuvi 0
			El Portillo 0
			Latuvi 0
			Avenida Loma Seca 0
			Latuvi 0
			Piedra de Amole 0
			Latuvi 0
			El Portillo 0
			Latuvi 0
			Avenida Loma Seca 0
			Latuvi 0
			Piedra de Amole 0
			Latuvi 0
			El Portillo 0
			Latuvi 0
			Avenida Loma Seca 0
			Latuvi 0
			Piedra de Amole 0
			Latuvi 0
			El Portillo 0
			Latuvi 0
			Avenida Loma Seca 0
			Latuvi 0
			Piedra de Amole 0
			Latuvi 0
			El Portillo 0
			Latuvi 0
			Avenida Loma Seca 0
			Latuvi 0
			Piedra de Amole 0
			Latuvi 0
			El Portillo 0
			Latuvi 0
			Avenida Loma Seca 0
			Latuvi 0
			Piedra de Amole 0
			Latuvi 0
			El Portillo 0
			Latuvi 0
			Avenida Loma Seca 0
			Latuvi 0
			Piedra de Amole 0
			Latuvi 0
			El Portillo 0
			Latuvi 0
			Avenida Loma Seca 0
			Latuvi 0
			Piedra de Amole 0
			Latuvi 0
			El Portillo 0
			Latuvi 0
			Avenida Loma Seca 0
			Latuvi 0
			Piedra de Amole 0
			Latuvi 0
			El Portillo 0
			Latuvi 0
			Avenida Loma Seca 0
			Latuvi 0
			Piedra de Amole 0
			Latuvi 0
			El Portillo 0
			Latuvi 0
			Avenida Loma Seca 0
			Latuvi 0
			Piedra de Amole 0
			Latuvi 0
			El Portillo 0
			Latuvi 0
			Avenida Loma Seca 0
			Latuvi 0
			Piedra de Amole 0
			Latuvi 0
			El Portillo 0
			Latuvi 0