



## SANTA CATARINA JUQUILA, OAXACA

## I. INDICADORES SOCIODEMOGRÁFICOS

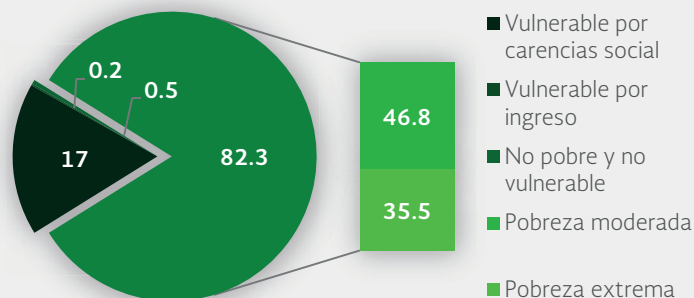
INDICADOR	SANTA CATARINA JUQUILA (MUNICIPIO)	OAXACA (ESTADO)
Población total, 2010	14,710	3,801,962
Total de hogares y viviendas particulares habitadas, 2010	3,008	934,471
Tamaño promedio de los hogares (personas), 2010	4.8	4
Hogares con jefatura femenina, 2010	845	240,561
Grado promedio de escolaridad de la población de 15 o más años, 2010	5.6	6.9
Total de escuelas en educación básica y media superior, 2010	103	12,979
Personal médico (personas), 2010	22	5,799
Unidades médicas, 2010	6	1,530
Número promedio de carencias para la población en situación de pobreza, 2010	3.4	3.2
Número promedio de carencias para la población en situación de pobreza extrema, 2010	4	4.0

Fuentes: Elaboración propia con información del INEGI y CONEVAL.

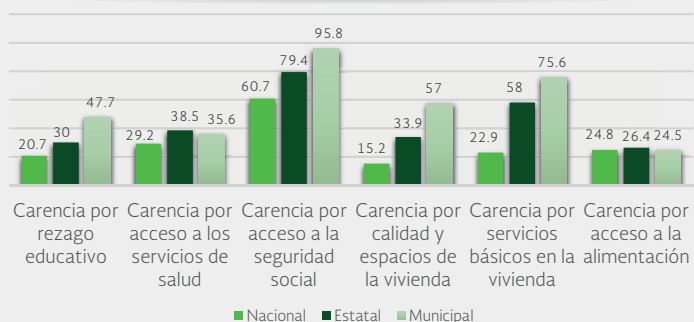
- La población total del municipio en 2010 fue de 14,710 personas, lo cual representó el 0.4% de la población en el estado.
- En el mismo año había en el municipio 3,008 hogares (0.3% del total de hogares en la entidad), de los cuales 845 estaban encabezados por jefas de familia (0.4% del total de la entidad).
- El tamaño promedio de los hogares en el municipio fue de 4.8 integrantes, mientras que en el estado el tamaño promedio fue de 4 integrantes.
- El grado promedio de escolaridad de la población de 15 años o más en el municipio era en 2010 de 5.6, frente al grado promedio de escolaridad de 6.9 en la entidad.
- En 2010, el municipio contaba con 34 escuelas preescolares (0.8% del total estatal), 51 primarias (0.9% del total) y 15 secundarias (0.7%). Además, el municipio contaba con tres bachilleratos (0.5%) y ninguna escuela de formación para el trabajo. El municipio también contaba con seis primarias indígenas (0.3%).
- Las unidades médicas en el municipio eran seis (0.4% del total de unidades médicas del estado).
- El personal médico era de 22 personas (0.4% del total de médicos en la entidad) y la razón de médicos por unidad médica era de 3.7, frente a la razón de 3.8 en todo el estado.

## II. MEDICIÓN MULTIDIMENSIONAL DE LA POBREZA

## Indicadores de pobreza y vulnerabilidad (porcentajes), 2010



## Indicadores de carencia social (porcentajes), 2010

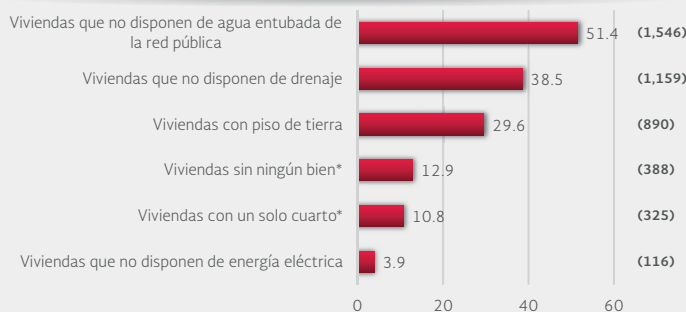
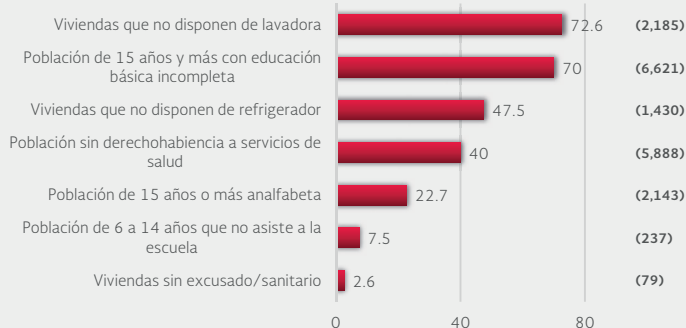


Fuente: Elaboración propia con información de CONEVAL.

- En 2010, 12,402 individuos (82.3% del total de la población) se encontraban en pobreza, de los cuales 7,053 (46.8%) presentaban pobreza moderada y 5,349 (35.5%) estaban en pobreza extrema.
- En 2010, la condición de rezago educativo afectó a 47.7% de la población, lo que significa que 7,187 individuos presentaron esta carencia social.
- En el mismo año, el porcentaje de personas sin acceso a servicios de salud fue de 35.6%, equivalente a 5,365 personas.
- La carencia por acceso a la seguridad social afectó a 95.8% de la población, es decir 14,438 personas se encontraban bajo esta condición.
- El porcentaje de individuos que reportó habitar en viviendas con mala calidad de materiales y espacio insuficiente fue de 57% (8,591 personas).
- El porcentaje de personas que reportó habitar en viviendas sin disponibilidad de servicios básicos fue de 75.6%, lo que significa que las condiciones de vivienda no son las adecuadas para 11,395 personas.
- La incidencia de la carencia por acceso a la alimentación fue de 24.5%, es decir una población de 3,695 personas.



## SANTA CATARINA JUQUILA, OAXACA

III. INDICADORES ASOCIADOS AL ÍNDICE DE  
REZAGO SOCIALIII.1 Indicadores vinculados con la aplicación de recursos  
del Fondo de Aportaciones para la Infraestructura Social  
(FAIS), (porcentajes y número de viviendas), 2010III.2 Otros indicadores (porcentajes, número de viviendas y  
personas), 2010

Fuente: Elaboración propia con información del CONEVAL y del INEGI

\*Indicadores no utilizados directamente en la construcción del índice de rezago social.

Nota: entre paréntesis se incluye el número de personas o viviendas con rezago para cada indicador.

Las incidencias de los rubros de infraestructura social a los que se destinarán los recursos del FAIS son:

- Viviendas que no disponen de agua entubada de la red pública (51.4% del total), viviendas que no disponen de drenaje (38.5%), viviendas con piso de tierra (29.6%), viviendas sin ningún bien (12.9%), viviendas con un solo cuarto (10.8%) y viviendas que no disponen de energía eléctrica (3.9%).

Las incidencias en otros indicadores de rezago social son:

- Viviendas que no disponen de lavadora (72.6% del total), población de 15 años y más con educación básica incompleta (70%), viviendas que no disponen de refrigerador (47.5%), población sin derechohabiencia a servicios de salud (40%), población de 15 años o más analfabeta (22.7%), población de 6 a 14 años que no asiste a la escuela (7.5%) y viviendas sin excusado/sanitario (2.6%).

IV. INDICADORES DE REZAGO SOCIAL  
EN LOCALIDADES

TAMAÑO DE LOCALIDAD	POBLACION DE 15 AÑOS Y MÁS CON EDUCACIÓN BÁSICA INCOMPLETA, 2010		TAMAÑO DE LOCALIDAD	VIVIENDAS QUE NO DISPONEN DE AGUA ENTUBADA DE LA RED PÚBLICA, 2010	
Menor a 2,500 habitantes	San José Ixtámap	628	Menor a 2,500 habitantes	San José Ixtámap	229
	San Marcos	555		Santa María Yolotepec	133
	Zacatepec			San Francisco	86
	Santa María Yolotepec	450		Ixpantepec	
	San Francisco	317		San Marcos	83
	Ixpantepec			Zacatepec	
	Ampliación Barrio Grande y la Asunción	297		El Camalote	63
	El CERESO	215		Santa María	57
	Santa María	201		San José Vista	
	Amialtepec			Hermosa (Aguacatal Grande)	37
	El Camalote	131		Las Trancas	34
	Junta de los Ríos	96		Junta de los Ríos	32
	Las Trancas	84		Arroyo Triste	31
	San José Vista			La Soledad el Mapache	30
	Hermosa (Aguacatal Grande)	81		Cinco Negritos	26
Arroyo Triste	68	La Sanguijuela	24		
Cinco Negritos	67	Cerro Iglesia	23		
Entre 2,500 y 14,999 habitantes	Santa Catarina Juquila	2,473	Entre 2,500 y 14,999 habitantes	Santa Catarina Juquila	316
TAMAÑO DE LOCALIDAD	POBLACIÓN SIN DERECHOHABIENCIA A SERVICIOS DE SALUD, 2010		TAMAÑO DE LOCALIDAD	VIVIENDAS QUE NO DISPONEN DE DRENAJE, 2010	
Menor a 2,500 habitantes	San Marcos	903	Menor a 2,500 habitantes	San Marcos	179
	Zacatepec			Zacatepec	
	Santa María Yolotepec	749		Santa María Yolotepec	145
	San José Ixtámap	640		San Francisco	79
	Ampliación Barrio Grande y la Asunción	201		Ixpantepec	
	San Francisco	197		San José Ixtámap	53
	Ixpantepec			Santa María	51
	El CERESO	74		Amialtepec	
	Santa María	69		El Camalote	48
	Amialtepec			Ampliación Barrio Grande y la Asunción	36
	Las Trancas	60		San José Vista	
	El Carrizo	50		Hermosa (Aguacatal Grande)	32
	San Lucas	42		Junta de los Ríos	32
	Pie del Cerro	40		Arroyo Triste	30
	Paso Hondo	40		Las Trancas	30
Cerro Iglesia	37	La Soledad el Mapache	27		
Monte Oscuro	36	Cinco Negritos	26		
Entre 2,500 y 14,999 habitantes	Santa Catarina Juquila	2,317	Entre 2,500 y 14,999 habitantes	Santa Catarina Juquila	78
TAMAÑO DE LOCALIDAD	VIVIENDAS CON PISO DE TIERRA, 2010		TAMAÑO DE LOCALIDAD	VIVIENDAS QUE NO DISPONEN DE ENERGÍA ELÉCTRICA, 2010	
Menor a 2,500 habitantes	San Marcos	76	Menor a 2,500 habitantes	San Marcos	22
	Zacatepec			Zacatepec	
	Santa María Yolotepec	61		Junta de los Ríos	8
	San Francisco	56		Santa María Yolotepec	5
	Ixpantepec			El Ciruelo	5
	El Camalote	41		Cerro Iglesia	4
	San José Ixtámap	40		La Cieneguilla	4
	Ampliación Barrio Grande y la Asunción	35		San Francisco	4
	Junta de los Ríos	24		Ixpantepec	
	Las Trancas	22		Santa María	4
	Santa María			Amialtepec	
	Amialtepec	21		Los Tres Reyes las Canoas	4
	La Sanguijuela	20		Loma Bonita	4
	Arroyo Triste	17		Arroyo Triste	3
	Cerro Iglesia	15		La Sanguijuela	3
La Cieneguilla	15	La Soledad el Mapache	3		
San José Vista		Ampliación Barrio Grande y la Asunción	3		
Hermosa (Aguacatal Grande)	14				
Entre 2,500 y 14,999 habitantes	Santa Catarina Juquila	218	Entre 2,500 y 14,999 habitantes	Santa Catarina Juquila	6
TAMAÑO DE LOCALIDAD	VIVIENDAS QUE NO DISPONEN DE EXCUSADO O SANITARIO, 2010				
Menor a 2,500 habitantes	San José Ixtámap	14			
	San Marcos	6			
	Zacatepec				
	Santa María Yolotepec	5			
	Ampliación Barrio Grande y la Asunción	5			
	El Camalote	2			
	Pie del Cerro	2			
	San Francisco				
	Ixpantepec	2			
	Las Trancas	2			
	San José Vista				
	Hermosa (Aguacatal Grande)	1			
	Arroyo Triste	1			
	La Sanguijuela	1			
	El Destino	1			
Monte Oscuro	1				
San Lucas	1				
Entre 2,500 y 14,999 habitantes	Santa Catarina Juquila	31			

Nota: para cada indicador se seleccionan 15 localidades; por lo tanto, el estrato se incluyen las cinco localidades con el mayor número de personas o viviendas, según sea el caso, que presentan el rezago que mide el indicador. Este criterio de selección se aplica siempre y cuando se tenga información de 15 o más localidades en el municipio, y cinco o más localidades en cada estrato.

Nota: para cada indicador se seleccionan 15 localidades: por estrato se incluyen las cinco localidades con el mayor número de personas o viviendas, según sea el caso, que presentan el rezago que mide el indicador. Este criterio de selección se aplica siempre y cuando se tenga información de 15 o más localidades en el municipio, y cinco o más localidades en cada estrato.