



## SANTA CATARINA IXTEPEJI, OAXACA

## I. INDICADORES SOCIODEMOGRÁFICOS

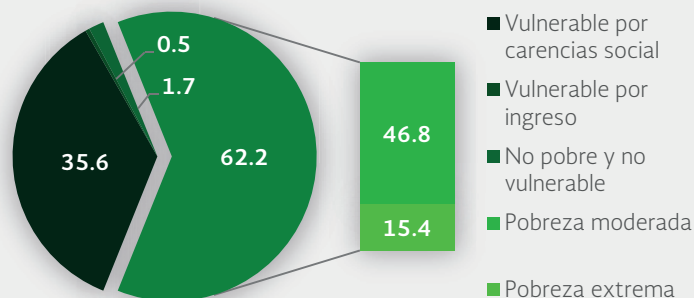
INDICADOR	SANTA CATARINA IXTEPEJI (MUNICIPIO)	OAXACA (ESTADO)
Población total, 2010	2,633	3,801,962
Total de hogares y viviendas particulares habitadas, 2010	662	934,471
Tamaño promedio de los hogares (personas), 2010	4	4
Hogares con jefatura femenina, 2010	114	240,561
Grado promedio de escolaridad de la población de 15 o más años, 2010	6.6	6.9
Total de escuelas en educación básica y media superior, 2010	13	12,979
Personal médico (personas), 2010	5	5,799
Unidades médicas, 2010	4	1,530
Número promedio de carencias para la población en situación de pobreza, 2010	2.7	3.2
Número promedio de carencias para la población en situación de pobreza extrema, 2010	3.7	4.0

Fuentes: Elaboración propia con información del INEGI y CONEVAL.

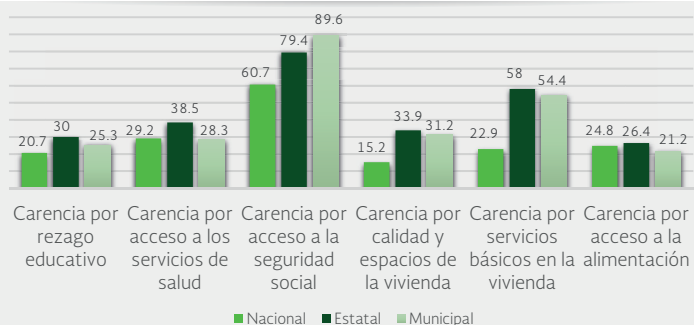
- La población total del municipio en 2010 fue de 2,633 personas, lo cual representó el 0.1% de la población en el estado.
- En el mismo año había en el municipio 662 hogares (0.1% del total de hogares en la entidad), de los cuales 114 estaban encabezados por jefas de familia (0% del total de la entidad).
- El tamaño promedio de los hogares en el municipio fue de 4 integrantes, mientras que en el estado el tamaño promedio fue de 4 integrantes.
- El grado promedio de escolaridad de la población de 15 años o más en el municipio era en 2010 de 6.6, frente al grado promedio de escolaridad de 6.9 en la entidad.
- En 2010, el municipio contaba con cuatro escuelas preescolares (0.1% del total estatal), cinco primarias (0.1% del total) y cuatro secundarias (0.2%). Además, el municipio no contaba con ningún bachillerato y ninguna escuela de formación para el trabajo. El municipio también contaba con una primaria indígena (0.1%).
- Las unidades médicas en el municipio eran cuatro (0.3% del total de unidades médicas del estado).
- El personal médico era de cinco personas (0.1% del total de médicos en la entidad) y la razón de médicos por unidad médica era de 1.3, frente a la razón de 3.8 en todo el estado.

## II. MEDICIÓN MULTIDIMENSIONAL DE LA POBREZA

## Indicadores de pobreza y vulnerabilidad (porcentajes), 2010



## Indicadores de carencia social (porcentajes), 2010

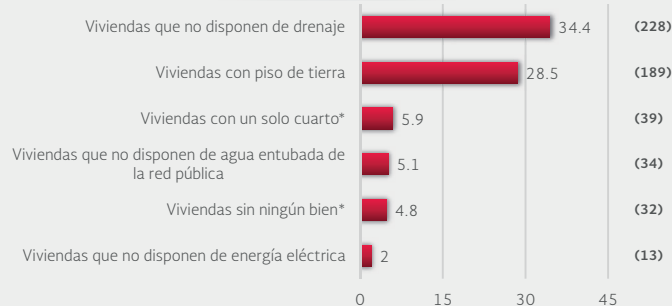
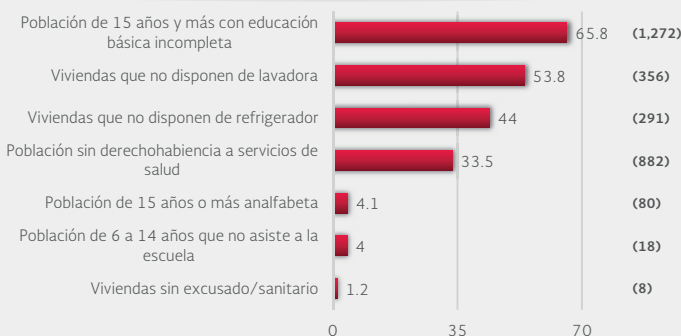


Fuente: Elaboración propia con información de CONEVAL.

- En 2010, 1,822 individuos (62.2% del total de la población) se encontraban en pobreza, de los cuales 1,370 (46.8%) presentaban pobreza moderada y 451 (15.4%) estaban en pobreza extrema.
- En 2010, la condición de rezago educativo afectó a 25.3% de la población, lo que significa que 742 individuos presentaron esta carencia social.
- En el mismo año, el porcentaje de personas sin acceso a servicios de salud fue de 28.3%, equivalente a 829 personas.
- La carencia por acceso a la seguridad social afectó a 89.6% de la población, es decir 2,624 personas se encontraban bajo esta condición.
- El porcentaje de individuos que reportó habitar en viviendas con mala calidad de materiales y espacio insuficiente fue de 31.2% (914 personas).
- El porcentaje de personas que reportó habitar en viviendas sin disponibilidad de servicios básicos fue de 54.4%, lo que significa que las condiciones de vivienda no son las adecuadas para 1,593 personas.
- La incidencia de la carencia por acceso a la alimentación fue de 21.2%, es decir una población de 621 personas.



## SANTA CATARINA IXTEPEJI, OAXACA

III. INDICADORES ASOCIADOS AL ÍNDICE DE  
REZAGO SOCIALIII.1 Indicadores vinculados con la aplicación de recursos  
del Fondo de Aportaciones para la Infraestructura Social  
(FAIS), (porcentajes y número de viviendas), 2010III.2 Otros indicadores (porcentajes, número de viviendas y  
personas), 2010

Fuente: Elaboración propia con información del CONEVAL y del INEGI

\*Indicadores no utilizados directamente en la construcción del índice de rezago social.

Nota: entre paréntesis se incluye el número de personas o viviendas con rezago para cada indicador.

Las incidencias de los rubros de infraestructura social a los que se destinarán los recursos del FAIS son:

- Viviendas que no disponen de drenaje (34.4% del total), viviendas con piso de tierra (28.5%), viviendas con un solo cuarto (5.9%), viviendas que no disponen de agua entubada de la red pública (5.1%), viviendas sin ningún bien (4.8%) y viviendas que no disponen de energía eléctrica (2%).

Las incidencias en otros indicadores de rezago social son:

- Población de 15 años y más con educación básica incompleta (65.8% del total), viviendas que no disponen de lavadora (53.8%), viviendas que no disponen de refrigerador (44%), población sin derechohabiencia a servicios de salud (33.5%), población de 15 años o más analfabeta (4.1%), población de 6 a 14 años que no asiste a la escuela (4%) y viviendas sin excusado/sanitario (1.2%).

IV. INDICADORES DE REZAGO SOCIAL  
EN LOCALIDADES

TAMAÑO DE LOCALIDAD	POBLACIÓN DE 15 AÑOS Y MÁS CON EDUCACIÓN BÁSICA INCOMPLETA, 2010	TAMAÑO DE LOCALIDAD	VIVIENDAS QUE NO DISPONEN DE AGUA ENTUBADA DE LA RED PÚBLICA, 2010
Menor a 2,500 habitantes	Santa Catarina Ixtepeji 396	Menor a 2,500 habitantes	Tierra Colorada 9
	Tierra Colorada 217		El Punto 8
	El Punto 212		El Manzanal (Tierra Colorada) 5
	Yuvila 148		El Cerezal 2
	San Pedro Nexicho 110		La Cumbre 2
	La Cumbre 48		Cañada de León 2
	Las Ánimas 32		Santa Catarina Ixtepeji 1
	El Manzanal (Tierra Colorada) 31		San Pedro Nexicho 1
	Rosa Blanca 26		Yuvila 0
	Cañada de León 10		Las Ánimas 0
	El Cerezal 8		Loma Grande 0
	El Cebollal 5		Xía Ixtepeji 0
	Xía Ixtepeji 4		El Cebollal 0
	Loma Grande 2		Rosa Blanca 0
TAMAÑO DE LOCALIDAD	POBLACIÓN SIN DERECHOHABIENCIA A SERVICIOS DE SALUD, 2010	TAMAÑO DE LOCALIDAD	VIVIENDAS QUE NO DISPONEN DE DRENAJE, 2010
Menor a 2,500 habitantes	El Punto 302	Menor a 2,500 habitantes	Santa Catarina Ixtepeji 96
	Santa Catarina Ixtepeji 198		El Punto 52
	Tierra Colorada 114		Tierra Colorada 52
	Las Ánimas 64		San Pedro Nexicho 15
	La Cumbre 56		La Cumbre 5
	Yuvila 50		Yuvila 2
	San Pedro Nexicho 43		El Manzanal (Tierra Colorada) 2
	Rosa Blanca 16		Las Ánimas 1
	Loma Grande 10		Xía Ixtepeji 1
	El Manzanal (Tierra Colorada) 8		Rosa Blanca 1
	Cañada de León 5		El Cerezal 0
	El Cerezal 3		Loma Grande 0
	Xía Ixtepeji 2		El Cebollal 0
	El Cebollal 0		Cañada de León 0
TAMAÑO DE LOCALIDAD	VIVIENDAS CON PISO DE TIERRA, 2010	TAMAÑO DE LOCALIDAD	VIVIENDAS QUE NO DISPONEN DE ENERGÍA ELÉCTRICA, 2010
Menor a 2,500 habitantes	Santa Catarina Ixtepeji 116	Menor a 2,500 habitantes	Santa Catarina Ixtepeji 3
	Tierra Colorada 24		El Punto 3
	Yuvila 12		Tierra Colorada 2
	El Punto 10		El Cebollal 1
	San Pedro Nexicho 7		San Pedro Nexicho 0
	La Cumbre 5		Yuvila 0
	Rosa Blanca 5		Las Ánimas 0
	El Cebollal 2		El Cerezal 0
	Loma Grande 1		La Cumbre 0
	El Manzanal (Tierra Colorada) 1		Loma Grande 0
	Cañada de León 1		Xía Ixtepeji 0
	Las Ánimas 0		Rosa Blanca 0
	El Cerezal 0		El Manzanal (Tierra Colorada) 0
	Xía Ixtepeji 0		Cañada de León 0
TAMAÑO DE LOCALIDAD	VIVIENDAS QUE NO DISPONEN DE EXCUSADO O SANITARIO, 2010		
Menor a 2,500 habitantes	Santa Catarina Ixtepeji 4		
	El Punto 2		
	Tierra Colorada 1		
	La Cumbre 1		
	San Pedro Nexicho 0		
	Yuvila 0		
	Las Ánimas 0		
	El Cerezal 0		
	Loma Grande 0		
	Xía Ixtepeji 0		
	El Cebollal 0		
	Rosa Blanca 0		
	El Manzanal (Tierra Colorada) 0		
	Cañada de León 0		

Nota: para cada indicador se seleccionan 15 localidades: por estrato se incluyen las cinco localidades con el mayor número de personas o viviendas, según sea el caso, que presentan el rezago que mide el indicador. Este criterio de selección se aplica siempre y cuando se tenga información de 15 o más localidades en el municipio, y cinco o más localidades en cada estrato.