



SANTA ANA YARENI, OAXACA

I. INDICADORES SOCIODEMOGRÁFICOS

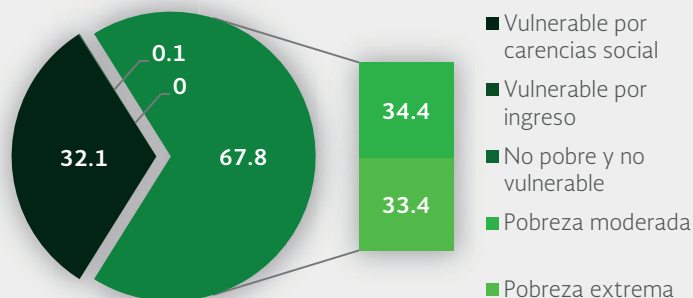
INDICADOR	SANTA ANA YARENI (MUNICIPIO)	OAXACA (ESTADO)
Población total, 2010	809	3,801,962
Total de hogares y viviendas particulares habitadas, 2010	251	934,471
Tamaño promedio de los hogares (personas), 2010	3.2	4
Hogares con jefatura femenina, 2010	85	240,561
Grado promedio de escolaridad de la población de 15 o más años, 2010	4.7	6.9
Total de escuelas en educación básica y media superior, 2010	3	12,979
Personal médico (personas), 2010	1	5,799
Unidades médicas, 2010	1	1,530
Número promedio de carencias para la población en situación de pobreza, 2010	3.9	3.2
Número promedio de carencias para la población en situación de pobreza extrema, 2010	4	4.0

Fuentes: Elaboración propia con información del INEGI y CONEVAL.

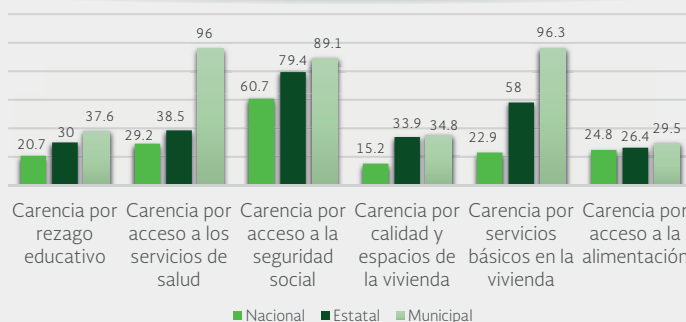
- La población total del municipio en 2010 fue de 809 personas, lo cual representó el 0% de la población en el estado.
- En el mismo año había en el municipio 251 hogares (0% del total de hogares en la entidad), de los cuales 85 estaban encabezados por jefas de familia (0% del total de la entidad).
- El tamaño promedio de los hogares en el municipio fue de 3.2 integrantes, mientras que en el estado el tamaño promedio fue de 4 integrantes.
- El grado promedio de escolaridad de la población de 15 años o más en el municipio era en 2010 de 4.7, frente al grado promedio de escolaridad de 6.9 en la entidad.
- En 2010, el municipio contaba con una escuela preescolar (0% del total estatal), una escuela primaria (0% del total) y una secundaria (0%). Además, el municipio no contaba con ningún bachillerato y ninguna escuela de formación para el trabajo. El municipio también contaba con una primaria indígena (0.1%).
- El municipio contaba con una unidad médica (0.1% del total de unidades médicas del estado).
- El personal médico era de una persona (0% del total de médicos en la entidad) y la razón de médicos por unidad médica era de 1, frente a la razón de 3.8 en todo el estado.

II. MEDICIÓN MULTIDIMENSIONAL DE LA POBREZA

Indicadores de pobreza y vulnerabilidad (porcentajes), 2010



Indicadores de carencia social (porcentajes), 2010

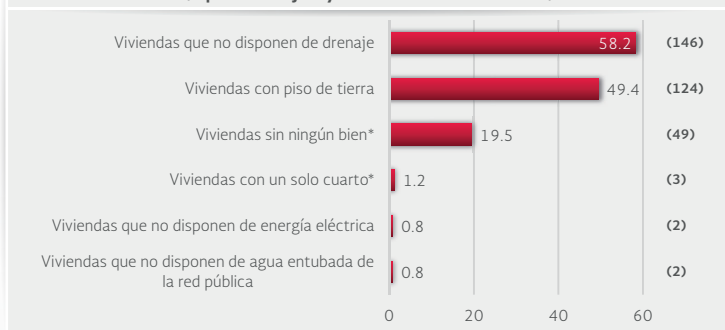
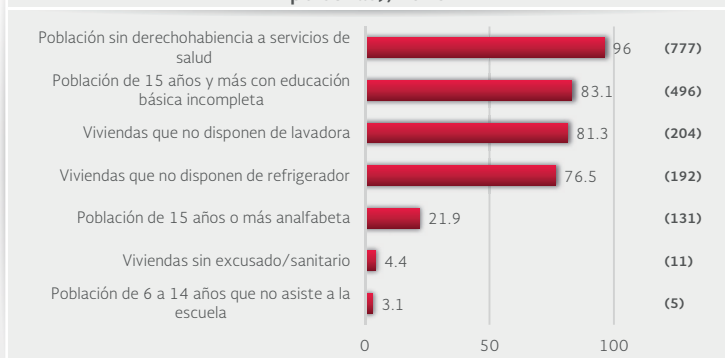


Fuente: Elaboración propia con información de CONEVAL.

- En 2010, 506 individuos (67.8% del total de la población) se encontraban en pobreza, de los cuales 257 (34.4%) presentaban pobreza moderada y 250 (33.4%) estaban en pobreza extrema.
- En 2010, la condición de rezago educativo afectó a 37.6% de la población, lo que significa que 281 individuos presentaron esta carencia social.
- En el mismo año, el porcentaje de personas sin acceso a servicios de salud fue de 96%, equivalente a 717 personas.
- La carencia por acceso a la seguridad social afectó a 89.1% de la población, es decir 665 personas se encontraban bajo esta condición.
- El porcentaje de individuos que reportó habitar en viviendas con mala calidad de materiales y espacio insuficiente fue de 34.8% (260 personas).
- El porcentaje de personas que reportó habitar en viviendas sin disponibilidad de servicios básicos fue de 96.3%, lo que significa que las condiciones de vivienda no son las adecuadas para 719 personas.
- La incidencia de la carencia por acceso a la alimentación fue de 29.5%, es decir una población de 221 personas.



SANTA ANA YARENI, OAXACA

III. INDICADORES ASOCIADOS AL ÍNDICE DE
REZAGO SOCIALIII. 1 Indicadores vinculados con la aplicación de recursos
del Fondo de Aportaciones para la Infraestructura Social
(FAIS), (porcentajes y número de viviendas), 2010III.2 Otros indicadores (porcentajes, número de viviendas y
personas), 2010

Fuente: Elaboración propia con información del CONEVAL y del INEGI

*Indicadores no utilizados directamente en la construcción del índice de rezago social.

Nota: entre paréntesis se incluye el número de personas o viviendas con rezago para cada indicador.

Las incidencias de los rubros de infraestructura social a los que se destinarán los recursos del FAIS son:

- Viviendas que no disponen de drenaje (58.2% del total), viviendas con piso de tierra (49.4%), viviendas sin ningún bien (19.5%), viviendas con un solo cuarto (1.2%), viviendas que no disponen de energía eléctrica (0.8%) y viviendas que no disponen de agua entubada de la red pública (0.8%).

Las incidencias en otros indicadores de rezago social son:

- Población sin derechohabiencia a servicios de salud (96% del total), población de 15 años y más con educación básica incompleta (83.1%), viviendas que no disponen de lavadora (81.3%), viviendas que no disponen de refrigerador (76.5%), población de 15 años o más analfabeta (21.9%), viviendas sin excusado/sanitario (4.4%) y población de 6 a 14 años que no asiste a la escuela (3.1%).

IV. INDICADORES DE REZAGO SOCIAL
EN LOCALIDADES

TAMAÑO DE LOCALIDAD	POBLACIÓN DE 15 AÑOS Y MÁS CON EDUCACIÓN BÁSICA INCOMPLETA, 2010
Menor a 2,500 habitantes	Santa Ana Yareni 496
TAMAÑO DE LOCALIDAD	POBLACIÓN SIN DERECHOHABIENCIA A SERVICIOS DE SALUD, 2010
Menor a 2,500 habitantes	Santa Ana Yareni 777
TAMAÑO DE LOCALIDAD	VIVIENDAS CON PISO DE TIERRA, 2010
Menor a 2,500 habitantes	Santa Ana Yareni 124
TAMAÑO DE LOCALIDAD	VIVIENDAS QUE NO DISPONEN DE EXCUSADO O SANITARIO, 2010
Menor a 2,500 habitantes	Santa Ana Yareni 11
TAMAÑO DE LOCALIDAD	VIVIENDAS QUE NO DISPONEN DE AGUA ENTUBADA DE LA RED PÚBLICA, 2010
Menor a 2,500 habitantes	Santa Ana Yareni 2
TAMAÑO DE LOCALIDAD	VIVIENDAS QUE NO DISPONEN DE DRENAJE, 2010
Menor a 2,500 habitantes	Santa Ana Yareni 146
TAMAÑO DE LOCALIDAD	VIVIENDAS QUE NO DISPONEN DE ENERGÍA ELÉCTRICA, 2010
Menor a 2,500 habitantes	Santa Ana Yareni 2

Nota: para cada indicador se seleccionan 15 localidades: por estrato se incluyen las cinco localidades con el mayor número de personas o viviendas, según sea el caso, que presentan el rezago que mide el indicador. Este criterio de selección se aplica siempre y cuando se tenga información de 15 o más localidades en el municipio, y cinco o más localidades en cada estrato.