



SANTA ANA CUAUHTÉMOC, OAXACA

I. INDICADORES SOCIODEMOGRÁFICOS

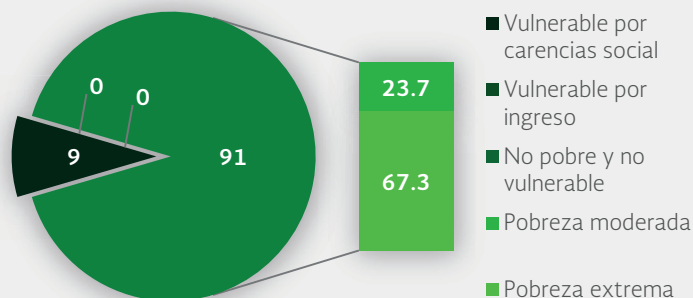
INDICADOR	SANTA ANA CUAUHTÉMOC (MUNICIPIO)	OAXACA (ESTADO)
Población total, 2010	738	3,801,962
Total de hogares y viviendas particulares habitadas, 2010	206	934,471
Tamaño promedio de los hogares (personas), 2010	3.6	4
Hogares con jefatura femenina, 2010	50	240,561
Grado promedio de escolaridad de la población de 15 o más años, 2010	4.6	6.9
Total de escuelas en educación básica y media superior, 2010	4	12,979
Personal médico (personas), 2010	1	5,799
Unidades médicas, 2010	1	1,530
Número promedio de carencias para la población en situación de pobreza, 2010	4.1	3.2
Número promedio de carencias para la población en situación de pobreza extrema, 2010	4.2	4.0

Fuentes: Elaboración propia con información del INEGI y CONEVAL.

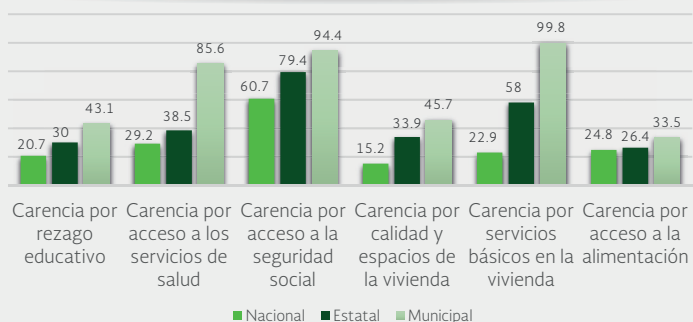
- La población total del municipio en 2010 fue de 738 personas, lo cual representó el 0% de la población en el estado.
- En el mismo año había en el municipio 206 hogares (0% del total de hogares en la entidad), de los cuales 50 estaban encabezados por jefas de familia (0% del total de la entidad).
- El tamaño promedio de los hogares en el municipio fue de 3.6 integrantes, mientras que en el estado el tamaño promedio fue de 4 integrantes.
- El grado promedio de escolaridad de la población de 15 años o más en el municipio era en 2010 de 4.6, frente al grado promedio de escolaridad de 6.9 en la entidad.
- En 2010, el municipio contaba con una escuela preescolar (0% del total estatal), dos primarias (0% del total) y una secundaria (0%). Además, el municipio no contaba con ningún bachillerato y ninguna escuela de formación para el trabajo. El municipio también contaba con una primaria indígena (0.1%).
- El municipio contaba con una unidad médica (0.1% del total de unidades médicas del estado).
- El personal médico era de una persona (0% del total de médicos en la entidad) y la razón de médicos por unidad médica era de 1, frente a la razón de 3.8 en todo el estado.

II. MEDICIÓN MULTIDIMENSIONAL DE LA POBREZA

Indicadores de pobreza y vulnerabilidad (porcentajes), 2010



Indicadores de carencia social (porcentajes), 2010

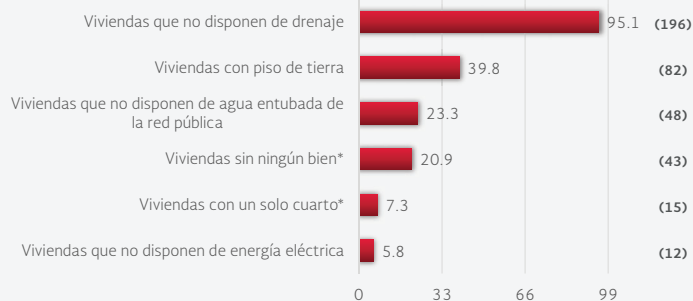
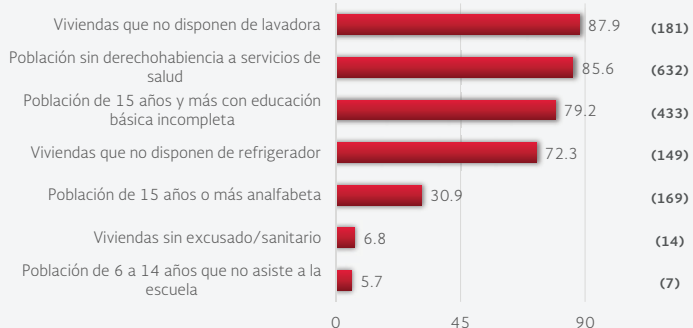


Fuente: Elaboración propia con información de CONEVAL.

- En 2010, 613 individuos (91% del total de la población) se encontraban en pobreza, de los cuales 160 (23.7%) presentaban pobreza moderada y 453 (67.3%) estaban en pobreza extrema.
- En 2010, la condición de rezago educativo afectó a 43.1% de la población, lo que significa que 290 individuos presentaron esta carencia social.
- En el mismo año, el porcentaje de personas sin acceso a servicios de salud fue de 85.6%, equivalente a 577 personas.
- La carencia por acceso a la seguridad social afectó a 94.4% de la población, es decir 636 personas se encontraban bajo esta condición.
- El porcentaje de individuos que reportó habitar en viviendas con mala calidad de materiales y espacio insuficiente fue de 45.7% (308 personas).
- El porcentaje de personas que reportó habitar en viviendas sin disponibilidad de servicios básicos fue de 99.8%, lo que significa que las condiciones de vivienda no son las adecuadas para 672 personas.
- La incidencia de la carencia por acceso a la alimentación fue de 33.5%, es decir una población de 226 personas.



SANTA ANA CUAUHTÉMOC, OAXACA

III. INDICADORES ASOCIADOS AL ÍNDICE DE
REZAGO SOCIALIII.1 Indicadores vinculados con la aplicación de recursos
del Fondo de Aportaciones para la Infraestructura Social
(FAIS), (porcentajes y número de viviendas), 2010III.2 Otros indicadores (porcentajes, número de viviendas y
personas), 2010

Fuente: Elaboración propia con información del CONEVAL y del INEGI

*Indicadores no utilizados directamente en la construcción del índice de rezago social.

Nota: entre paréntesis se incluye el número de personas o viviendas con rezago para cada indicador.

Las incidencias de los rubros de infraestructura social a los que se destinarán los recursos del FAIS son:

- Viviendas que no disponen de drenaje (95.1% del total), viviendas con piso de tierra (39.8%), viviendas que no disponen de agua entubada de la red pública (23.3%), viviendas sin ningún bien (20.9%), viviendas con un solo cuarto (7.3%) y viviendas que no disponen de energía eléctrica (5.8%).

Las incidencias en otros indicadores de rezago social son:

- Viviendas que no disponen de lavadora (87.9% del total), población sin derechohabiencia a servicios de salud (85.6%), población de 15 años y más con educación básica incompleta (79.2%), viviendas que no disponen de refrigerador (72.3%), población de 15 años o más analfabeta (30.9%), viviendas sin excusado/sanitario (6.8%) y población de 6 a 14 años que no asiste a la escuela (5.7%).

IV. INDICADORES DE REZAGO SOCIAL
EN LOCALIDADES

TAMAÑO DE LOCALIDAD	POBLACIÓN DE 15 AÑOS Y MÁS CON EDUCACIÓN BÁSICA INCOMPLETA, 2010	TAMAÑO DE LOCALIDAD	VIVIENDAS QUE NO DISPONEN DE AGUA ENTUBADA DE LA RED PÚBLICA, 2010
	Santa Ana Cuauhtémoc 294		Santa Ana Cuauhtémoc 12
	San Martín Caballero 30		San Martín Caballero 11
	Aguacate 27		Aguacate 6
Menor a 2,500 habitantes	Agua Toro 26	Menor a 2,500 habitantes	Agua Toro 6
	Peña Blanca 16		Peña Blanca 5
	Monte Flor 11		El Cerro 4
	El Cerro 11		Monte Flor 3
	Isidro Pérez 10		Agua Iglesia 0
	Hernández 10		Isidro Pérez 0
	Agua Iglesia 4		Hernández 0
TAMAÑO DE LOCALIDAD	POBLACIÓN SIN DERECHOHABIENCIA A SERVICIOS DE SALUD, 2010	TAMAÑO DE LOCALIDAD	VIVIENDAS QUE NO DISPONEN DE DRENAJE, 2010
	Santa Ana Cuauhtémoc 436		Santa Ana Cuauhtémoc 148
	San Martín Caballero 44		Aguacate 10
	Aguacate 38		Agua Toro 10
Menor a 2,500 habitantes	Agua Toro 38	Menor a 2,500 habitantes	San Martín Caballero 6
	Peña Blanca 25		Peña Blanca 6
	Isidro Pérez 16		Isidro Pérez 6
	Hernández 16		Hernández 6
	El Cerro 14		El Cerro 4
	Agua Iglesia 10		Monte Flor 3
	Monte Flor 6		Agua Iglesia 3
TAMAÑO DE LOCALIDAD	VIVIENDAS CON PISO DE TIERRA, 2010	TAMAÑO DE LOCALIDAD	VIVIENDAS QUE NO DISPONEN DE ENERGÍA ELÉCTRICA, 2010
	Santa Ana Cuauhtémoc 53		Santa Ana Cuauhtémoc 6
	Agua Toro 6		Peña Blanca 2
	San Martín Caballero 5		Agua Iglesia 2
Menor a 2,500 habitantes	Peña Blanca 5	Menor a 2,500 habitantes	Agua Toro 1
	Aguacate 4		El Cerro 1
	El Cerro 3		Aguacate 0
	Monte Flor 2		San Martín Caballero 0
	Agua Iglesia 2		Monte Flor 0
	Isidro Pérez 2		Isidro Pérez 0
	Hernández 2		Hernández 0
TAMAÑO DE LOCALIDAD	VIVIENDAS QUE NO DISPONEN DE EXCUSADO O SANITARIO, 2010		
	Santa Ana Cuauhtémoc 8		
	Agua Toro 2		
	Aguacate 1		
Menor a 2,500 habitantes	San Martín Caballero 1		
	Peña Blanca 1		
	Monte Flor 1		
	El Cerro 0		
	Agua Iglesia 0		
	Isidro Pérez 0		
	Hernández 0		

Nota: para cada indicador se seleccionan 15 localidades: por estrato se incluyen las cinco localidades con el mayor número de personas o viviendas, según sea el caso, que presentan el rezago que mide el indicador. Este criterio de selección se aplica siempre y cuando se tenga información de 15 o más localidades en el municipio, y cinco o más localidades en cada estrato.