



SAN SEBASTIÁN IXCAPA, OAXACA

I. INDICADORES SOCIODEMOGRÁFICOS

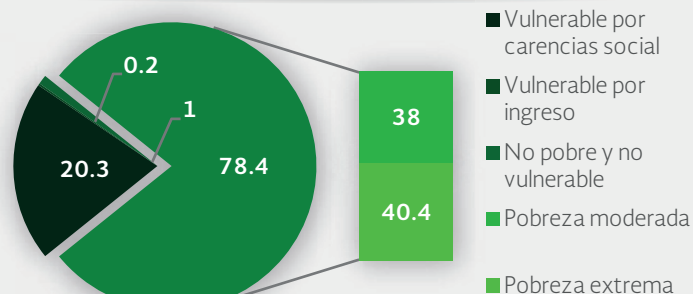
INDICADOR	SAN SEBASTIÁN IXCAPA (MUNICIPIO)	OAXACA (ESTADO)
Población total, 2010	3,968	3,801,962
Total de hogares y viviendas particulares habitadas, 2010	960	934,471
Tamaño promedio de los hogares (personas), 2010	4.1	4
Hogares con jefatura femenina, 2010	217	240,561
Grado promedio de escolaridad de la población de 15 o más años, 2010	6.5	6.9
Total de escuelas en educación básica y media superior, 2010	19	12,979
Personal médico (personas), 2010	2	5,799
Unidades médicas, 2010	2	1,530
Número promedio de carencias para la población en situación de pobreza, 2010	3.5	3.2
Número promedio de carencias para la población en situación de pobreza extrema, 2010	3.9	4.0

Fuentes: Elaboración propia con información del INEGI y CONEVAL.

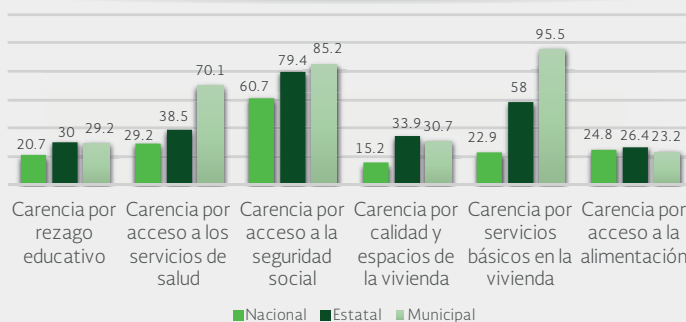
- La población total del municipio en 2010 fue de 3,968 personas, lo cual representó el 0.1% de la población en el estado.
- En el mismo año había en el municipio 960 hogares (0.1% del total de hogares en la entidad), de los cuales 217 estaban encabezados por jefas de familia (0.1% del total de la entidad).
- El tamaño promedio de los hogares en el municipio fue de 4.1 integrantes, mientras que en el estado el tamaño promedio fue de 4 integrantes.
- El grado promedio de escolaridad de la población de 15 años o más en el municipio era en 2010 de 6.5, frente al grado promedio de escolaridad de 6.9 en la entidad.
- En 2010, el municipio contaba con cinco escuelas preescolares (0.1% del total estatal), seis primarias (0.1% del total) y cinco secundarias (0.2%). Además, el municipio contaba con tres bachilleratos (0.5%) y ninguna escuela de formación para el trabajo.
- Las unidades médicas en el municipio eran dos (0.1% del total de unidades médicas del estado).
- El personal médico era de dos personas (0% del total de médicos en la entidad) y la razón de médicos por unidad médica era de 1, frente a la razón de 3.8 en todo el estado.

II. MEDICIÓN MULTIDIMENSIONAL DE LA POBREZA

Indicadores de pobreza y vulnerabilidad (porcentajes), 2010



Indicadores de carencia social (porcentajes), 2010



Fuente: Elaboración propia con información de CONEVAL.

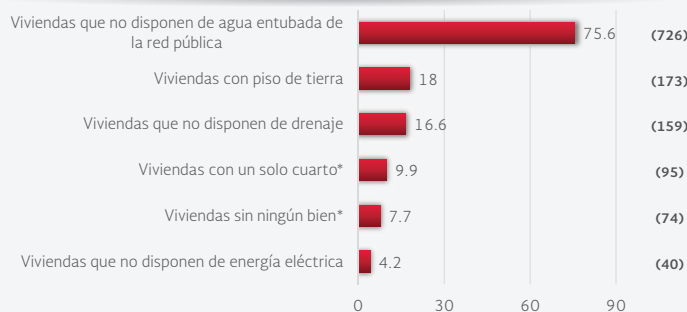
- En 2010, 3,141 individuos (78.4% del total de la población) se encontraban en pobreza, de los cuales 1,522 (38%) presentaban pobreza moderada y 1,618 (40.4%) estaban en pobreza extrema.
- En 2010, la condición de rezago educativo afectó a 29.2% de la población, lo que significa que 1,168 individuos presentaron esta carencia social.
- En el mismo año, el porcentaje de personas sin acceso a servicios de salud fue de 70.1%, equivalente a 2,806 personas.
- La carencia por acceso a la seguridad social afectó a 85.2% de la población, es decir 3,412 personas se encontraban bajo esta condición.
- El porcentaje de individuos que reportó habitar en viviendas con mala calidad de materiales y espacio insuficiente fue de 30.7% (1,229 personas).
- El porcentaje de personas que reportó habitar en viviendas sin disponibilidad de servicios básicos fue de 95.5%, lo que significa que las condiciones de vivienda no son las adecuadas para 3,824 personas.
- La incidencia de la carencia por acceso a la alimentación fue de 23.2%, es decir una población de 928 personas.



SAN SEBASTIÁN IXCAPA, OAXACA

III. INDICADORES ASOCIADOS AL ÍNDICE DE
REZAGO SOCIAL

III. 1 Indicadores vinculados con la aplicación de recursos del Fondo de Aportaciones para la Infraestructura Social (FAIS), (porcentajes y número de viviendas), 2010



III.2 Otros indicadores (porcentajes, número de viviendas y personas), 2010



Fuente: Elaboración propia con información del CONEVAL y del INEGI

*Indicadores no utilizados directamente en la construcción del índice de rezago social.

Nota: entre paréntesis se incluye el número de personas o viviendas con rezago para cada indicador.

IV. INDICADORES DE REZAGO SOCIAL
EN LOCALIDADES

TAMAÑO DE LOCALIDAD	POBLACIÓN DE 15 AÑOS Y MÁS CON EDUCACIÓN BÁSICA INCOMPLETA, 2010	TAMAÑO DE LOCALIDAD	VIVIENDAS QUE NO DISPONEN DE AGUA ENTUBADA DE LA RED PÚBLICA, 2010
Menor a 2,500 habitantes	San Sebastián Ixcapa 527 Camotinchán 432 Vista Hermosa 270 Costatitlán 191 Cañada del Totomoxtle 151 Llano de la Vaca 48	Menor a 2,500 habitantes	San Sebastián Ixcapa 271 Camotinchán 219 Vista Hermosa 127 Cañada del Totomoxtle 81 Costatitlán 17 Llano de la Vaca 10
TAMAÑO DE LOCALIDAD	POBLACIÓN SIN DERECHOHABENCIA A SERVICIOS DE SALUD, 2010	TAMAÑO DE LOCALIDAD	VIVIENDAS QUE NO DISPONEN DE DRENAJE, 2010
Menor a 2,500 habitantes	San Sebastián Ixcapa 1,105 Camotinchán 815 Vista Hermosa 545 Cañada del Totomoxtle 137 Llano de la Vaca 100 Costatitlán 11	Menor a 2,500 habitantes	San Sebastián Ixcapa 62 Vista Hermosa 23 Camotinchán 21 Cañada del Totomoxtle 20 Costatitlán 20 Llano de la Vaca 12
TAMAÑO DE LOCALIDAD	VIVIENDAS CON PISO DE TIERRA, 2010	TAMAÑO DE LOCALIDAD	VIVIENDAS QUE NO DISPONEN DE ENERGÍA ELÉCTRICA, 2010
Menor a 2,500 habitantes	San Sebastián Ixcapa 65 Camotinchán 43 Cañada del Totomoxtle 21 Vista Hermosa 20 Costatitlán 13 Llano de la Vaca 10	Menor a 2,500 habitantes	Costatitlán 15 San Sebastián Ixcapa 12 Camotinchán 7 Vista Hermosa 3 Cañada del Totomoxtle 1 Llano de la Vaca 1
TAMAÑO DE LOCALIDAD	VIVIENDAS QUE NO DISPONEN DE EXCUSADO O SANITARIO, 2010		
Menor a 2,500 habitantes	San Sebastián Ixcapa 30 Camotinchán 24 Vista Hermosa 22 Cañada del Totomoxtle 18 Costatitlán 18 Llano de la Vaca 12		

Nota: para cada indicador se seleccionan 15 localidades: por estrato se incluyen las cinco localidades con el mayor número de personas o viviendas, según sea el caso, que presentan el rezago que mide el indicador. Este criterio de selección se aplica siempre y cuando se tenga información de 15 o más localidades en el municipio, y cinco o más localidades en cada estrato.

Las incidencias de los rubros de infraestructura social a los que se destinarán los recursos del FAIS son:

- Viviendas que no disponen de agua entubada de la red pública (75.6% del total), viviendas con piso de tierra (18%), viviendas que no disponen de drenaje (16.6%), viviendas con un solo cuarto (9.9%), viviendas sin ningún bien (7.7%) y viviendas que no disponen de energía eléctrica (4.2%).

Las incidencias en otros indicadores de rezago social son:

- Viviendas que no disponen de lavadora (70.2% del total), población sin derechohabencia a servicios de salud (68.4%), población de 15 años y más con educación básica incompleta (59%), viviendas que no disponen de refrigerador (25%), población de 15 años o más analfabeta (17.7%), viviendas sin excusado/sanitario (13%) y población de 6 a 14 años que no asiste a la escuela (3.3%).