



SAN PEDRO YÓLOX, OAXACA

I. INDICADORES SOCIODEMOGRÁFICOS

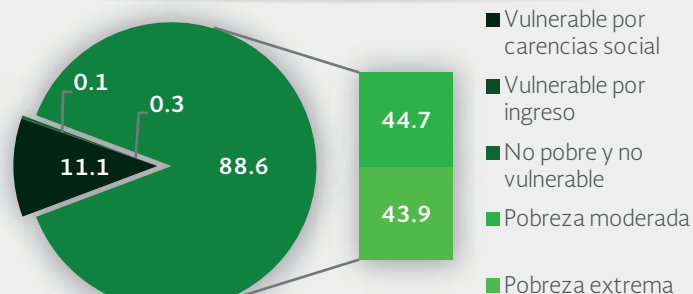
INDICADOR	SAN PEDRO YÓLOX (MUNICIPIO)	OAXACA (ESTADO)
Población total, 2010	2,267	3,801,962
Total de hogares y viviendas particulares habitadas, 2010	547	934,471
Tamaño promedio de los hogares (personas), 2010	4.1	4
Hogares con jefatura femenina, 2010	122	240,561
Grado promedio de escolaridad de la población de 15 o más años, 2010	5.2	6.9
Total de escuelas en educación básica y media superior, 2010	13	12,979
Personal médico (personas), 2010	4	5,799
Unidades médicas, 2010	3	1,530
Número promedio de carencias para la población en situación de pobreza, 2010	3.1	3.2
Número promedio de carencias para la población en situación de pobreza extrema, 2010	3.9	4.0

Fuentes: Elaboración propia con información del INEGI y CONEVAL.

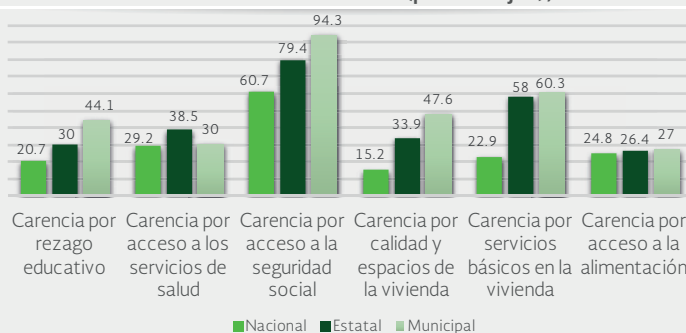
- La población total del municipio en 2010 fue de 2,267 personas, lo cual representó el 0.1% de la población en el estado.
- En el mismo año había en el municipio 547 hogares (0.1% del total de hogares en la entidad), de los cuales 122 estaban encabezados por jefas de familia (0.1% del total de la entidad).
- El tamaño promedio de los hogares en el municipio fue de 4.1 integrantes, mientras que en el estado el tamaño promedio fue de 4 integrantes.
- El grado promedio de escolaridad de la población de 15 años o más en el municipio era en 2010 de 5.2, frente al grado promedio de escolaridad de 6.9 en la entidad.
- En 2010, el municipio contaba con cinco escuelas preescolares (0.1% del total estatal), cinco primarias (0.1% del total) y tres secundarias (0.1%). Además, el municipio no contaba con ningún bachillerato y ninguna escuela de formación para el trabajo.
- Las unidades médicas en el municipio eran tres (0.2% del total de unidades médicas del estado).
- El personal médico era de cuatro personas (0.1% del total de médicos en la entidad) y la razón de médicos por unidad médica era de 1.3, frente a la razón de 3.8 en todo el estado.

II. MEDICIÓN MULTIDIMENSIONAL DE LA POBREZA

Indicadores de pobreza y vulnerabilidad (porcentajes), 2010



Indicadores de carencia social (porcentajes), 2010

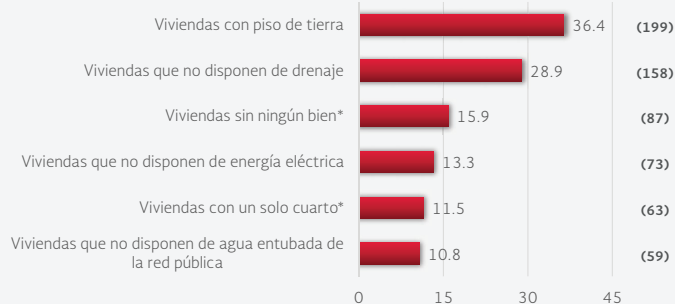
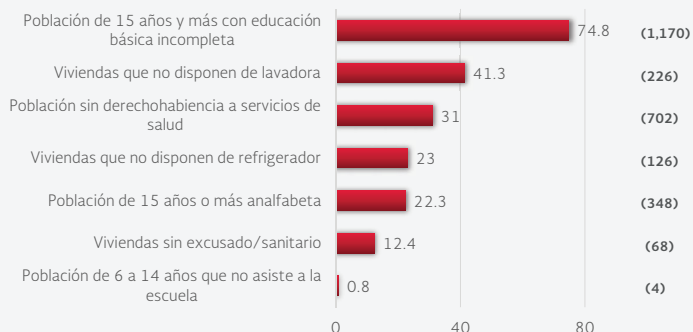


Fuente: Elaboración propia con información de CONEVAL.

- En 2010, 1,690 individuos (88.6% del total de la población) se encontraban en pobreza, de los cuales 852 (44.7%) presentaban pobreza moderada y 838 (43.9%) estaban en pobreza extrema.
- En 2010, la condición de rezago educativo afectó a 44.1% de la población, lo que significa que 842 individuos presentaron esta carencia social.
- En el mismo año, el porcentaje de personas sin acceso a servicios de salud fue de 30%, equivalente a 572 personas.
- La carencia por acceso a la seguridad social afectó a 94.3% de la población, es decir 1,799 personas se encontraban bajo esta condición.
- El porcentaje de individuos que reportó habitar en viviendas con mala calidad de materiales y espacio insuficiente fue de 47.6% (909 personas).
- El porcentaje de personas que reportó habitar en viviendas sin disponibilidad de servicios básicos fue de 60.3%, lo que significa que las condiciones de vivienda no son las adecuadas para 1,151 personas.
- La incidencia de la carencia por acceso a la alimentación fue de 27%, es decir una población de 515 personas.



SAN PEDRO YÓLOX, OAXACA

III. INDICADORES ASOCIADOS AL ÍNDICE DE
REZAGO SOCIALIII.1 Indicadores vinculados con la aplicación de recursos
del Fondo de Aportaciones para la Infraestructura Social
(FAIS), (porcentajes y número de viviendas), 2010III.2 Otros indicadores (porcentajes, número de viviendas y
personas), 2010

Fuente: Elaboración propia con información del CONEVAL y del INEGI

*Indicadores no utilizados directamente en la construcción del índice de rezago social.

Nota: entre paréntesis se incluye el número de personas o viviendas con rezago para cada indicador.

Las incidencias de los rubros de infraestructura social a los que se destinarán los recursos del FAIS son:

- Viviendas con piso de tierra (36.4% del total), viviendas que no disponen de drenaje (28.9%), viviendas sin ningún bien (15.9%), viviendas que no disponen de energía eléctrica (13.3%), viviendas con un solo cuarto (11.5%) y viviendas que no disponen de agua entubada de la red pública (10.8%).

Las incidencias en otros indicadores de rezago social son:

- Población de 15 años y más con educación básica incompleta (74.8% del total), viviendas que no disponen de lavadora (41.3%), población sin derechohabiencia a servicios de salud (31%), viviendas que no disponen de refrigerador (23%), población de 15 años o más analfabeta (22.3%), viviendas sin excusado/sanitario (12.4%) y población de 6 a 14 años que no asiste a la escuela (0.8%).

IV. INDICADORES DE REZAGO SOCIAL
EN LOCALIDADES

TAMAÑO DE LOCALIDAD	POBLACIÓN DE 15 AÑOS Y MÁS CON EDUCACIÓN BÁSICA INCOMPLETA, 2010	TAMAÑO DE LOCALIDAD	VIVIENDAS QUE NO DISPONEN DE AGUA ENTUBADA DE LA RED PÚBLICA, 2010
Menor a 2,500 habitantes	San Pedro Yólox 360	Menor a 2,500 habitantes	San Isidro 11
	Rosario Temexitlán 201		Rancho Bobo 10
	San Francisco la Reforma 194		El Carrizal 9
	San Martín Buenavista 193		Chirimoya Yólox 8
	Nuevo Rosario 89		San Juan 7
	Temexitlán 38		Rosario Temexitlán 4
	El Carrizal 27		San Bernardo 3
	Rancho Bobo 24		San Miguel 3
	San Isidro 16		San Pedro Yólox 2
	San Juan 13		San Francisco la Reforma 1
	Chirimoya Yólox 6		Nuevo Rosario 1
	San Bernardo 5		Temexitlán 1
	San Miguel 5		San Martín Buenavista 0
TAMAÑO DE LOCALIDAD	POBLACIÓN SIN DERECHOHABIENTA A SERVICIOS DE SALUD, 2010	TAMAÑO DE LOCALIDAD	VIVIENDAS QUE NO DISPONEN DE DRENAJE, 2010
Menor a 2,500 habitantes	San Pedro Yólox 252	Menor a 2,500 habitantes	Rosario Temexitlán 43
	San Francisco la Reforma 122		El Carrizal 20
	San Martín Buenavista 106		San Francisco la Reforma 18
	Rosario Temexitlán 80		San Pedro Yólox 15
	Nuevo Rosario 51		Nuevo Rosario 15
	Temexitlán 46		Temexitlán 12
	El Carrizal 11		San Isidro 12
	Chirimoya Yólox 10		Rancho Bobo 12
	Rancho Bobo 10		Chirimoya Yólox 8
	San Miguel 8		San Juan 7
	San Isidro 2		San Bernardo 3
	San Juan 1		San Miguel 3
	San Bernardo 1		San Martín Buenavista 0
TAMAÑO DE LOCALIDAD	VIVIENDAS CON PISO DE TIERRA, 2010	TAMAÑO DE LOCALIDAD	VIVIENDAS QUE NO DISPONEN DE ENERGÍA ELÉCTRICA, 2010
Menor a 2,500 habitantes	San Martín Buenavista 33	Menor a 2,500 habitantes	El Carrizal 20
	San Pedro Yólox 30		San Isidro 12
	San Francisco la Reforma 30		Rancho Bobo 12
	El Carrizal 21		Chirimoya Yólox 8
	Rosario Temexitlán 20		San Juan 7
	Nuevo Rosario 18		San Bernardo 3
	Temexitlán 12		San Francisco la Reforma 3
	San Isidro 12		San Miguel 3
	Rancho Bobo 8		San Pedro Yólox 2
	Chirimoya Yólox 7		Rosario Temexitlán 1
	San Juan 3		San Martín Buenavista 0
	San Bernardo 3		Nuevo Rosario 0
	San Miguel 3		Temexitlán 0
TAMAÑO DE LOCALIDAD	VIVIENDAS QUE NO DISPONEN DE EXCUSADO O SANITARIO, 2010		
Menor a 2,500 habitantes	San Isidro 11		
	Rancho Bobo 11		
	Rosario Temexitlán 9		
	El Carrizal 9		
	Chirimoya Yólox 7		
	San Juan 7		
	San Pedro Yólox 4		
	San Bernardo 3		
	San Miguel 3		
	San Francisco la Reforma 2		
	San Martín Buenavista 0		
	Nuevo Rosario 0		
	Temexitlán 0		

Nota: para cada indicador se seleccionan 15 localidades: por estrato se incluyen las cinco localidades con el mayor número de personas o viviendas, según sea el caso, que presentan el rezago que mide el indicador. Este criterio de selección se aplica siempre y cuando se tenga información de 15 o más localidades en el municipio, y cinco o más localidades en cada estrato.