



## SAN PEDRO TOTOLÁPAM, OAXACA

## I. INDICADORES SOCIODEMOGRÁFICOS

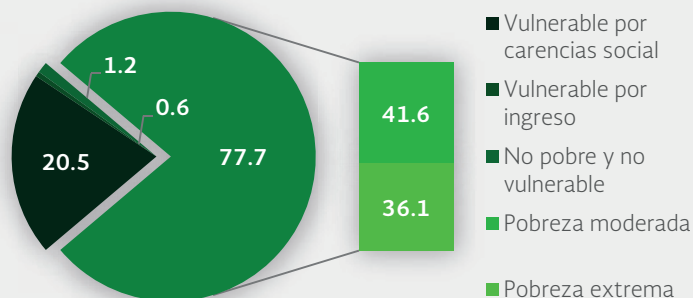
INDICADOR	SAN PEDRO TOTOLÁPAM (MUNICIPIO)	OAXACA (ESTADO)
Población total, 2010	2,603	3,801,962
Total de hogares y viviendas particulares habitadas, 2010	714	934,471
Tamaño promedio de los hogares (personas), 2010	3.6	4
Hogares con jefatura femenina, 2010	205	240,561
Grado promedio de escolaridad de la población de 15 o más años, 2010	6.3	6.9
Total de escuelas en educación básica y media superior, 2010	11	12,979
Personal médico (personas), 2010	1	5,799
Unidades médicas, 2010	1	1,530
Número promedio de carencias para la población en situación de pobreza, 2010	3.3	3.2
Número promedio de carencias para la población en situación de pobreza extrema, 2010	3.9	4.0

Fuentes: Elaboración propia con información del INEGI y CONEVAL.

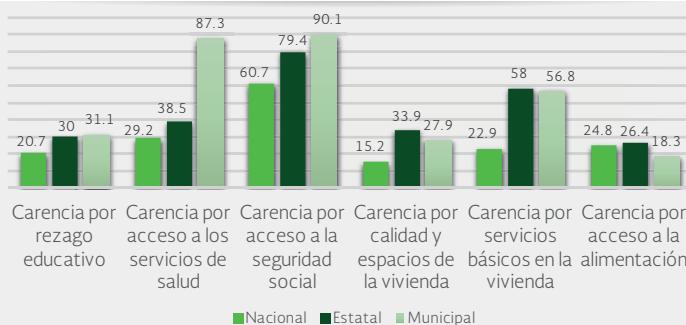
- La población total del municipio en 2010 fue de 2,603 personas, lo cual representó el 0.1% de la población en el estado.
- En el mismo año había en el municipio 714 hogares (0.1% del total de hogares en la entidad), de los cuales 205 estaban encabezados por jefas de familia (0.1% del total de la entidad).
- El tamaño promedio de los hogares en el municipio fue de 3.6 integrantes, mientras que en el estado el tamaño promedio fue de 4 integrantes.
- El grado promedio de escolaridad de la población de 15 años o más en el municipio era en 2010 de 6.3, frente al grado promedio de escolaridad de 6.9 en la entidad.
- En 2010, el municipio contaba con cuatro escuelas preescolares (0.1% del total estatal), cuatro primarias (0.1% del total) y dos secundarias (0.1%). Además, el municipio contaba con un bachillerato (0.2%) y ninguna escuela de formación para el trabajo.
- El municipio contaba con una unidad médica (0.1% del total de unidades médicas del estado).
- El personal médico era de una persona (0% del total de médicos en la entidad) y la razón de médicos por unidad médica era de 1, frente a la razón de 3.8 en todo el estado.

## II. MEDICIÓN MULTIDIMENSIONAL DE LA POBREZA

## Indicadores de pobreza y vulnerabilidad (porcentajes), 2010



## Indicadores de carencia social (porcentajes), 2010

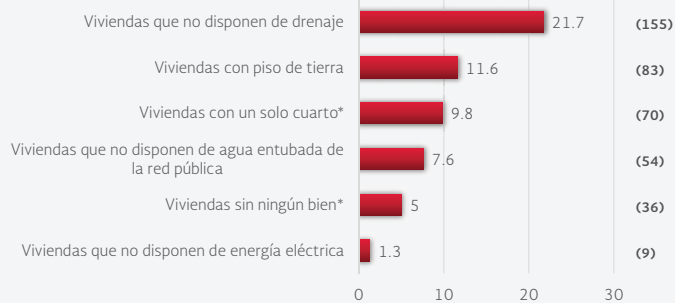
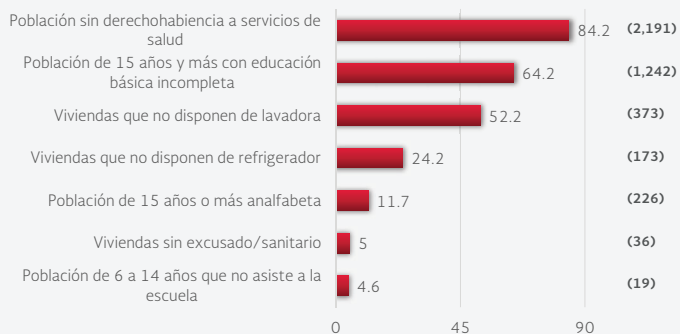


Fuente: Elaboración propia con información de CONEVAL.

- En 2010, 1,574 individuos (77.7% del total de la población) se encontraban en pobreza, de los cuales 842 (41.6%) presentaban pobreza moderada y 731 (36.1%) estaban en pobreza extrema.
- En 2010, la condición de rezago educativo afectó a 31.1% de la población, lo que significa que 630 individuos presentaron esta carencia social.
- En el mismo año, el porcentaje de personas sin acceso a servicios de salud fue de 87.3%, equivalente a 1,768 personas.
- La carencia por acceso a la seguridad social afectó a 90.1% de la población, es decir 1,826 personas se encontraban bajo esta condición.
- El porcentaje de individuos que reportó habitar en viviendas con mala calidad de materiales y espacio insuficiente fue de 27.9% (565 personas).
- El porcentaje de personas que reportó habitar en viviendas sin disponibilidad de servicios básicos fue de 56.8%, lo que significa que las condiciones de vivienda no son las adecuadas para 1,151 personas.
- La incidencia de la carencia por acceso a la alimentación fue de 18.3%, es decir una población de 371 personas.



## SAN PEDRO TOTOLÁPAM, OAXACA

III. INDICADORES ASOCIADOS AL ÍNDICE DE  
REZAGO SOCIALIII. 1 Indicadores vinculados con la aplicación de recursos  
del Fondo de Aportaciones para la Infraestructura Social  
(FAIS), (porcentajes y número de viviendas), 2010III.2 Otros indicadores (porcentajes, número de viviendas y  
personas), 2010

Fuente: Elaboración propia con información del CONEVAL y del INEGI

\*Indicadores no utilizados directamente en la construcción del índice de rezago social.

Nota: entre paréntesis se incluye el número de personas o viviendas con rezago para cada indicador.

Las incidencias de los rubros de infraestructura social a los que se destinarán los recursos del FAIS son:

- Viviendas que no disponen de drenaje (21.7% del total), viviendas con piso de tierra (11.6%), viviendas con un solo cuarto (9.8%), viviendas que no disponen de agua entubada de la red pública (7.6%), viviendas sin ningún bien (5%) y viviendas que no disponen de energía eléctrica (1.3%).

Las incidencias en otros indicadores de rezago social son:

- Población sin derechohabiencia a servicios de salud (84.2% del total), población de 15 años y más con educación básica incompleta (64.2%), viviendas que no disponen de lavadora (52.2%), viviendas que no disponen de refrigerador (24.2%), población de 15 años o más analfabeta (11.7%), viviendas sin excusado/sanitario (5%) y población de 6 a 14 años que no asiste a la escuela (4.6%).

IV. INDICADORES DE REZAGO SOCIAL  
EN LOCALIDADES

TAMAÑO DE LOCALIDAD	POBLACION DE 15 AÑOS Y MAS CON EDUCACIÓN BÁSICA INCOMPLETA, 2010		TAMAÑO DE LOCALIDAD	VIVIENDAS QUE NO DISPONEN DE AGUA ENTUBADA DE LA RED PÚBLICA, 2010	
Menor a 2,500 habitantes	San Pedro Totolápan	748	Menor a 2,500 habitantes	San Pedro Totolápan	43
	San José de Gracia	163		El Chamizo	4
	El Trapichito	125		San Juan Guegoyachi	2
	San Juan Guegoyachi	68		San José de Gracia	1
	Las Margaritas	54		Las Catarinas	1
	Colonia Colosio	31		Horno de Cal	0
	El Limón	11		El Limón	0
	Las Catarinas	11		Las Margaritas	0
	Horno de Cal	9		El Trapichito	0
El Chamizo	9	Colonia Colosio	0		
TAMAÑO DE LOCALIDAD	POBLACIÓN SIN DERECHOHABIENCIA A SERVICIOS DE SALUD, 2010		TAMAÑO DE LOCALIDAD	VIVIENDAS QUE NO DISPONEN DE DRENAJE, 2010	
Menor a 2,500 habitantes	San Pedro Totolápan	1,306	Menor a 2,500 habitantes	San Pedro Totolápan	82
	San José de Gracia	299		San José de Gracia	51
	El Trapichito	219		Las Margaritas	10
	San Juan Guegoyachi	121		Colonia Colosio	4
	Las Margaritas	86		Las Catarinas	3
	Colonia Colosio	68		San Juan Guegoyachi	2
	El Limón	22		Horno de Cal	0
	Horno de Cal	17		El Limón	0
	El Chamizo	17		El Trapichito	0
Las Catarinas	13	El Chamizo	0		
TAMAÑO DE LOCALIDAD	VIVIENDAS CON PISO DE TIERRA, 2010		TAMAÑO DE LOCALIDAD	VIVIENDAS QUE NO DISPONEN DE ENERGÍA ELÉCTRICA, 2010	
Menor a 2,500 habitantes	San Pedro Totolápan	47	Menor a 2,500 habitantes	San Pedro Totolápan	3
	El Trapichito	11		San Juan Guegoyachi	1
	San José de Gracia	8		El Trapichito	1
	San Juan Guegoyachi	7		Las Catarinas	1
	Las Margaritas	3		Horno de Cal	0
	Colonia Colosio	2		El Limón	0
	El Chamizo	1		Las Margaritas	0
	Las Catarinas	1		San José de Gracia	0
	Horno de Cal	0		El Chamizo	0
El Limón	0	Colonia Colosio	0		
TAMAÑO DE LOCALIDAD	VIVIENDAS QUE NO DISPONEN DE EXCUSADO O SANITARIO, 2010				
Menor a 2,500 habitantes	San Pedro Totolápan	16			
	San Juan Guegoyachi	4			
	San José de Gracia	3			
	Las Catarinas	3			
	El Limón	2			
	Las Margaritas	2			
	El Chamizo	2			
	Colonia Colosio	1			
	Horno de Cal	0			
El Trapichito	0				

Nota: para cada indicador se seleccionan 15 localidades; por estrato se incluyen las cinco localidades con el mayor número de personas o viviendas, según sea el caso, que presentan el rezago que mide el indicador. Este criterio de selección se aplica siempre y cuando se tenga información de 15 o más localidades en el municipio, y cinco o más localidades en cada estrato.