



## SAN PEDRO TEOZACOALCO, OAXACA

## I. INDICADORES SOCIODEMOGRÁFICOS

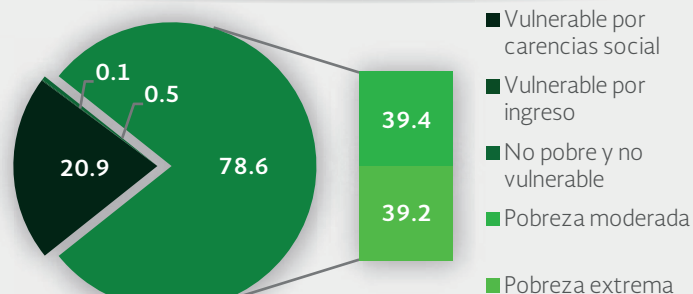
INDICADOR	SAN PEDRO TEOZACOALCO (MUNICIPIO)	OAXACA (ESTADO)
Población total, 2010	1,320	3,801,962
Total de hogares y viviendas particulares habitadas, 2010	373	934,471
Tamaño promedio de los hogares (personas), 2010	3.5	4
Hogares con jefatura femenina, 2010	80	240,561
Grado promedio de escolaridad de la población de 15 o más años, 2010	5.8	6.9
Total de escuelas en educación básica y media superior, 2010	8	12,979
Personal médico (personas), 2010	1	5,799
Unidades médicas, 2010	1	1,530
Número promedio de carencias para la población en situación de pobreza, 2010	3.5	3.2
Número promedio de carencias para la población en situación de pobreza extrema, 2010	3.9	4.0

Fuentes: Elaboración propia con información del INEGI y CONEVAL.

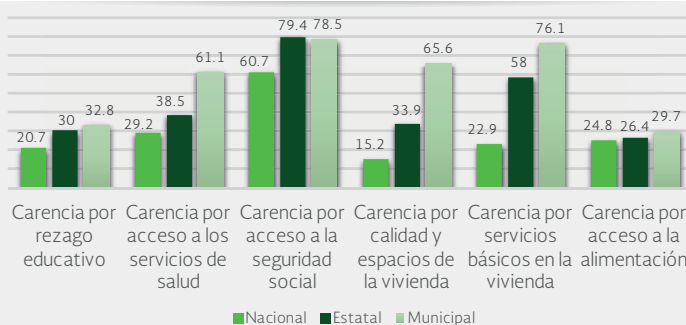
- La población total del municipio en 2010 fue de 1,320 personas, lo cual representó el 0% de la población en el estado.
- En el mismo año había en el municipio 373 hogares (0% del total de hogares en la entidad), de los cuales 80 estaban encabezados por jefas de familia (0% del total de la entidad).
- El tamaño promedio de los hogares en el municipio fue de 3.5 integrantes, mientras que en el estado el tamaño promedio fue de 4 integrantes.
- El grado promedio de escolaridad de la población de 15 años o más en el municipio era en 2010 de 5.8, frente al grado promedio de escolaridad de 6.9 en la entidad.
- En 2010, el municipio contaba con dos escuelas preescolares (0% del total estatal), tres primarias (0.1% del total) y dos secundarias (0.1%). Además, el municipio contaba con un bachillerato (0.2%) y ninguna escuela de formación para el trabajo. El municipio también contaba con una primaria indígena (0.1%).
- El municipio contaba con una unidad médica (0.1% del total de unidades médicas del estado).
- El personal médico era de una persona (0% del total de médicos en la entidad) y la razón de médicos por unidad médica era de 1, frente a la razón de 3.8 en todo el estado.

## II. MEDICIÓN MULTIDIMENSIONAL DE LA POBREZA

## Indicadores de pobreza y vulnerabilidad (porcentajes), 2010



## Indicadores de carencia social (porcentajes), 2010

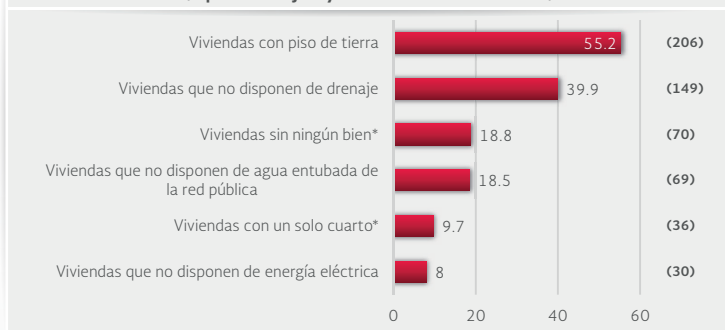
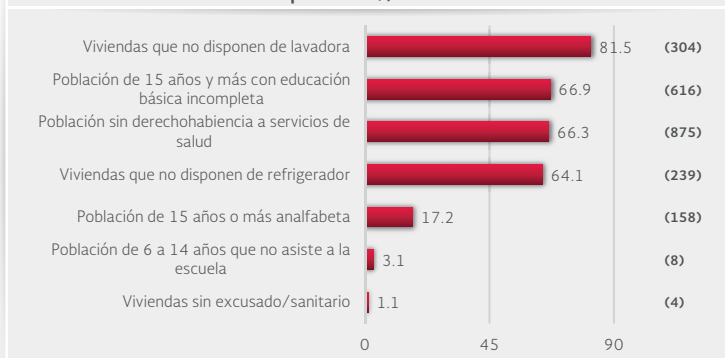


Fuente: Elaboración propia con información de CONEVAL.

- En 2010, 1,024 individuos (78.6% del total de la población) se encontraban en pobreza, de los cuales 513 (39.4%) presentaban pobreza moderada y 511 (39.2%) estaban en pobreza extrema.
- En 2010, la condición de rezago educativo afectó a 32.8% de la población, lo que significa que 427 individuos presentaron esta carencia social.
- En el mismo año, el porcentaje de personas sin acceso a servicios de salud fue de 61.1%, equivalente a 796 personas.
- La carencia por acceso a la seguridad social afectó a 78.5% de la población, es decir 1,022 personas se encontraban bajo esta condición.
- El porcentaje de individuos que reportó habitar en viviendas con mala calidad de materiales y espacio insuficiente fue de 65.6% (855 personas).
- El porcentaje de personas que reportó habitar en viviendas sin disponibilidad de servicios básicos fue de 76.1%, lo que significa que las condiciones de vivienda no son las adecuadas para 991 personas.
- La incidencia de la carencia por acceso a la alimentación fue de 29.7%, es decir una población de 386 personas.



## SAN PEDRO TEOZACOALCO, OAXACA

III. INDICADORES ASOCIADOS AL ÍNDICE DE  
REZAGO SOCIALIII.1 Indicadores vinculados con la aplicación de recursos  
del Fondo de Aportaciones para la Infraestructura Social  
(FAIS), (porcentajes y número de viviendas), 2010III.2 Otros indicadores (porcentajes, número de viviendas y  
personas), 2010

Fuente: Elaboración propia con información del CONEVAL y del INEGI

\*Indicadores no utilizados directamente en la construcción del índice de rezago social.

Nota: entre paréntesis se incluye el número de personas o viviendas con rezago para cada indicador.

Las incidencias de los rubros de infraestructura social a los que se destinarán los recursos del FAIS son:

- Viviendas con piso de tierra (55.2% del total), viviendas que no disponen de drenaje (39.9%), viviendas sin ningún bien (18.8%), viviendas que no disponen de agua entubada de la red pública (18.5%), viviendas con un solo cuarto (9.7%) y viviendas que no disponen de energía eléctrica (8%).

Las incidencias en otros indicadores de rezago social son:

- Viviendas que no disponen de lavadora (81.5% del total), población de 15 años y más con educación básica incompleta (66.9%), población sin derechohabiencia a servicios de salud (66.3%), viviendas que no disponen de refrigerador (64.1%), población de 15 años o más analfabeta (17.2%), población de 6 a 14 años que no asiste a la escuela (3.1%) y viviendas sin excusado/sanitario (1.1%).

IV. INDICADORES DE REZAGO SOCIAL  
EN LOCALIDADES

TAMAÑO DE LOCALIDAD	POBLACIÓN DE 15 AÑOS Y MÁS CON EDUCACIÓN BÁSICA INCOMPLETA, 2010	TAMAÑO DE LOCALIDAD	VIVIENDAS QUE NO DISPONEN DE AGUA ENTUBADA DE LA RED PÚBLICA, 2010
	San Pedro Teozacoalco 199		San José Río Minas 22
	San José Río Minas 151		Buenavista 15
	San Antonio el Progreso 78		San Antonio el Progreso 8
Menor a 2,500 habitantes	Buenavista 63	Menor a 2,500 habitantes	San Isidro 6
	San Isidro 33		Laguna del Muerto 6
	El Calvario 32		El Calvario 6
	Laguna del Muerto 20		San Pedro 2
	Tierra Blanca Segunda 17		Teozacoalco 2
	Sección 14		Tierra Blanca Segunda Sección 2
	Santa Ana 14		Santa Ana 1
	Loma Larga 7		Loma Larga 0
TAMAÑO DE LOCALIDAD	POBLACIÓN SIN DERECHOHABIENTA A SERVICIOS DE SALUD, 2010	TAMAÑO DE LOCALIDAD	VIVIENDAS QUE NO DISPONEN DE DRENAJE, 2010
	San Pedro Teozacoalco 402		San José Río Minas 70
	San Antonio el Progreso 134		San Antonio el Progreso 21
Menor a 2,500 habitantes	Buenavista 95	Menor a 2,500 habitantes	San Pedro 15
	El Calvario 71		Teozacoalco 13
	San Isidro 57		Buenavista 13
	Laguna del Muerto 32		Laguna del Muerto 8
	Santa Ana 32		San Isidro 7
	Tierra Blanca Segunda 23		Santa Ana 6
	Loma Larga 15		El Calvario 5
	San José Río Minas 11		Loma Larga 3
			Tierra Blanca Segunda Sección 0
TAMAÑO DE LOCALIDAD	VIVIENDAS CON PISO DE TIERRA, 2010	TAMAÑO DE LOCALIDAD	VIVIENDAS QUE NO DISPONEN DE ENERGÍA ELÉCTRICA, 2010
	San Pedro Teozacoalco 65		Buenavista 11
	San José Río Minas 37		San José Río Minas 6
Menor a 2,500 habitantes	Buenavista 28	Menor a 2,500 habitantes	San Pedro 4
	San Antonio el Progreso 20		Teozacoalco 4
	San Isidro 18		Santa Ana 3
	El Calvario 16		San Isidro 1
	Santa Ana 8		San Antonio el Progreso 1
	Laguna del Muerto 7		Laguna del Muerto 1
	Tierra Blanca Segunda 5		Tierra Blanca Segunda Sección 1
	Sección 2		El Calvario 1
	Loma Larga 2		Loma Larga 0
TAMAÑO DE LOCALIDAD	VIVIENDAS QUE NO DISPONEN DE EXCUSADO O SANITARIO, 2010		
	San Antonio el Progreso 2		
Menor a 2,500 habitantes	Buenavista 1		
	San Isidro 1		
	San Pedro 0		
	Teozacoalco 0		
	San José Río Minas 0		
	Loma Larga 0		
	Laguna del Muerto 0		
	Santa Ana 0		
	Tierra Blanca Segunda 0		
	Sección 0		
	El Calvario 0		

Nota: para cada indicador se seleccionan 15 localidades: por estrato se incluyen las cinco localidades con el mayor número de personas o viviendas, según sea el caso, que presentan el rezago que mide el indicador. Este criterio de selección se aplica siempre y cuando se tenga información de 15 o más localidades en el municipio, y cinco o más localidades en cada estrato.