



SAN PEDRO SOCHIÁPAM, OAXACA

I. INDICADORES SOCIODEMOGRÁFICOS

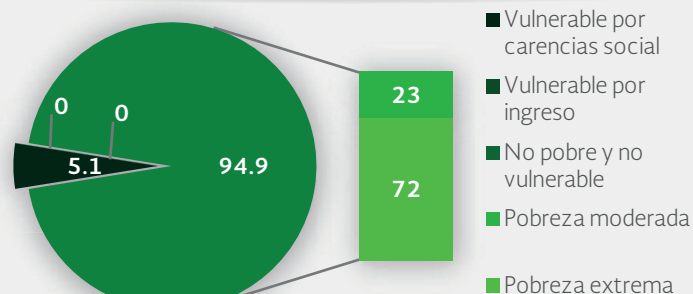
INDICADOR	SAN PEDRO SOCHIÁPAM (MUNICIPIO)	OAXACA (ESTADO)
Población total, 2010	4,957	3,801,962
Total de hogares y viviendas particulares habitadas, 2010	999	934,471
Tamaño promedio de los hogares (personas), 2010	5	4
Hogares con jefatura femenina, 2010	197	240,561
Grado promedio de escolaridad de la población de 15 o más años, 2010	4.7	6.9
Total de escuelas en educación básica y media superior, 2010	16	12,979
Personal médico (personas), 2010	1	5,799
Unidades médicas, 2010	2	1,530
Número promedio de carencias para la población en situación de pobreza, 2010	3.8	3.2
Número promedio de carencias para la población en situación de pobreza extrema, 2010	4	4.0

Fuentes: Elaboración propia con información del INEGI y CONEVAL.

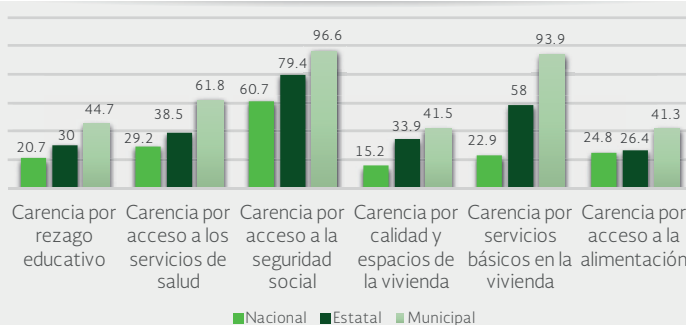
- La población total del municipio en 2010 fue de 4,957 personas, lo cual representó el 0.1% de la población en el estado.
- En el mismo año había en el municipio 999 hogares (0.1% del total de hogares en la entidad), de los cuales 197 estaban encabezados por jefas de familia (0.1% del total de la entidad).
- El tamaño promedio de los hogares en el municipio fue de 5 integrantes, mientras que en el estado el tamaño promedio fue de 4 integrantes.
- El grado promedio de escolaridad de la población de 15 años o más en el municipio era en 2010 de 4.7, frente al grado promedio de escolaridad de 6.9 en la entidad.
- En 2010, el municipio contaba con cuatro escuelas preescolares (0.1% del total estatal), seis primarias (0.1% del total) y cinco secundarias (0.2%). Además, el municipio contaba con un bachillerato (0.2%) y ninguna escuela de formación para el trabajo. El municipio también contaba con cinco primarias indígenas (0.3%).
- Las unidades médicas en el municipio eran dos (0.1% del total de unidades médicas del estado).
- El personal médico era de una persona (0% del total de médicos en la entidad) y la razón de médicos por unidad médica era de 0.5, frente a la razón de 3.8 en todo el estado.

II. MEDICIÓN MULTIDIMENSIONAL DE LA POBREZA

Indicadores de pobreza y vulnerabilidad (porcentajes), 2010



Indicadores de carencia social (porcentajes), 2010

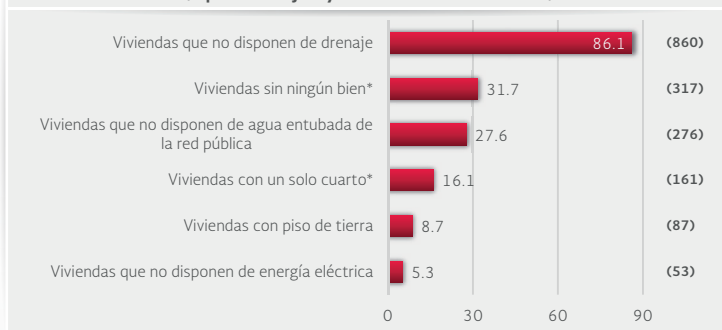
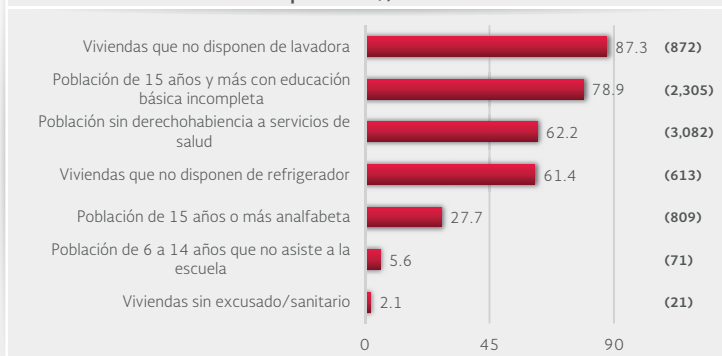


Fuente: Elaboración propia con información de CONEVAL.

- En 2010, 4,175 individuos (94.9% del total de la población) se encontraban en pobreza, de los cuales 1,010 (23%) presentaban pobreza moderada y 3,165 (72%) estaban en pobreza extrema.
- En 2010, la condición de rezago educativo afectó a 44.7% de la población, lo que significa que 1,966 individuos presentaron esta carencia social.
- En el mismo año, el porcentaje de personas sin acceso a servicios de salud fue de 61.8%, equivalente a 2,717 personas.
- La carencia por acceso a la seguridad social afectó a 96.6% de la población, es decir 4,248 personas se encontraban bajo esta condición.
- El porcentaje de individuos que reportó habitar en viviendas con mala calidad de materiales y espacio insuficiente fue de 41.5% (1,825 personas).
- El porcentaje de personas que reportó habitar en viviendas sin disponibilidad de servicios básicos fue de 93.9%, lo que significa que las condiciones de vivienda no son las adecuadas para 4,131 personas.
- La incidencia de la carencia por acceso a la alimentación fue de 41.3%, es decir una población de 1,818 personas.



SAN PEDRO SOCHIÁPAM, OAXACA

III. INDICADORES ASOCIADOS AL ÍNDICE DE
REZAGO SOCIALIII. 1 Indicadores vinculados con la aplicación de recursos
del Fondo de Aportaciones para la Infraestructura Social
(FAIS), (porcentajes y número de viviendas), 2010III.2 Otros indicadores (porcentajes, número de viviendas y
personas), 2010

Fuente: Elaboración propia con información del CONEVAL y del INEGI

*Indicadores no utilizados directamente en la construcción del índice de rezago social.

Nota: entre paréntesis se incluye el número de personas o viviendas con rezago para cada indicador.

Las incidencias de los rubros de infraestructura social a los que se destinarán los recursos del FAIS son:

- Viviendas que no disponen de drenaje (86.1% del total), viviendas sin ningún bien (31.7%), viviendas que no disponen de agua entubada de la red pública (27.6%), viviendas con un solo cuarto (16.1%), viviendas con piso de tierra (8.7%) y viviendas que no disponen de energía eléctrica (5.3%).

Las incidencias en otros indicadores de rezago social son:

- Viviendas que no disponen de lavadora (87.3% del total), población de 15 años y más con educación básica incompleta (78.9%), población sin derechohabiencia a servicios de salud (62.2%), viviendas que no disponen de refrigerador (61.4%), población de 15 años o más analfabeta (27.7%), población de 6 a 14 años que no asiste a la escuela (5.6%) y viviendas sin excusado/sanitario (2.1%).

IV. INDICADORES DE REZAGO SOCIAL
EN LOCALIDADES

TAMAÑO DE LOCALIDAD	POBLACIÓN DE 15 AÑOS Y MÁS CON EDUCACIÓN BÁSICA INCOMPLETA, 2010		TAMAÑO DE LOCALIDAD	VIVIENDAS QUE NO DISPONEN DE AGUA ENTUBADA DE LA RED PÚBLICA, 2010	
Menor a 2,500 habitantes	San Pedro Sochiápam	887	Menor a 2,500 habitantes	San Juan Zapotitlán	98
	San Juan Zautla	531		Santiago Quetzalapa	92
	San Juan Zapotitlán	488		San Juan Zautla	67
	Santiago Quetzalapa	242		San Pedro Sochiápam	17
	El Retumbadero	88		El Retumbadero	1
	Colonia de la Palma	43		Moctezuma	1
	Moctezuma	16		Unión Francesa	0
	Unión Francesa	9		Colonia de la Palma	0
TAMAÑO DE LOCALIDAD	POBLACIÓN SIN DERECHO HABIENTA A SERVICIOS DE SALUD, 2010		TAMAÑO DE LOCALIDAD	VIVIENDAS QUE NO DISPONEN DE DRENAJE, 2010	
Menor a 2,500 habitantes	San Pedro Sochiápam	1,118	Menor a 2,500 habitantes	San Pedro Sochiápam	272
	San Juan Zautla	919		San Juan Zautla	235
	Santiago Quetzalapa	483		San Juan Zapotitlán	198
	San Juan Zapotitlán	325		Santiago Quetzalapa	97
	El Retumbadero	141		El Retumbadero	34
	Colonia de la Palma	56		Colonia de la Palma	16
	Moctezuma	30		Unión Francesa	4
	Unión Francesa	10		Moctezuma	4
TAMAÑO DE LOCALIDAD	VIVIENDAS CON PISO DE TIERRA, 2010		TAMAÑO DE LOCALIDAD	VIVIENDAS QUE NO DISPONEN DE ENERGÍA ELÉCTRICA, 2010	
Menor a 2,500 habitantes	San Juan Zautla	36	Menor a 2,500 habitantes	San Juan Zapotitlán	27
	San Juan Zapotitlán	29		San Juan Zautla	9
	San Pedro Sochiápam	14		San Pedro Sochiápam	5
	Santiago Quetzalapa	6		Unión Francesa	4
	El Retumbadero	1		Santiago Quetzalapa	3
	Unión Francesa	1		El Retumbadero	2
	Moctezuma	0		Colonia de la Palma	2
	Colonia de la Palma	0		Moctezuma	1
TAMAÑO DE LOCALIDAD	VIVIENDAS QUE NO DISPONEN DE EXCUSADO O SANITARIO, 2010				
Menor a 2,500 habitantes	San Juan Zapotitlán	7			
	San Pedro Sochiápam	5			
	San Juan Zautla	5			
	Santiago Quetzalapa	3			
	Moctezuma	1			
	El Retumbadero	0			
	Unión Francesa	0			
	Colonia de la Palma	0			

Nota: para cada indicador se seleccionan 15 localidades; por estrato se incluyen las cinco localidades con el mayor número de personas o viviendas, según sea el caso, que presentan el rezago que mide el indicador. Este criterio de selección se aplica siempre y cuando se tenga información de 15 o más localidades en el municipio, y cinco o más localidades en cada estrato.