



SAN PEDRO NOPALA, OAXACA

I. INDICADORES SOCIODEMOGRÁFICOS

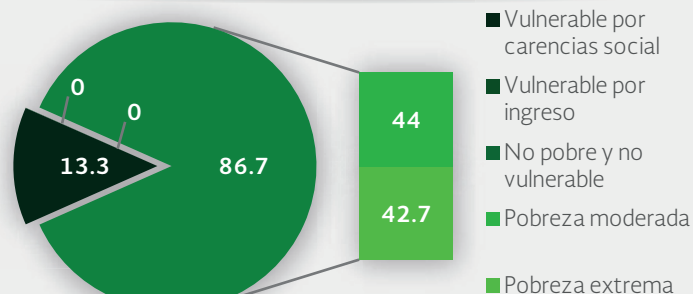
INDICADOR	SAN PEDRO NOPALA (MUNICIPIO)	OAXACA (ESTADO)
Población total, 2010	840	3,801,962
Total de hogares y viviendas particulares habitadas, 2010	226	934,471
Tamaño promedio de los hogares (personas), 2010	3.7	4
Hogares con jefatura femenina, 2010	54	240,561
Grado promedio de escolaridad de la población de 15 o más años, 2010	4.9	6.9
Total de escuelas en educación básica y media superior, 2010	6	12,979
Personal médico (personas), 2010	2	5,799
Unidades médicas, 2010	1	1,530
Número promedio de carencias para la población en situación de pobreza, 2010	3.2	3.2
Número promedio de carencias para la población en situación de pobreza extrema, 2010	3.6	4.0

Fuentes: Elaboración propia con información del INEGI y CONEVAL.

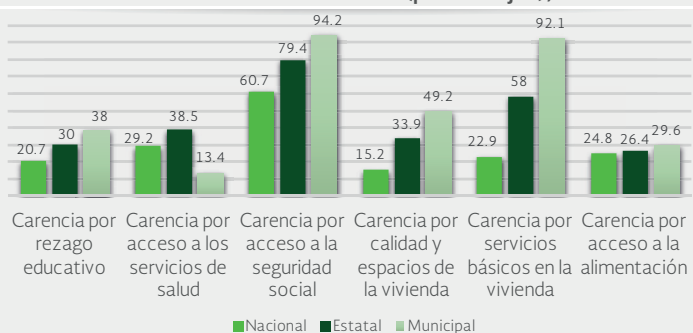
- La población total del municipio en 2010 fue de 840 personas, lo cual representó el 0% de la población en el estado.
- En el mismo año había en el municipio 226 hogares (0% del total de hogares en la entidad), de los cuales 54 estaban encabezados por jefas de familia (0% del total de la entidad).
- El tamaño promedio de los hogares en el municipio fue de 3.7 integrantes, mientras que en el estado el tamaño promedio fue de 4 integrantes.
- El grado promedio de escolaridad de la población de 15 años o más en el municipio era en 2010 de 4.9, frente al grado promedio de escolaridad de 6.9 en la entidad.
- En 2010, el municipio contaba con dos escuelas preescolares (0% del total estatal), dos primarias (0% del total) y dos secundarias (0.1%). Además, el municipio no contaba con ningún bachillerato y ninguna escuela de formación para el trabajo.
- El municipio contaba con una unidad médica (0.1% del total de unidades médicas del estado).
- El personal médico era de dos personas (0% del total de médicos en la entidad) y la razón de médicos por unidad médica era de 2, frente a la razón de 3.8 en todo el estado.

II. MEDICIÓN MULTIDIMENSIONAL DE LA POBREZA

Indicadores de pobreza y vulnerabilidad (porcentajes), 2010



Indicadores de carencia social (porcentajes), 2010

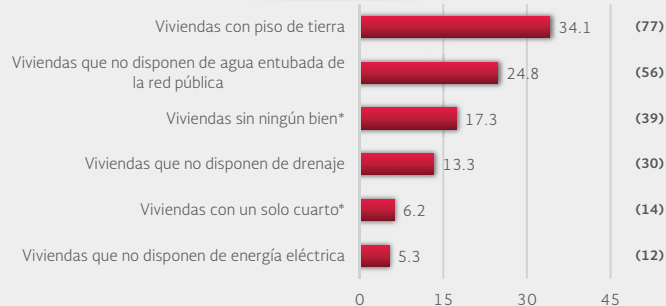
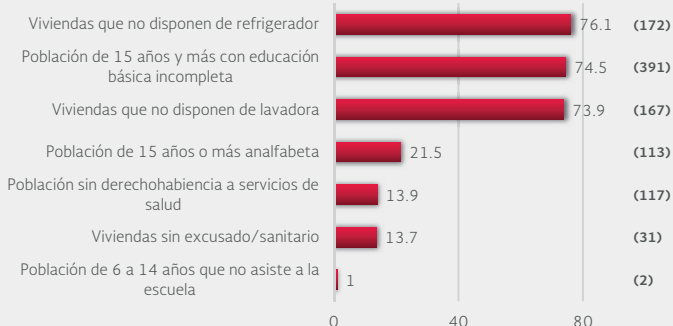


Fuente: Elaboración propia con información de CONEVAL.

- En 2010, 795 individuos (86.7% del total de la población) se encontraban en pobreza, de los cuales 404 (44%) presentaban pobreza moderada y 391 (42.7%) estaban en pobreza extrema.
- En 2010, la condición de rezago educativo afectó a 38% de la población, lo que significa que 348 individuos presentaron esta carencia social.
- En el mismo año, el porcentaje de personas sin acceso a servicios de salud fue de 13.4%, equivalente a 123 personas.
- La carencia por acceso a la seguridad social afectó a 94.2% de la población, es decir 864 personas se encontraban bajo esta condición.
- El porcentaje de individuos que reportó habitar en viviendas con mala calidad de materiales y espacio insuficiente fue de 49.2% (451 personas).
- El porcentaje de personas que reportó habitar en viviendas sin disponibilidad de servicios básicos fue de 92.1%, lo que significa que las condiciones de vivienda no son las adecuadas para 844 personas.
- La incidencia de la carencia por acceso a la alimentación fue de 29.6%, es decir una población de 272 personas.



SAN PEDRO NOPALA, OAXACA

III. INDICADORES ASOCIADOS AL ÍNDICE DE
REZAGO SOCIALIII. 1 Indicadores vinculados con la aplicación de recursos
del Fondo de Aportaciones para la Infraestructura Social
(FAIS), (porcentajes y número de viviendas), 2010III.2 Otros indicadores (porcentajes, número de viviendas y
personas), 2010

Fuente: Elaboración propia con información del CONEVAL y del INEGI

*Indicadores no utilizados directamente en la construcción del índice de rezago social.

Nota: entre paréntesis se incluye el número de personas o viviendas con rezago para cada indicador.

Las incidencias de los rubros de infraestructura social a los que se destinarán los recursos del FAIS son:

- Viviendas con piso de tierra (34.1% del total), viviendas que no disponen de agua entubada de la red pública (24.8%), viviendas sin ningún bien (17.3%), viviendas que no disponen de drenaje (13.3%), viviendas con un solo cuarto (6.2%) y viviendas que no disponen de energía eléctrica (5.3%).

Las incidencias en otros indicadores de rezago social son:

- Viviendas que no disponen de refrigerador (76.1% del total), población de 15 años y más con educación básica incompleta (74.5%), viviendas que no disponen de lavadora (73.9%), población de 15 años o más analfabeta (21.5%), población sin derechohabencia a servicios de salud (13.9%), viviendas sin excusado/sanitario (13.7%) y población de 6 a 14 años que no asiste a la escuela (1%).

IV. INDICADORES DE REZAGO SOCIAL
EN LOCALIDADES

TAMAÑO DE LOCALIDAD	POBLACIÓN DE 15 AÑOS Y MÁS CON EDUCACIÓN BÁSICA INCOMPLETA, 2010	TAMAÑO DE LOCALIDAD	VIVIENDAS QUE NO DISPONEN DE AGUA ENTUBADA DE LA RED PÚBLICA, 2010
	San Pedro Nopala 161		Yosocuno 38
	Yosocuno 142		Las Palomas 9
Menor a 2,500 habitantes	Las Palomas 24	Menor a 2,500 habitantes	San Pedro Nopala 2
	Río Mixteco 15		Cañada el Temascal 1
	Barrio Primero 15		El Moral 1
	Zandaye 7		Río Mixteco 1
	El Moral 6		Zandaye 1
	Cañada el Temascal 4		Barrio Primero 0
TAMAÑO DE LOCALIDAD	POBLACIÓN SIN DERECHOHABENCIA A SERVICIOS DE SALUD, 2010	TAMAÑO DE LOCALIDAD	VIVIENDAS QUE NO DISPONEN DE DRENAJE, 2010
	San Pedro Nopala 58		Yosocuno 14
	Yosocuno 25		San Pedro Nopala 5
Menor a 2,500 habitantes	Río Mixteco 7	Menor a 2,500 habitantes	Barrio Primero 3
	Las Palomas 5		Cañada el Temascal 1
	Barrio Primero 5		Las Palomas 1
	El Moral 4		Río Mixteco 1
	Cañada el Temascal 1		Zandaye 1
	Zandaye 0		El Moral 0
TAMAÑO DE LOCALIDAD	VIVIENDAS CON PISO DE TIERRA, 2010	TAMAÑO DE LOCALIDAD	VIVIENDAS QUE NO DISPONEN DE ENERGÍA ELÉCTRICA, 2010
	San Pedro Nopala 33		Las Palomas 9
	Yosocuno 29		San Pedro Nopala 1
Menor a 2,500 habitantes	Las Palomas 6	Menor a 2,500 habitantes	Yosocuno 1
	Zandaye 3		Cañada el Temascal 0
	Barrio Primero 3		El Moral 0
	Río Mixteco 2		Río Mixteco 0
	El Moral 1		Zandaye 0
	Cañada el Temascal 0		Barrio Primero 0
TAMAÑO DE LOCALIDAD	VIVIENDAS QUE NO DISPONEN DE EXCUSADO O SANITARIO, 2010		
	Yosocuno 11		
	San Pedro Nopala 10		
Menor a 2,500 habitantes	Barrio Primero 3		
	Zandaye 2		
	Río Mixteco 1		
	Cañada el Temascal 0		
	Las Palomas 0		
	El Moral 0		

Nota: para cada indicador se seleccionan 15 localidades: por estrato se incluyen las cinco localidades con el mayor número de personas o viviendas, según sea el caso, que presentan el rezago que mide el indicador. Este criterio de selección se aplica siempre y cuando se tenga información de 15 o más localidades en el municipio, y cinco o más localidades en cada estrato.