



## SAN PEDRO JICAYÁN, OAXACA

## I. INDICADORES SOCIODEMOGRÁFICOS

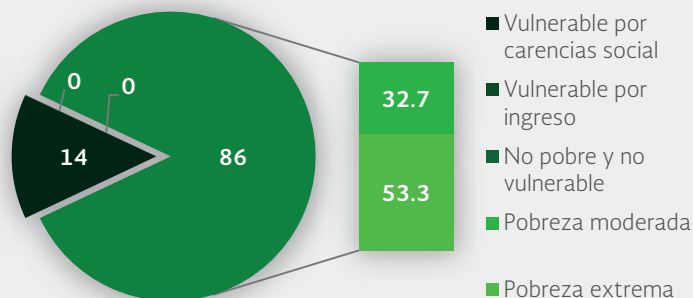
INDICADOR	SAN PEDRO JICAYÁN (MUNICIPIO)	OAXACA (ESTADO)
Población total, 2010	11,555	3,801,962
Total de hogares y viviendas particulares habitadas, 2010	2,344	934,471
Tamaño promedio de los hogares (personas), 2010	4.9	4
Hogares con jefatura femenina, 2010	512	240,561
Grado promedio de escolaridad de la población de 15 o más años, 2010	5.8	6.9
Total de escuelas en educación básica y media superior, 2010	40	12,979
Personal médico (personas), 2010	6	5,799
Unidades médicas, 2010	3	1,530
Número promedio de carencias para la población en situación de pobreza, 2010	3.7	3.2
Número promedio de carencias para la población en situación de pobreza extrema, 2010	4.1	4.0

Fuentes: Elaboración propia con información del INEGI y CONEVAL.

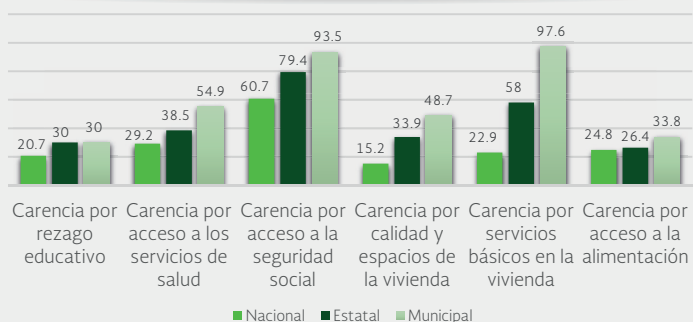
- La población total del municipio en 2010 fue de 11,555 personas, lo cual representó el 0.3% de la población en el estado.
- En el mismo año había en el municipio 2,344 hogares (0.3% del total de hogares en la entidad), de los cuales 512 estaban encabezados por jefas de familia (0.2% del total de la entidad).
- El tamaño promedio de los hogares en el municipio fue de 4.9 integrantes, mientras que en el estado el tamaño promedio fue de 4 integrantes.
- El grado promedio de escolaridad de la población de 15 años o más en el municipio era en 2010 de 5.8, frente al grado promedio de escolaridad de 6.9 en la entidad.
- En 2010, el municipio contaba con 15 escuelas preescolares (0.3% del total estatal), 17 primarias (0.3% del total) y seis secundarias (0.3%). Además, el municipio contaba con dos bachilleratos (0.3%) y ninguna escuela de formación para el trabajo. El municipio también contaba con 14 primarias indígenas (0.8%).
- Las unidades médicas en el municipio eran tres (0.2% del total de unidades médicas del estado).
- El personal médico era de seis personas (0.1% del total de médicos en la entidad) y la razón de médicos por unidad médica era de 2, frente a la razón de 3.8 en todo el estado.

## II. MEDICIÓN MULTIDIMENSIONAL DE LA POBREZA

## Indicadores de pobreza y vulnerabilidad (porcentajes), 2010



## Indicadores de carencia social (porcentajes), 2010

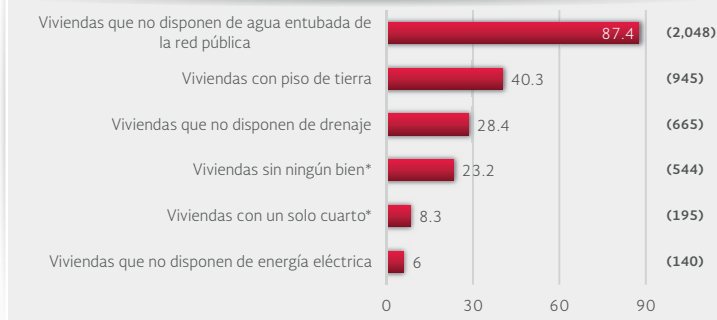
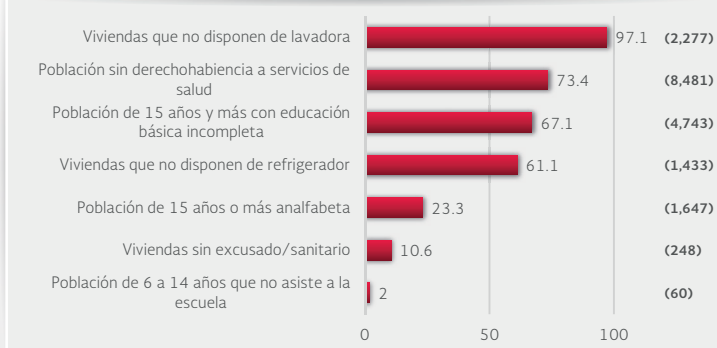


Fuente: Elaboración propia con información de CONEVAL.

- En 2010, 8,727 individuos (86% del total de la población) se encontraban en pobreza, de los cuales 3,323 (32.7%) presentaban pobreza moderada y 5,405 (53.3%) estaban en pobreza extrema.
- En 2010, la condición de rezago educativo afectó a 30% de la población, lo que significa que 3,045 individuos presentaron esta carencia social.
- En el mismo año, el porcentaje de personas sin acceso a servicios de salud fue de 54.9%, equivalente a 5,573 personas.
- La carencia por acceso a la seguridad social afectó a 93.5% de la población, es decir 9,493 personas se encontraban bajo esta condición.
- El porcentaje de individuos que reportó habitar en viviendas con mala calidad de materiales y espacio insuficiente fue de 48.7% (4,942 personas).
- El porcentaje de personas que reportó habitar en viviendas sin disponibilidad de servicios básicos fue de 97.6%, lo que significa que las condiciones de vivienda no son las adecuadas para 9,902 personas.
- La incidencia de la carencia por acceso a la alimentación fue de 33.8%, es decir una población de 3,432 personas.



## SAN PEDRO JICAYÁN, OAXACA

III. INDICADORES ASOCIADOS AL ÍNDICE DE  
REZAGO SOCIALIII.1 Indicadores vinculados con la aplicación de recursos  
del Fondo de Aportaciones para la Infraestructura Social  
(FAIS), (porcentajes y número de viviendas), 2010III.2 Otros indicadores (porcentajes, número de viviendas y  
personas), 2010

Fuente: Elaboración propia con información del CONEVAL y del INEGI

\*Indicadores no utilizados directamente en la construcción del índice de rezago social.

Nota: entre paréntesis se incluye el número de personas o viviendas con rezago para cada indicador.

Las incidencias de los rubros de infraestructura social a los que se destinarán los recursos del FAIS son:

- Viviendas que no disponen de agua entubada de la red pública (87.4% del total), viviendas con piso de tierra (40.3%), viviendas que no disponen de drenaje (28.4%), viviendas sin ningún bien (23.2%), viviendas con un solo cuarto (8.3%) y viviendas que no disponen de energía eléctrica (6%).

Las incidencias en otros indicadores de rezago social son:

- Viviendas que no disponen de lavadora (97.1% del total), población sin derechohabiencia a servicios de salud (73.4%), población de 15 años y más con educación básica incompleta (67.1%), viviendas que no disponen de refrigerador (61.1%), población de 15 años o más analfabeta (23.3%), viviendas sin excusado/sanitario (10.6%) y población de 6 a 14 años que no asiste a la escuela (2%).

IV. INDICADORES DE REZAGO SOCIAL  
EN LOCALIDADES

TAMAÑO DE LOCALIDAD	POBLACIÓN DE 15 AÑOS Y MÁS CON EDUCACIÓN BÁSICA INCOMPLETA, 2010		TAMAÑO DE LOCALIDAD	VIVIENDAS QUE NO DISPONEN DE AGUA ENTUBADA DE LA RED PÚBLICA, 2010	
Menor a 2,500 habitantes	San Juan Jicayán	766	Menor a 2,500 habitantes	San Juan Jicayán	338
	Santiago Jicayán	420		Chuparrosa	174
	Chuparrosa	380		Santiago Jicayán	159
	Yutandayoo	311		Yutandayoo	158
	San José Yutatuyaa	226		San José Yutatuyaa	107
	Agua Dulce	164		Agua Dulce	42
	La Hierba Santa	81		Pozo Yutatoma (Barrio Nundaso)	40
	Pozo Yutatoma (Barrio Nundaso)	81		Los Marcelo (Colonia los Marcelo)	35
	El Limón Real	76		El Limón Real	33
	Los Marcelo (Colonia los Marcelo)	70		Río Yutandua	17
	Río Yutandua	45		La Hierba Santa	15
	San Marcos el Coyul	35		Colonia Nueva Jicayán	13
	Colonia Nueva Jicayán	34		Barrio Grande	11
	Barrio Grande	22		San Marcos el Coyul	8
Entre 2,500 y 14,999 habitantes	San Pedro Jicayán	1,963	Entre 2,500 y 14,999 habitantes	San Pedro Jicayán	869
TAMAÑO DE LOCALIDAD	POBLACIÓN SIN DERECHOHABIENTA A SERVICIOS DE SALUD, 2010		TAMAÑO DE LOCALIDAD	VIVIENDAS QUE NO DISPONEN DE DRENAJE, 2010	
Menor a 2,500 habitantes	San Juan Jicayán	1,432	Menor a 2,500 habitantes	San Juan Jicayán	139
	Chuparrosa	821		Yutandayoo	123
	Santiago Jicayán	648		Chuparrosa	55
	San José Yutatuyaa	371		San José Yutatuyaa	47
	Agua Dulce	308		Pozo Yutatoma (Barrio Nundaso)	39
	Pozo Yutatoma (Barrio Nundaso)	172		El Limón Real	21
	La Hierba Santa	167		Los Marcelo (Colonia los Marcelo)	18
	Yutandayoo	148		Santiago Jicayán	14
	Río Yutandua	103		Agua Dulce	8
	El Limón Real	94		Río Yutandua	8
	Colonia Nueva Jicayán	72		San Marcos el Coyul	8
	San Marcos el Coyul	55		La Hierba Santa	7
	Barrio Grande	54		Tejería	6
	Tejería	35		Colonia Nueva Jicayán	6
Entre 2,500 y 14,999 habitantes	San Pedro Jicayán	3,901	Entre 2,500 y 14,999 habitantes	San Pedro Jicayán	150
TAMAÑO DE LOCALIDAD	VIVIENDAS CON PISO DE TIERRA, 2010		TAMAÑO DE LOCALIDAD	VIVIENDAS QUE NO DISPONEN DE ENERGÍA ELÉCTRICA, 2010	
Menor a 2,500 habitantes	San Juan Jicayán	144	Menor a 2,500 habitantes	Yutandayoo	14
	Santiago Jicayán	105		San Juan Jicayán	10
	Chuparrosa	90		Río Yutandua	10
	Yutandayoo	86		San José Yutatuyaa	10
	San José Yutatuyaa	68		Tejería	8
	Los Marcelo (Colonia los Marcelo)	32		Chuparrosa	6
	Agua Dulce	19		Pozo Yutatoma (Barrio Nundaso)	6
	Pozo Yutatoma (Barrio Nundaso)	16		Colonia Nueva Jicayán	5
	Río Yutandua	12		Agua Dulce	4
	Barrio Grande	11		Santiago Jicayán	4
	La Hierba Santa	9		Los Marcelo (Colonia los Marcelo)	2
	El Limón Real	8		La Hierba Santa	2
	Tejería	8		Cerro Yucundoco	1
	Colonia Nueva Jicayán	5		San Marcos el Coyul	1
Entre 2,500 y 14,999 habitantes	San Pedro Jicayán	315	Entre 2,500 y 14,999 habitantes	San Pedro Jicayán	50
TAMAÑO DE LOCALIDAD	VIVIENDAS QUE NO DISPONEN DE EXCUSADO O SANITARIO, 2010		Nota: para cada indicador se seleccionan 15 localidades; por estrato se incluyen las cinco localidades con mayor número de personas o viviendas, según sea el caso, que presentan rezago que mide el indicador. Es criterio de selección se aplica siempre cuando se tenga información de 15 más localidades en el municipio, y cinco más localidades en cada estrato.		
Menor a 2,500 habitantes	Chuparrosa	44			
	San José Yutatuyaa	38			
	San Juan Jicayán	21			
	Yutandayoo	15			
	San Marcos el Coyul	8			
	Tejería	8			
	Agua Dulce	7			
	Río Yutandua	6			
	Los Marcelo (Colonia los Marcelo)	6			
	Pozo Yutatoma (Barrio Nundaso)	5			
	Colonia Nueva Jicayán	5			
	Santiago Jicayán	4			
	Barrio Xuñuu	3			
	Cerro Yucundoco	2			
Entre 2,500 y 14,999 habitantes	San Pedro Jicayán	64			

Nota: para cada indicador se seleccionan 15 localidades; por estrato se incluyen las cinco localidades con el mayor número de personas o viviendas, según sea el caso, que presentan el rezago que mide el indicador. Este criterio de selección se aplica siempre y cuando se tenga información de 15 o más localidades en el municipio, y cinco o más localidades en cada estrato.