



## SAN PABLO VILLA DE MITLA, OAXACA

## I. INDICADORES SOCIODEMOGRÁFICOS

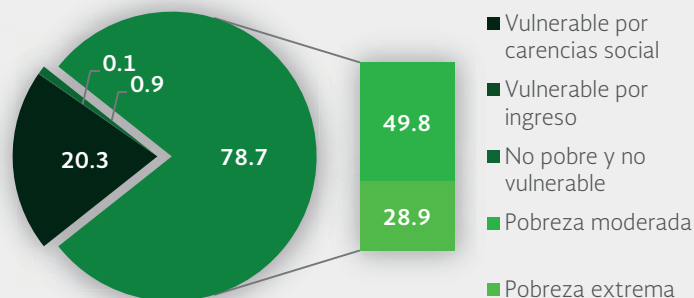
INDICADOR	SAN PABLO VILLA DE MITLA (MUNICIPIO)	OAXACA (ESTADO)
Población total, 2010	11,825	3,801,962
Total de hogares y viviendas particulares habitadas, 2010	2,905	934,471
Tamaño promedio de los hogares (personas), 2010	4	4
Hogares con jefatura femenina, 2010	677	240,561
Grado promedio de escolaridad de la población de 15 o más años, 2010	6.3	6.9
Total de escuelas en educación básica y media superior, 2010	24	12,979
Personal médico (personas), 2010	12	5,799
Unidades médicas, 2010	2	1,530
Número promedio de carencias para la población en situación de pobreza, 2010	3.2	3.2
Número promedio de carencias para la población en situación de pobreza extrema, 2010	3.8	4.0

Fuentes: Elaboración propia con información del INEGI y CONEVAL.

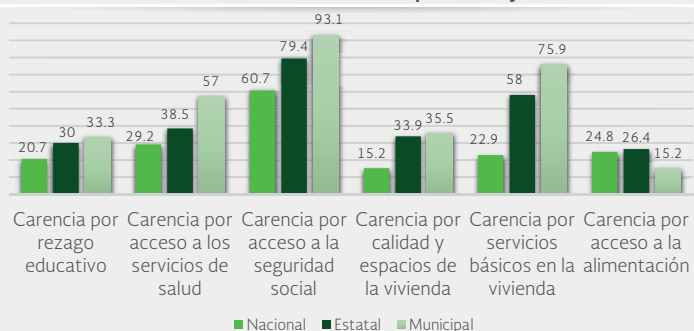
- La población total del municipio en 2010 fue de 11,825 personas, lo cual representó el 0.3% de la población en el estado.
- En el mismo año había en el municipio 2,905 hogares (0.3% del total de hogares en la entidad), de los cuales 677 estaban encabezados por jefas de familia (0.3% del total de la entidad).
- El tamaño promedio de los hogares en el municipio fue de 4 integrantes, mientras que en el estado el tamaño promedio fue de 4 integrantes.
- El grado promedio de escolaridad de la población de 15 años o más en el municipio era en 2010 de 6.3, frente al grado promedio de escolaridad de 6.9 en la entidad.
- En 2010, el municipio contaba con nueve escuelas preescolares (0.2% del total estatal), nueve primarias (0.2% del total) y cinco secundarias (0.2%). Además, el municipio contaba con un bachillerato (0.2%) y ninguna escuela de formación para el trabajo.
- Las unidades médicas en el municipio eran dos (0.1% del total de unidades médicas del estado).
- El personal médico era de 12 personas (0.2% del total de médicos en la entidad) y la razón de médicos por unidad médica era de 6, frente a la razón de 3.8 en todo el estado.

## II. MEDICIÓN MULTIDIMENSIONAL DE LA POBREZA

## Indicadores de pobreza y vulnerabilidad (porcentajes), 2010



## Indicadores de carencia social (porcentajes), 2010

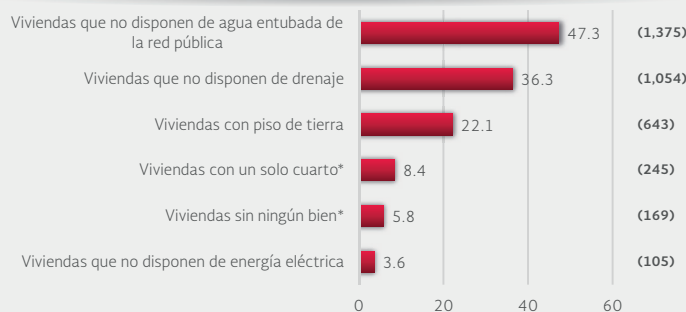
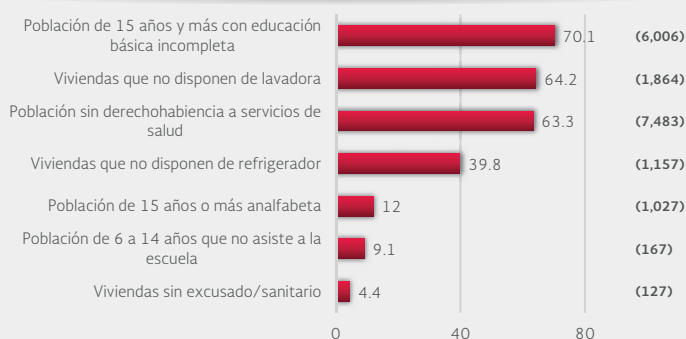


Fuente: Elaboración propia con información de CONEVAL.

- En 2010, 11,453 individuos (78.7% del total de la población) se encontraban en pobreza, de los cuales 7,244 (49.8%) presentaban pobreza moderada y 4,209 (28.9%) estaban en pobreza extrema.
- En 2010, la condición de rezago educativo afectó a 33.3% de la población, lo que significa que 4,847 individuos presentaron esta carencia social.
- En el mismo año, el porcentaje de personas sin acceso a servicios de salud fue de 57%, equivalente a 8,303 personas.
- La carencia por acceso a la seguridad social afectó a 93.1% de la población, es decir 13,553 personas se encontraban bajo esta condición.
- El porcentaje de individuos que reportó habitar en viviendas con mala calidad de materiales y espacio insuficiente fue de 35.5% (5,165 personas).
- El porcentaje de personas que reportó habitar en viviendas sin disponibilidad de servicios básicos fue de 75.9%, lo que significa que las condiciones de vivienda no son las adecuadas para 11,050 personas.
- La incidencia de la carencia por acceso a la alimentación fue de 15.2%, es decir una población de 2,206 personas.



## SAN PABLO VILLA DE MITLA, OAXACA

III. INDICADORES ASOCIADOS AL ÍNDICE DE  
REZAGO SOCIALIII. 1 Indicadores vinculados con la aplicación de recursos  
del Fondo de Aportaciones para la Infraestructura Social  
(FAIS), (porcentajes y número de viviendas), 2010III.2 Otros indicadores (porcentajes, número de viviendas y  
personas), 2010

Fuente: Elaboración propia con información del CONEVAL y del INEGI

\*Indicadores no utilizados directamente en la construcción del índice de rezago social.

Nota: entre paréntesis se incluye el número de personas o viviendas con rezago para cada indicador.

Las incidencias de los rubros de infraestructura social a los que se destinarán los recursos del FAIS son:

- Viviendas que no disponen de agua entubada de la red pública (47.3% del total), viviendas que no disponen de drenaje (36.3%), viviendas con piso de tierra (22.1%), viviendas con un solo cuarto (8.4%), viviendas sin ningún bien (5.8%) y viviendas que no disponen de energía eléctrica (3.6%).

Las incidencias en otros indicadores de rezago social son:

- Población de 15 años y más con educación básica incompleta (70.1% del total), viviendas que no disponen de lavadora (64.2%), población sin derechohabiencia a servicios de salud (63.3%), viviendas que no disponen de refrigerador (39.8%), población de 15 años o más analfabeta (12%), población de 6 a 14 años que no asiste a la escuela (9.1%) y viviendas sin excusado/sanitario (4.4%).

IV. INDICADORES DE REZAGO SOCIAL  
EN LOCALIDADES

TAMAÑO DE LOCALIDAD	POBLACIÓN DE 15 AÑOS Y MÁS CON EDUCACIÓN BÁSICA INCOMPLETA, 2010	TAMAÑO DE LOCALIDAD	VIVIENDAS QUE NO DISPONEN DE AGUA ENTUBADA DE LA RED PÚBLICA, 2010
Menor a 2,500 habitantes	Xaagá 891	Menor a 2,500 habitantes	Xaagá 287
	Unión Zapata (Loma Larga) 373		Unión Zapata (Loma Larga) 58
	San Miguel Albarradas 292		San José del Paso 44
	Santa María 255		El Tequio 33
	Albarradas 124		Santa María 25
	San José del Paso 68		Lomas del Pedregal 23
	El Tequio 45		San Miguel Albarradas 13
Entre 2,500 y 14,999 habitantes	Lomas del Pedregal 13	Entre 2,500 y 14,999 habitantes	Reforma 5
	San Pablo Villa de Mitla 3,941		San Pablo Villa de Mitla 886
TAMAÑO DE LOCALIDAD	POBLACIÓN SIN DERECHOHABIENCIA A SERVICIOS DE SALUD, 2010	TAMAÑO DE LOCALIDAD	VIVIENDAS QUE NO DISPONEN DE DRENAJE, 2010
Menor a 2,500 habitantes	Xaagá 1,144	Menor a 2,500 habitantes	Xaagá 327
	Unión Zapata (Loma Larga) 580		San Miguel Albarradas 157
	Santa María 356		Unión Zapata (Loma Larga) 112
	Albarradas 87		San José del Paso 54
	San Miguel Albarradas 63		El Tequio 33
	Lomas del Pedregal 54		Lomas del Pedregal 23
	San José del Paso 28		Santa María 13
Entre 2,500 y 14,999 habitantes	El Tequio 13	Entre 2,500 y 14,999 habitantes	Albarradas 5
	San Pablo Villa de Mitla 5,150		San Pablo Villa de Mitla 330
TAMAÑO DE LOCALIDAD	VIVIENDAS CON PISO DE TIERRA, 2010	TAMAÑO DE LOCALIDAD	VIVIENDAS QUE NO DISPONEN DE ENERGÍA ELÉCTRICA, 2010
Menor a 2,500 habitantes	Xaagá 123	Menor a 2,500 habitantes	Xaagá 19
	San Miguel Albarradas 89		El Tequio 18
	Santa María 31		Lomas del Pedregal 7
	Albarradas 17		San Miguel Albarradas 4
	El Tequio 15		Reforma 4
	San José del Paso 13		Santa María 3
	Lomas del Pedregal 12		Albarradas 2
Entre 2,500 y 14,999 habitantes	Unión Zapata (Loma Larga) 0	Entre 2,500 y 14,999 habitantes	Unión Zapata (Loma Larga) 0
	Reforma 0		San José del Paso 0
Entre 2,500 y 14,999 habitantes	San Pablo Villa de Mitla 342	Entre 2,500 y 14,999 habitantes	San Pablo Villa de Mitla 48
TAMAÑO DE LOCALIDAD	VIVIENDAS QUE NO DISPONEN DE EXCUSADO O SANITARIO, 2010		
Menor a 2,500 habitantes	Xaagá 7		
	El Tequio 6		
	San José del Paso 4		
	Lomas del Pedregal 4		
	San Miguel Albarradas 3		
	Unión Zapata (Loma Larga) 3		
	Santa María 3		
Entre 2,500 y 14,999 habitantes	Albarradas 0		
	Reforma 0		
Entre 2,500 y 14,999 habitantes	San Pablo Villa de Mitla 96		

Nota: para cada indicador se seleccionan 15 localidades: por estrato se incluyen las cinco localidades con el mayor número de personas o viviendas, según sea el caso, que presentan el rezago que mide el indicador. Este criterio de selección se aplica siempre y cuando se tenga información de 15 o más localidades en el municipio, y cinco o más localidades en cada estrato.