



SAN MIGUEL TLACOTEPEC, OAXACA

I. INDICADORES SOCIODEMOGRÁFICOS

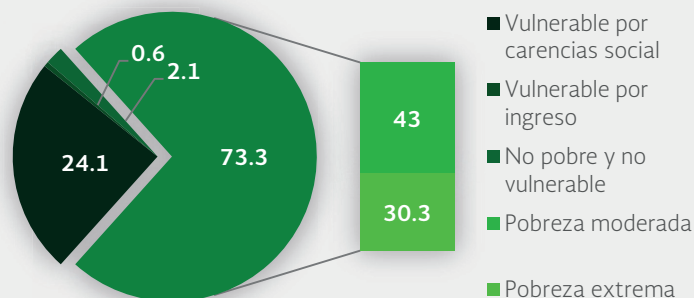
INDICADOR	SAN MIGUEL TLACOTEPEC (MUNICIPIO)	OAXACA (ESTADO)
Población total, 2010	3,220	3,801,962
Total de hogares y viviendas particulares habitadas, 2010	870	934,471
Tamaño promedio de los hogares (personas), 2010	3.7	4
Hogares con jefatura femenina, 2010	292	240,561
Grado promedio de escolaridad de la población de 15 o más años, 2010	5	6.9
Total de escuelas en educación básica y media superior, 2010	13	12,979
Personal médico (personas), 2010	1	5,799
Unidades médicas, 2010	1	1,530
Número promedio de carencias para la población en situación de pobreza, 2010	3.2	3.2
Número promedio de carencias para la población en situación de pobreza extrema, 2010	4	4.0

Fuentes: Elaboración propia con información del INEGI y CONEVAL.

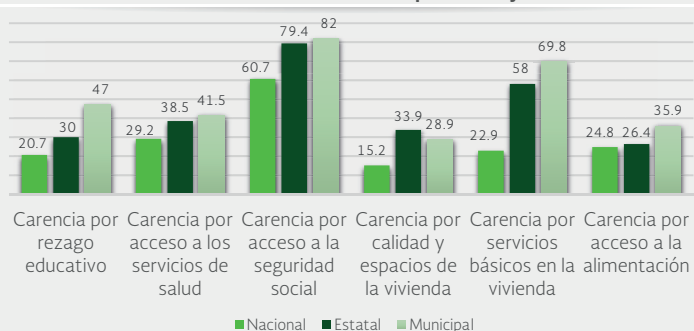
- La población total del municipio en 2010 fue de 3,220 personas, lo cual representó el 0.1% de la población en el estado.
- En el mismo año había en el municipio 870 hogares (0.1% del total de hogares en la entidad), de los cuales 292 estaban encabezados por jefas de familia (0.1% del total de la entidad).
- El tamaño promedio de los hogares en el municipio fue de 3.7 integrantes, mientras que en el estado el tamaño promedio fue de 4 integrantes.
- El grado promedio de escolaridad de la población de 15 años o más en el municipio era en 2010 de 5, frente al grado promedio de escolaridad de 6.9 en la entidad.
- En 2010, el municipio contaba con tres escuelas preescolares (0.1% del total estatal), siete primarias (0.1% del total) y dos secundarias (0.1%). Además, el municipio contaba con un bachillerato (0.2%) y ninguna escuela de formación para el trabajo. El municipio también contaba con dos primarias indígenas (0.1%).
- El municipio contaba con una unidad médica (0.1% del total de unidades médicas del estado).
- El personal médico era de una persona (0% del total de médicos en la entidad) y la razón de médicos por unidad médica era de 1, frente a la razón de 3.8 en todo el estado.

II. MEDICIÓN MULTIDIMENSIONAL DE LA POBREZA

Indicadores de pobreza y vulnerabilidad (porcentajes), 2010



Indicadores de carencia social (porcentajes), 2010

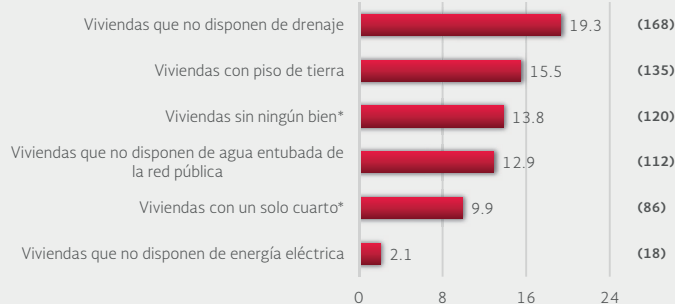
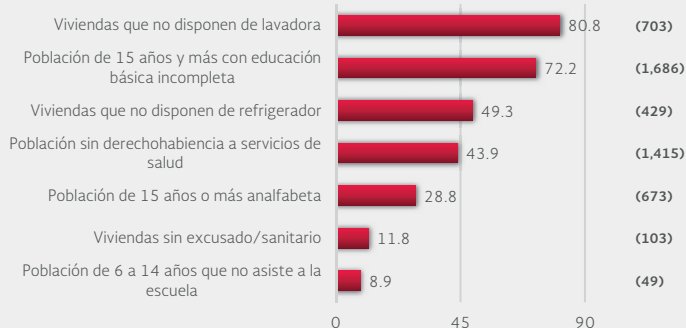


Fuente: Elaboración propia con información de CONEVAL.

- En 2010, 1,995 individuos (73.3% del total de la población) se encontraban en pobreza, de los cuales 1,171 (43%) presentaban pobreza moderada y 824 (30.3%) estaban en pobreza extrema.
- En 2010, la condición de rezago educativo afectó a 47% de la población, lo que significa que 1,280 individuos presentaron esta carencia social.
- En el mismo año, el porcentaje de personas sin acceso a servicios de salud fue de 41.5%, equivalente a 1,131 personas.
- La carencia por acceso a la seguridad social afectó a 82% de la población, es decir 2,231 personas se encontraban bajo esta condición.
- El porcentaje de individuos que reportó habitar en viviendas con mala calidad de materiales y espacio insuficiente fue de 28.9% (788 personas).
- El porcentaje de personas que reportó habitar en viviendas sin disponibilidad de servicios básicos fue de 69.8%, lo que significa que las condiciones de vivienda no son las adecuadas para 1,899 personas.
- La incidencia de la carencia por acceso a la alimentación fue de 35.9%, es decir una población de 977 personas.



SAN MIGUEL TLACOTEPEC, OAXACA

III. INDICADORES ASOCIADOS AL ÍNDICE DE
REZAGO SOCIALIII. 1 Indicadores vinculados con la aplicación de recursos
del Fondo de Aportaciones para la Infraestructura Social
(FAIS), (porcentajes y número de viviendas), 2010III.2 Otros indicadores (porcentajes, número de viviendas y
personas), 2010

Fuente: Elaboración propia con información del CONEVAL y del INEGI

*Indicadores no utilizados directamente en la construcción del índice de rezago social.

Nota: entre paréntesis se incluye el número de personas o viviendas con rezago para cada indicador.

Las incidencias de los rubros de infraestructura social a los que se destinarán los recursos del FAIS son:

- Viviendas que no disponen de drenaje (19.3% del total), viviendas con piso de tierra (15.5%), viviendas sin ningún bien (13.8%), viviendas que no disponen de agua entubada de la red pública (12.9%), viviendas con un solo cuarto (9.9%) y viviendas que no disponen de energía eléctrica (2.1%).

Las incidencias en otros indicadores de rezago social son:

- Viviendas que no disponen de lavadora (80.8% del total), población de 15 años y más con educación básica incompleta (72.2%), viviendas que no disponen de refrigerador (49.3%), población sin derechohabiencia a servicios de salud (43.9%), población de 15 años o más analfabeta (28.8%), viviendas sin excusado/sanitario (11.8%) y población de 6 a 14 años que no asiste a la escuela (8.9%).

IV. INDICADORES DE REZAGO SOCIAL
EN LOCALIDADES

TAMAÑO DE LOCALIDAD	POBLACIÓN DE 15 AÑOS Y MÁS CON EDUCACIÓN BÁSICA INCOMPLETA, 2010	TAMAÑO DE LOCALIDAD	VIVIENDAS QUE NO DISPONEN DE AGUA ENTUBADA DE LA RED PÚBLICA, 2010
Menor a 2,500 habitantes	San Miguel Tlacotepec 823	Menor a 2,500 habitantes	San Miguel Tlacotepec 41
	Santiago Nuxaño 288		San Martín Sabinillo 17
	San Martín Sabinillo 188		Guadalupe Nucate 11
	Xinitioco 93		Xinitioco 10
	Guadalupe Nucate 76		Santiago Nuxaño 7
	Yosondalla 46		Yosondalla 6
	Altavista 43		Vista Hermosa 6
	Vista Hermosa 31		Barrio Tierra Azul (Cuarta Sección) 5
	La Reforma 27		Altavista 4
	Colonia San Ramos (Colonia Reforma) 25		La Reforma 1
	Barrio Tierra Azul (Cuarta Sección) 18		Agua Buena 1
	Agua Buena 15		Barrio para Abajo 0
	Barrio para Abajo 8		Colonia San Ramos (Colonia Reforma) 0
TAMAÑO DE LOCALIDAD	POBLACIÓN SIN DERECHOHABIENCIA A SERVICIOS DE SALUD, 2010	TAMAÑO DE LOCALIDAD	VIVIENDAS QUE NO DISPONEN DE DRENAJE, 2010
Menor a 2,500 habitantes	San Miguel Tlacotepec 775	Menor a 2,500 habitantes	San Miguel Tlacotepec 38
	San Martín Sabinillo 256		San Martín Sabinillo 30
	Guadalupe Nucate 93		Guadalupe Nucate 20
	Xinitioco 56		Altavista 17
	Santiago Nuxaño 48		Yosondalla 13
	La Reforma 36		Xinitioco 12
	Yosondalla 35		Colonia San Ramos (Colonia Reforma) 11
	Altavista 25		Vista Hermosa 11
	Vista Hermosa 22		Santiago Nuxaño 8
	Agua Buena 20		Barrio Tierra Azul (Cuarta Sección) 5
	Barrio Tierra Azul (Cuarta Sección) 17		La Reforma 1
	Colonia San Ramos (Colonia Reforma) 16		Barrio para Abajo 1
	Barrio para Abajo 10		Agua Buena 0
TAMAÑO DE LOCALIDAD	VIVIENDAS CON PISO DE TIERRA, 2010	TAMAÑO DE LOCALIDAD	VIVIENDAS QUE NO DISPONEN DE ENERGÍA ELÉCTRICA, 2010
Menor a 2,500 habitantes	San Miguel Tlacotepec 66	Menor a 2,500 habitantes	San Martín Sabinillo 4
	San Martín Sabinillo 19		San Miguel Tlacotepec 3
	Santiago Nuxaño 12		Barrio Tierra Azul (Cuarta Sección) 3
	Xinitioco 9		Altavista 3
	Colonia San Ramos (Colonia Reforma) 6		Guadalupe Nucate 1
	Guadalupe Nucate 5		La Reforma 1
	Altavista 5		Barrio para Abajo 1
	La Reforma 4		Vista Hermosa 1
	Barrio Tierra Azul (Cuarta Sección) 4		Santiago Nuxaño 0
	Yosondalla 2		Xinitioco 0
	Agua Buena 2		Yosondalla 0
	Vista Hermosa 1		Agua Buena 0
	Barrio para Abajo 0		Colonia San Ramos (Colonia Reforma) 0
TAMAÑO DE LOCALIDAD	VIVIENDAS QUE NO DISPONEN DE EXCUSADO O SANITARIO, 2010	Nota: para cada indicador se seleccionan 15 localidades; por estrato se incluyen las cinco localidades con el mayor número de personas o viviendas, según sea el caso, que presentan el rezago que mide el indicador. Este criterio de selección se aplica siempre y cuando se tenga información de 15 o más localidades en el municipio, y cinco o más localidades en cada estrato.	
Menor a 2,500 habitantes	San Miguel Tlacotepec 28		
	Guadalupe Nucate 12		
	San Martín Sabinillo 12		
	Xinitioco 11		
	Yosondalla 10		
	Santiago Nuxaño 8		
	Altavista 6		
	Vista Hermosa 4		
	Agua Buena 3		
	Barrio Tierra Azul (Cuarta Sección) 3		
	La Reforma 2		
	Colonia San Ramos (Colonia Reforma) 2		
	Barrio para Abajo 1		