



SAN MIGUEL SOYALTEPEC, OAXACA

I. INDICADORES SOCIODEMOGRÁFICOS

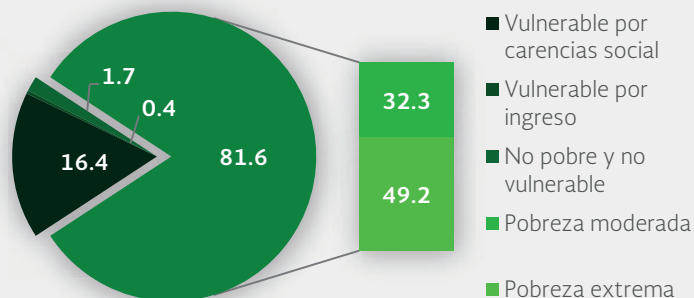
INDICADOR	SAN MIGUEL SOYALTEPEC (MUNICIPIO)	OAXACA (ESTADO)
Población total, 2010	36,564	3,801,962
Total de hogares y viviendas particulares habitadas, 2010	8,639	934,471
Tamaño promedio de los hogares (personas), 2010	4.2	4
Hogares con jefatura femenina, 2010	1,822	240,561
Grado promedio de escolaridad de la población de 15 o más años, 2010	6	6.9
Total de escuelas en educación básica y media superior, 2010	133	12,979
Personal médico (personas), 2010	35	5,799
Unidades médicas, 2010	10	1,530
Número promedio de carencias para la población en situación de pobreza, 2010	3.8	3.2
Número promedio de carencias para la población en situación de pobreza extrema, 2010	4.3	4.0

Fuentes: Elaboración propia con información del INEGI y CONEVAL.

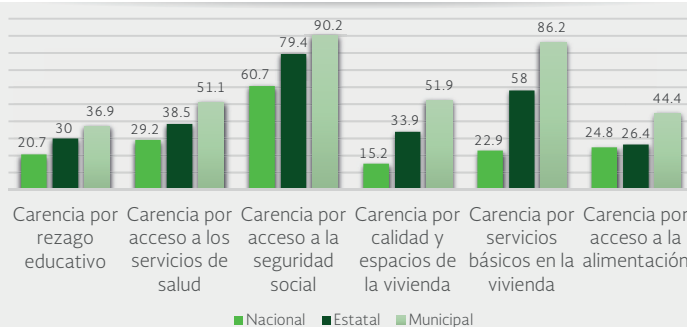
- La población total del municipio en 2010 fue de 36,564 personas, lo cual representó el 1% de la población en el estado.
- En el mismo año había en el municipio 8,639 hogares (0.9% del total de hogares en la entidad), de los cuales 1,822 estaban encabezados por jefas de familia (0.8% del total de la entidad).
- El tamaño promedio de los hogares en el municipio fue de 4.2 integrantes, mientras que en el estado el tamaño promedio fue de 4 integrantes.
- El grado promedio de escolaridad de la población de 15 años o más en el municipio era en 2010 de 6, frente al grado promedio de escolaridad de 6.9 en la entidad.
- En 2010, el municipio contaba con 49 escuelas preescolares (1.1% del total estatal), 51 primarias (0.9% del total) y 25 secundarias (1.1%). Además, el municipio contaba con ocho bachilleratos (1.3%) y ninguna escuela de formación para el trabajo. El municipio también contaba con 38 primarias indígenas (2.2%).
- Las unidades médicas en el municipio eran diez (0.7% del total de unidades médicas del estado).
- El personal médico era de 35 personas (0.6% del total de médicos en la entidad) y la razón de médicos por unidad médica era de 3.5, frente a la razón de 3.8 en todo el estado.

II. MEDICIÓN MULTIDIMENSIONAL DE LA POBREZA

Indicadores de pobreza y vulnerabilidad (porcentajes), 2010



Indicadores de carencia social (porcentajes), 2010

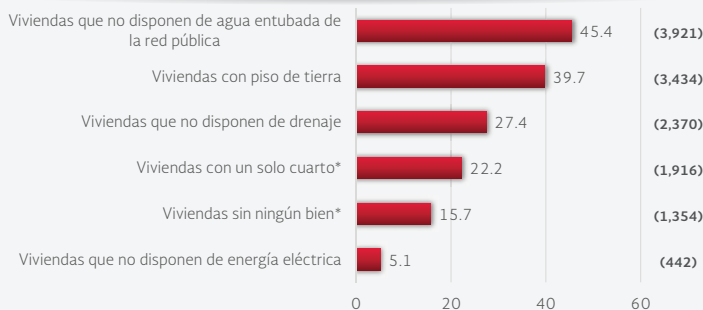
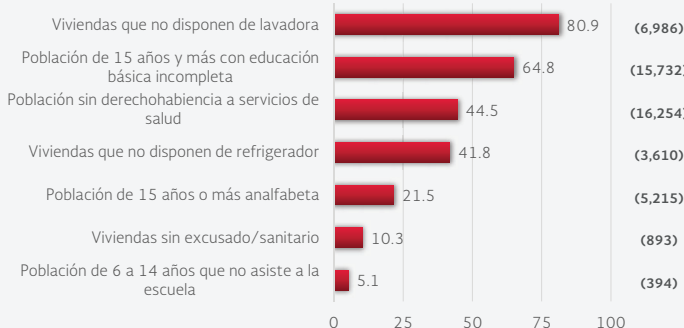


Fuente: Elaboración propia con información de CONEVAL.

- En 2010, 25,737 individuos (81.6% del total de la población) se encontraban en pobreza, de los cuales 10,198 (32.3%) presentaban pobreza moderada y 15,539 (49.2%) estaban en pobreza extrema.
- En 2010, la condición de rezago educativo afectó a 36.9% de la población, lo que significa que 11,661 individuos presentaron esta carencia social.
- En el mismo año, el porcentaje de personas sin acceso a servicios de salud fue de 51.1%, equivalente a 16,116 personas.
- La carencia por acceso a la seguridad social afectó a 90.2% de la población, es decir 28,457 personas se encontraban bajo esta condición.
- El porcentaje de individuos que reportó habitar en viviendas con mala calidad de materiales y espacio insuficiente fue de 51.9% (16,375 personas).
- El porcentaje de personas que reportó habitar en viviendas sin disponibilidad de servicios básicos fue de 86.2%, lo que significa que las condiciones de vivienda no son las adecuadas para 27,190 personas.
- La incidencia de la carencia por acceso a la alimentación fue de 44.4%, es decir una población de 14,025 personas.



SAN MIGUEL SOYALTEPEC, OAXACA

III. INDICADORES ASOCIADOS AL ÍNDICE DE
REZAGO SOCIALIII.1 Indicadores vinculados con la aplicación de recursos
del Fondo de Aportaciones para la Infraestructura Social
(FAIS), (porcentajes y número de viviendas), 2010III.2 Otros indicadores (porcentajes, número de viviendas y
personas), 2010

Fuente: Elaboración propia con información del CONEVAL y del INEGI

*Indicadores no utilizados directamente en la construcción del índice de rezago social.

Nota: entre paréntesis se incluye el número de personas o viviendas con rezago para cada indicador.

Las incidencias de los rubros de infraestructura social a los que se destinarán los recursos del FAIS son:

- Viviendas que no disponen de agua entubada de la red pública (45.4% del total), viviendas con piso de tierra (39.7%), viviendas que no disponen de drenaje (27.4%), viviendas con un solo cuarto (22.2%), viviendas sin ningún bien (15.7%) y viviendas que no disponen de energía eléctrica (5.1%).

Las incidencias en otros indicadores de rezago social son:

- Viviendas que no disponen de lavadora (80.9% del total), población de 15 años y más con educación básica incompleta (64.8%), población sin derechohabiencia a servicios de salud (44.5%), viviendas que no disponen de refrigerador (41.8%), población de 15 años o más analfabeta (21.5%), viviendas sin excusado/sanitario (10.3%) y población de 6 a 14 años que no asiste a la escuela (5.1%).

IV. INDICADORES DE REZAGO SOCIAL
EN LOCALIDADES

TAMAÑO DE LOCALIDAD	POBLACION DE 15 AÑOS Y MAS CON EDUCACION BASICA INCOMPLETA, 2010	TAMAÑO DE LOCALIDAD	VIVIENDAS QUE NO DISPONEN DE AGUA ENTUBADA DE LA RED PÚBLICA, 2010		
Menor a 2,500 habitantes	Nuevo Paso Nazareno (Chichicazapa)	1,103	Piedra de Amolar	422	
	Piedra de Amolar	942	Playa Lecuona (Miguel Hidalgo)	299	
	Las Margaritas	824	Benito Juárez II (San Martín)	295	
	Benito Juárez II (San Martín)	714	Isla del Viejo Soyaltepec (Isla Soyaltepec)	293	
	Playa Lecuona (Miguel Hidalgo)	683	Las Margaritas	166	
	Isla del Viejo Soyaltepec (Isla Soyaltepec)	648	Corral de Piedra	151	
	El Capulín (La Nueva Pochota)	569	La Reforma (La Reformita)	146	
	Arroyo Chical (Nuevo Arroyo Chical)	533	Nuevo Pescadito de Abajo	123	
	Corral de Piedra	530	Arroyo Tigre	122	
	La Reforma	482	Nuevo Pescadito de Abajo Dos	122	
	Nuevo Pescadito de Abajo Dos	416	Isla de Málzaga	115	
	Nuevo Pescadito de Abajo Cabeza de Tigre	410	Nuevo Paso Nazareno (Chichicazapa)	97	
	Cerro Tepexcuintle	379	Cerro de Agua Platanar	94	
	Cerro Tepexcuintle	373	Pescadito de Arriba	84	
Entre 2,500 y 14,999 habitantes	Temascal	2,245	Entre 2,500 y 14,999 habitantes	Temascal	565
TAMAÑO DE LOCALIDAD	POBLACION SIN DERECHOHABIENCIA A SERVICIOS DE SALUD, 2010	TAMAÑO DE LOCALIDAD	VIVIENDAS QUE NO DISPONEN DE DRENAJE, 2010		
Menor a 2,500 habitantes	Las Margaritas	1,437	Piedra de Amolar	310	
	Playa Lecuona (Miguel Hidalgo)	921	Corral de Piedra	205	
	Cabeza de Tigre	663	Playa Lecuona (Miguel Hidalgo)	199	
	Nuevo Paso Nazareno (Chichicazapa)	653	Benito Juárez II (San Martín)	162	
	La Reforma	622	Nuevo Paso Nazareno (Chichicazapa)	147	
	Piedra de Amolar	533	Nuevo Pescadito de Abajo Dos	111	
	Nuevo Pescadito de Abajo Dos	524	Isla del Viejo Soyaltepec (Isla Soyaltepec)	101	
	Nuevo Pescadito de Málzaga (La Breña)	513	Isla de Málzaga	101	
	Isla de Málzaga	501	Pescadito de Arriba	62	
	Cerro Tepexcuintle	498	Arroyo Tigre	61	
	Nueva Patria	486	Nuevo Pescadito de Abajo	61	
	Corral de Piedra	450	Arroyo Chical (Nuevo Arroyo Chical)	56	
	Nuevo Pescadito de Enmedio	432	Agua Escondida (Isla Agua Escondida)	53	
	Nuevo Pescadito de Abajo	271	Cerro de Agua Platanar	53	
Entre 2,500 y 14,999 habitantes	Temascal	2,954	Entre 2,500 y 14,999 habitantes	Temascal	179
TAMAÑO DE LOCALIDAD	VIVIENDAS CON PISO DE TIERRA, 2010	TAMAÑO DE LOCALIDAD	VIVIENDAS QUE NO DISPONEN DE ENERGÍA ELÉCTRICA, 2010		
Menor a 2,500 habitantes	Piedra de Amolar	349	Piedra de Amolar	50	
	Benito Juárez II (San Martín)	288	Isla de Málzaga	25	
	Isla del Viejo Soyaltepec (Isla Soyaltepec)	214	Playa Lecuona (Miguel Hidalgo)	25	
	Playa Lecuona (Miguel Hidalgo)	205	Benito Juárez II (San Martín)	21	
	Las Margaritas	173	Pescadito de Arriba	18	
	Nuevo Paso Nazareno (Chichicazapa)	172	Arroyo Tigre	17	
	Isla de Málzaga	107	Corral de Piedra	17	
	El Capulín (La Nueva Pochota)	106	Nuevo Pescadito de Abajo	15	
	Arroyo Chical (Nuevo Arroyo Chical)	95	Las Margaritas	14	
	Cabeza de Tigre	95	Cerro de Agua Platanar	13	
	Nuevo Pescadito de Málzaga (La Breña)	86	Corriente Ancha o Miguel Hidalgo	12	
	Corral de Piedra	79	Nuevo Paso Nazareno (Chichicazapa)	12	
	Nueva Patria	79	Isla del Viejo Soyaltepec (Isla Soyaltepec)	10	
	Cerro de Agua Platanar	79	Nueva Patria	8	
Entre 2,500 y 14,999 habitantes	Temascal	363	Entre 2,500 y 14,999 habitantes	Temascal	78
TAMAÑO DE LOCALIDAD	VIVIENDAS QUE NO DISPONEN DE EXCUSADO O SANITARIO, 2010				
Menor a 2,500 habitantes	Isla del Viejo Soyaltepec (Isla Soyaltepec)	88			
	Nuevo Paso Nazareno (Chichicazapa)	84			
	Nuevo Pescadito de Abajo	67			
	Arroyo Chical (Nuevo Arroyo Chical)	43			
	Nuevo Pescadito de Málzaga (La Breña)	36			
	El Capulín (La Nueva Pochota)	36			
	Cerro de Agua Platanar	34			
	Playa Lecuona (Miguel Hidalgo)	33			
	Corral de Piedra	32			
	Nueva Patria	27			
	Nueva Calería	22			
	Nuevo Pescadito de Enmedio	18			
	Piedra de Amolar	17			
	La Reforma (La Reformita)	13			
Entre 2,500 y 14,999 habitantes	Temascal	152			

Nota: para cada indicador se seleccionan 15 localidades: por estrato se incluyen las cinco localidades con el mayor número de personas o viviendas, según sea el caso, que presentan el rezago que mide el indicador. Este criterio de selección se aplica siempre y cuando se tenga información de 15 o más localidades en el municipio, y cinco o más localidades en cada estrato.

Nota: para cada indicador se seleccionan 15 localidades; por estrato se incluyen las cinco localidades con el mayor número de personas o viviendas, según sea el caso, que presentan el rezago que mide el indicador. Este criterio de selección se aplica siempre y cuando se tenga información de 15 o más localidades en el municipio, y cinco o más localidades en cada estrato.