



## VILLA SOLA DE VEGA, OAXACA

## I. INDICADORES SOCIODEMOGRÁFICOS

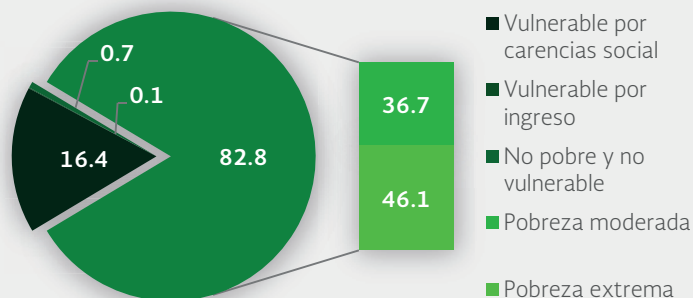
INDICADOR	VILLA SOLA DE VEGA (MUNICIPIO)	OAXACA (ESTADO)
Población total, 2010	12,525	3,801,962
Total de hogares y viviendas particulares habitadas, 2010	2,757	934,471
Tamaño promedio de los hogares (personas), 2010	4.5	4
Hogares con jefatura femenina, 2010	582	240,561
Grado promedio de escolaridad de la población de 15 o más años, 2010	5.2	6.9
Total de escuelas en educación básica y media superior, 2010	126	12,979
Personal médico (personas), 2010	12	5,799
Unidades médicas, 2010	11	1,530
Número promedio de carencias para la población en situación de pobreza, 2010	3.7	3.2
Número promedio de carencias para la población en situación de pobreza extrema, 2010	4	4.0

Fuentes: Elaboración propia con información del INEGI y CONEVAL.

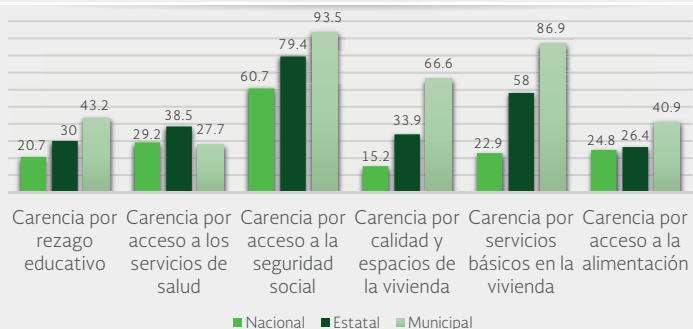
- La población total del municipio en 2010 fue de 12,525 personas, lo cual representó el 0.3% de la población en el estado.
- En el mismo año había en el municipio 2,757 hogares (0.3% del total de hogares en la entidad), de los cuales 582 estaban encabezados por jefas de familia (0.2% del total de la entidad).
- El tamaño promedio de los hogares en el municipio fue de 4.5 integrantes, mientras que en el estado el tamaño promedio fue de 4 integrantes.
- El grado promedio de escolaridad de la población de 15 años o más en el municipio era en 2010 de 5.2, frente al grado promedio de escolaridad de 6.9 en la entidad.
- En 2010, el municipio contaba con 42 escuelas preescolares (0.9% del total estatal), 66 primarias (1.2% del total) y 16 secundarias (0.7%). Además, el municipio contaba con dos bachilleratos (0.3%) y ninguna escuela de formación para el trabajo. El municipio también contaba con una primaria indígena (0.1%).
- Las unidades médicas en el municipio eran 11 (0.7% del total de unidades médicas del estado).
- El personal médico era de 12 personas (0.2% del total de médicos en la entidad) y la razón de médicos por unidad médica era de 1.1, frente a la razón de 3.8 en todo el estado.

## II. MEDICIÓN MULTIDIMENSIONAL DE LA POBREZA

Indicadores de pobreza y vulnerabilidad (porcentajes), 2010



Indicadores de carencia social (porcentajes), 2010

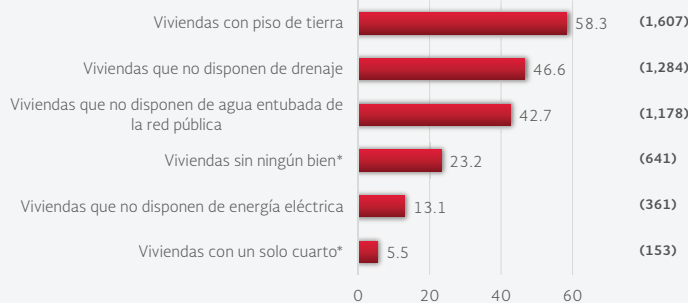


Fuente: Elaboración propia con información de CONEVAL.

- En 2010, 11,525 individuos (82.8% del total de la población) se encontraban en pobreza, de los cuales 5,103 (36.7%) presentaban pobreza moderada y 6,422 (46.1%) estaban en pobreza extrema.
- En 2010, la condición de rezago educativo afectó a 43.2% de la población, lo que significa que 6,017 individuos presentaron esta carencia social.
- En el mismo año, el porcentaje de personas sin acceso a servicios de salud fue de 27.7%, equivalente a 3,854 personas.
- La carencia por acceso a la seguridad social afectó a 93.5% de la población, es decir 13,010 personas se encontraban bajo esta condición.
- El porcentaje de individuos que reportó habitar en viviendas con mala calidad de materiales y espacio insuficiente fue de 66.6% (9,263 personas).
- El porcentaje de personas que reportó habitar en viviendas sin disponibilidad de servicios básicos fue de 86.9%, lo que significa que las condiciones de vivienda no son las adecuadas para 12,100 personas.
- La incidencia de la carencia por acceso a la alimentación fue de 40.9%, es decir una población de 5,695 personas.



## VILLA SOLA DE VEGA, OAXACA

III. INDICADORES ASOCIADOS AL ÍNDICE DE  
REZAGO SOCIALIII. 1 Indicadores vinculados con la aplicación de recursos  
del Fondo de Aportaciones para la Infraestructura Social  
(FAIS), (porcentajes y número de viviendas), 2010III.2 Otros indicadores (porcentajes, número de viviendas y  
personas), 2010

Fuente: Elaboración propia con información del CONEVAL y del INEGI

\*Indicadores no utilizados directamente en la construcción del índice de rezago social.

Nota: entre paréntesis se incluye el número de personas o viviendas con rezago para cada indicador.

Las incidencias de los rubros de infraestructura social a los que se destinarán los recursos del FAIS son:

- Viviendas con piso de tierra (58.3% del total), viviendas que no disponen de drenaje (46.6%), viviendas que no disponen de agua entubada de la red pública (42.7%), viviendas sin ningún bien (23.2%), viviendas que no disponen de energía eléctrica (13.1%) y viviendas con un solo cuarto (5.5%).

Las incidencias en otros indicadores de rezago social son:

- Viviendas que no disponen de lavadora (80.7% del total), población de 15 años y más con educación básica incompleta (77.1%), viviendas que no disponen de refrigerador (57.3%), población sin derechohabiencia a servicios de salud (31%), población de 15 años o más analfabeta (18.9%), población de 6 a 14 años que no asiste a la escuela (11.5%) y viviendas sin excusado/sanitario (5.7%).

IV. INDICADORES DE REZAGO SOCIAL  
EN LOCALIDADES

TAMAÑO DE LOCALIDAD	POBLACION DE 15 AÑOS Y MÁS CON EDUCACIÓN BÁSICA INCOMPLETA, 2010		TAMAÑO DE LOCALIDAD	VIVIENDAS QUE NO DISPONEN DE AGUA ENTUBADA DE LA RED PÚBLICA, 2010	
Menor a 2,500 habitantes	Villa Sola de Vega	690	Menor a 2,500 habitantes	Santos Reyes Sola	74
	San Sebastián de las Grutas	474		Gulera	69
	Gulera	186		Villa Sola de Vega	61
	San Cristóbal	183		San Juan Elotepec	56
	Rancho Viejo	176		Yoganita	47
	El Carrizal	166		San Felipe Zapotitlán	41
	San Isidro Ojo de San Juan Bautista	152		San Sebastián de las Grutas	39
	Santos Reyes Sola	145		Llano Monte	30
	Santa Ana	134		Santa Inés Sola	29
	Potrero	124		La Unión	29
	Yoganita	119		Yogorente	26
	Candelaria la Estancia	117		Lazo	25
	El Común	109		El Progreso	23
Arroyo del Pajarito	108	Río Manteca	22		
			Yogolana	21	
TAMAÑO DE LOCALIDAD	POBLACIÓN SIN DERECHOHABIENCIA A SERVICIOS DE SALUD, 2010		TAMAÑO DE LOCALIDAD	VIVIENDAS QUE NO DISPONEN DE DRENAJE, 2010	
Menor a 2,500 habitantes	Villa Sola de Vega	673	Menor a 2,500 habitantes	San Sebastián de las Grutas	187
	San Sebastián de las Grutas	339		Villa Sola de Vega	99
	El Carrizal	278		Rancho Viejo	58
	San Cristóbal	198		San Juan Elotepec	56
	El Común	153		San Juan Bautista	49
	Gulera	127		Potrero	41
	Arroyo del Pajarito	104		San Felipe Zapotitlán	41
	Santos Reyes Sola	101		Potreriño	40
	Yoganita	99		Santa Ana	40
	San Juan Bautista	96		Candelaria la Estancia	35
	La Soledad	86		Río Manteca	30
	Yogolana	82		El Sitio	30
	Rancho Viejo	75		La Unión	29
	Potrero	72		Yogorente	25
	Arroyo de la Rosa (El Aguacate)	53		Rancho del Cura	24
TAMAÑO DE LOCALIDAD	VIVIENDAS CON PISO DE TIERRA, 2010		TAMAÑO DE LOCALIDAD	VIVIENDAS QUE NO DISPONEN DE ENERGÍA ELÉCTRICA, 2010	
Menor a 2,500 habitantes	Villa Sola de Vega	146	Menor a 2,500 habitantes	Gulera	29
	San Sebastián de las Grutas	89		San José Obrero Paso	16
	Gulera	67		Ancho	13
	Santos Reyes Sola	62		San Agustín	13
	Rancho Viejo	57		Guayabo	12
	Yoganita	45		Villa Sola de Vega	9
	San Juan Elotepec	36		San Sebastián de las Grutas	9
	Llano Monte	35		Tierra Blanca	9
	Arroyo del Pajarito	32		El Pescador	9
	El Común	30		Yogorente	8
	San Juan Bautista	29		Zacamatlé	8
	Potrero	28		La Chinae	7
	Santa Inés Sola	28		El Garabato	7
	Rancho del Cura	28		Las Peñas	7
	Santa Ana	27		Portillo del Abre	7
		San Cristóbal	6		
TAMAÑO DE LOCALIDAD	VIVIENDAS QUE NO DISPONEN DE EXCUSADO O SANITARIO, 2010				
Menor a 2,500 habitantes	Villa Sola de Vega	19			
	Gulera	11			
	Rancho Viejo	11			
	El Rincón	8			
	San Juan Bautista	7			
	San Antonio	6			
	San Sebastián de las Grutas	6			
	Yogorente	5			
	El Pescador	5			
	Candelaria la Estancia	4			
	Santos Reyes Sola	4			
	La V	4			
	La Chicueca	4			
	Potreriño	3			
	Potrero	3			

Nota: para cada indicador se seleccionan 15 localidades: por estrato se incluyen las cinco localidades con el mayor número de personas o viviendas, según sea el caso, que presentan el rezago que mide el indicador. Este criterio de selección se aplica siempre y cuando se tenga información de 15 o más localidades en el municipio, y cinco o más localidades en cada estrato.