



SAN MIGUEL QUETZALTEPEC, OAXACA

I. INDICADORES SOCIODEMOGRÁFICOS

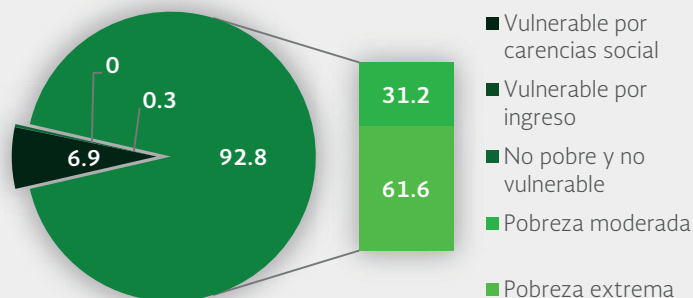
INDICADOR	SAN MIGUEL QUETZALTEPEC (MUNICIPIO)	OAXACA (ESTADO)
Población total, 2010	7,293	3,801,962
Total de hogares y viviendas particulares habitadas, 2010	1,797	934,471
Tamaño promedio de los hogares (personas), 2010	4.1	4
Hogares con jefatura femenina, 2010	237	240,561
Grado promedio de escolaridad de la población de 15 o más años, 2010	4.4	6.9
Total de escuelas en educación básica y media superior, 2010	23	12,979
Personal médico (personas), 2010	6	5,799
Unidades médicas, 2010	3	1,530
Número promedio de carencias para la población en situación de pobreza, 2010	3.8	3.2
Número promedio de carencias para la población en situación de pobreza extrema, 2010	4.1	4.0

Fuentes: Elaboración propia con información del INEGI y CONEVAL.

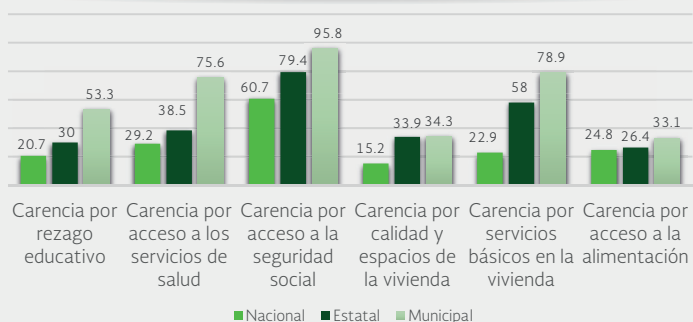
- La población total del municipio en 2010 fue de 7,293 personas, lo cual representó el 0.2% de la población en el estado.
- En el mismo año había en el municipio 1,797 hogares (0.2% del total de hogares en la entidad), de los cuales 237 estaban encabezados por jefas de familia (0.1% del total de la entidad).
- El tamaño promedio de los hogares en el municipio fue de 4.1 integrantes, mientras que en el estado el tamaño promedio fue de 4 integrantes.
- El grado promedio de escolaridad de la población de 15 años o más en el municipio era en 2010 de 4.4, frente al grado promedio de escolaridad de 6.9 en la entidad.
- En 2010, el municipio contaba con seis escuelas preescolares (0.1% del total estatal), 12 primarias (0.2% del total) y cuatro secundarias (0.2%). Además, el municipio contaba con un bachillerato (0.2%) y ninguna escuela de formación para el trabajo. El municipio también contaba con diez primarias indígenas (0.6%).
- Las unidades médicas en el municipio eran tres (0.2% del total de unidades médicas del estado).
- El personal médico era de seis personas (0.1% del total de médicos en la entidad) y la razón de médicos por unidad médica era de 2, frente a la razón de 3.8 en todo el estado.

II. MEDICIÓN MULTIDIMENSIONAL DE LA POBREZA

Indicadores de pobreza y vulnerabilidad (porcentajes), 2010



Indicadores de carencia social (porcentajes), 2010

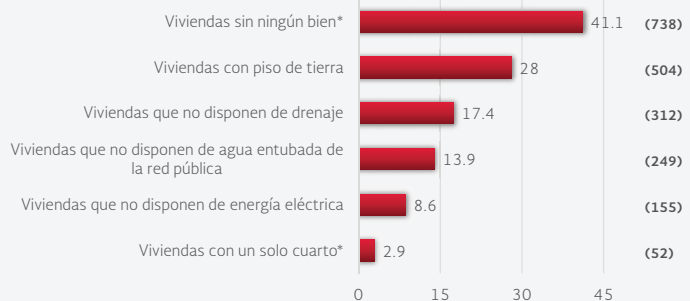
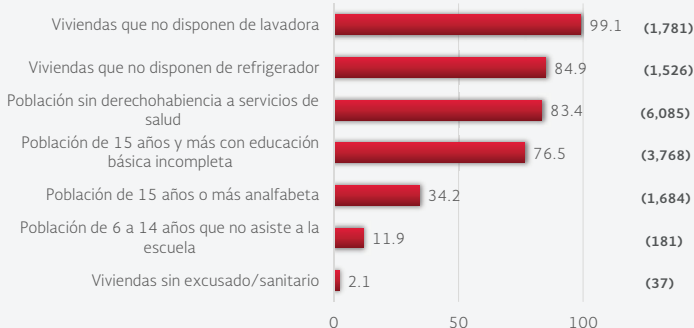


Fuente: Elaboración propia con información de CONEVAL.

- En 2010, 5,810 individuos (92.8% del total de la población) se encontraban en pobreza, de los cuales 1,954 (31.2%) presentaban pobreza moderada y 3,856 (61.6%) estaban en pobreza extrema.
- En 2010, la condición de rezago educativo afectó a 53.3% de la población, lo que significa que 3,339 individuos presentaron esta carencia social.
- En el mismo año, el porcentaje de personas sin acceso a servicios de salud fue de 75.6%, equivalente a 4,732 personas.
- La carencia por acceso a la seguridad social afectó a 95.8% de la población, es decir 5,996 personas se encontraban bajo esta condición.
- El porcentaje de individuos que reportó habitar en viviendas con mala calidad de materiales y espacio insuficiente fue de 34.3% (2,145 personas).
- El porcentaje de personas que reportó habitar en viviendas sin disponibilidad de servicios básicos fue de 78.9%, lo que significa que las condiciones de vivienda no son las adecuadas para 4,942 personas.
- La incidencia de la carencia por acceso a la alimentación fue de 33.1%, es decir una población de 2,071 personas.



SAN MIGUEL QUETZALTEPEC, OAXACA

III. INDICADORES ASOCIADOS AL ÍNDICE DE
REZAGO SOCIALIII.1 Indicadores vinculados con la aplicación de recursos
del Fondo de Aportaciones para la Infraestructura Social
(FAIS), (porcentajes y número de viviendas), 2010III.2 Otros indicadores (porcentajes, número de viviendas y
personas), 2010

Fuente: Elaboración propia con información del CONEVAL y del INEGI

*Indicadores no utilizados directamente en la construcción del índice de rezago social.

Nota: entre paréntesis se incluye el número de personas o viviendas con rezago para cada indicador.

Las incidencias de los rubros de infraestructura social a los que se destinarán los recursos del FAIS son:

- Viviendas sin ningún bien (41.1% del total), viviendas con piso de tierra (28%), viviendas que no disponen de drenaje (17.4%), viviendas que no disponen de agua entubada de la red pública (13.9%), viviendas que no disponen de energía eléctrica (8.6%) y viviendas con un solo cuarto (2.9%).

Las incidencias en otros indicadores de rezago social son:

- Viviendas que no disponen de lavadora (99.1% del total), viviendas que no disponen de refrigerador (84.9%), población sin derechohabiencia a servicios de salud (83.4%), población de 15 años y más con educación básica incompleta (76.5%), población de 15 años o más analfabeta (34.2%), población de 6 a 14 años que no asiste a la escuela (11.9%) y viviendas sin excusado/sanitario (2.1%).

IV. INDICADORES DE REZAGO SOCIAL
EN LOCALIDADES

TAMAÑO DE LOCALIDAD	POBLACIÓN DE 15 AÑOS Y MÁS CON EDUCACIÓN BÁSICA INCOMPLETA, 2010	TAMAÑO DE LOCALIDAD	VIVIENDAS QUE NO DISPONEN DE AGUA ENTUBADA DE LA RED PÚBLICA, 2010
Menor a 2,500 habitantes	Santa Margarita 473	Menor a 2,500 habitantes	Santa Margarita 132
	Huitepec 465		Huitepec 15
	Chuxnabán 281		Chuxnabán 12
	Santa Cruz Condoy 188		Armadillo 7
	Pueblo Nuevo (Buenavista) 85		Santa Cruz Condoy 6
	Armadillo 39		Buenos Aires 5
	Rancho el Llano 37		Rancho el Llano 2
	Tierra Blanca 35		El Tesoro 1
	El Tesoro 35		Divinas Flores 1
	Divinas Flores 28		Piedra Colorada 1
	Piedra Colorada 27		Tierra Blanca 1
	Ocotál 14		Pueblo Nuevo (Buenavista) 1
	Buenos Aires 14		Ocotál 0
Entre 2,500 y 14,999 habitantes	San Miguel Quetzaltepec 2,043	Entre 2,500 y 14,999 habitantes	San Miguel Quetzaltepec 61
TAMAÑO DE LOCALIDAD	POBLACIÓN SIN DERECHOHABIENTA A SERVICIOS DE SALUD, 2010	TAMAÑO DE LOCALIDAD	VIVIENDAS QUE NO DISPONEN DE DRENAJE, 2010
Menor a 2,500 habitantes	Santa Margarita 997	Menor a 2,500 habitantes	Santa Margarita 198
	Huitepec 526		Huitepec 23
	Chuxnabán 313		Santa Cruz Condoy 19
	Pueblo Nuevo (Buenavista) 146		Chuxnabán 15
	Armadillo 78		Rancho el Llano 11
	Santa Cruz Condoy 72		El Tesoro 8
	Tierra Blanca 69		Armadillo 6
	Rancho el Llano 62		Buenos Aires 5
	Ocotál 51		Pueblo Nuevo (Buenavista) 4
	Piedra Colorada 51		Tierra Blanca 1
	El Tesoro 48		Divinas Flores 0
	Buenos Aires 20		Ocotál 0
			Piedra Colorada 0
Entre 2,500 y 14,999 habitantes	San Miguel Quetzaltepec 3,630	Entre 2,500 y 14,999 habitantes	San Miguel Quetzaltepec 17
TAMAÑO DE LOCALIDAD	VIVIENDAS CON PISO DE TIERRA, 2010	TAMAÑO DE LOCALIDAD	VIVIENDAS QUE NO DISPONEN DE ENERGÍA ELÉCTRICA, 2010
Menor a 2,500 habitantes	Santa Margarita 194	Menor a 2,500 habitantes	Santa Margarita 24
	Huitepec 26		Huitepec 12
	Armadillo 20		Divinas Flores 11
	Chuxnabán 19		El Tesoro 11
	Divinas Flores 17		Piedra Colorada 7
	Santa Cruz Condoy 12		Rancho el Llano 6
	Pueblo Nuevo (Buenavista) 11		Chuxnabán 6
	El Tesoro 9		Buenos Aires 6
	Rancho el Llano 6		Pueblo Nuevo (Buenavista) 6
	Buenos Aires 6		Armadillo 5
	Ocotál 3		Santa Cruz Condoy 3
	Tierra Blanca 1		Ocotál 1
	Piedra Colorada 1		Tierra Blanca 1
Entre 2,500 y 14,999 habitantes	San Miguel Quetzaltepec 175	Entre 2,500 y 14,999 habitantes	San Miguel Quetzaltepec 56
TAMAÑO DE LOCALIDAD	VIVIENDAS QUE NO DISPONEN DE EXCUSADO O SANITARIO, 2010	Nota: para cada indicador se seleccionan 15 localidades; por estrato se incluyen las cinco localidades con el mayor número de personas o viviendas, según sea el caso, que presentan el rezago que mide el indicador. Este criterio de selección se aplica siempre y cuando se tenga información de 15 o más localidades en el municipio, y cinco o más localidades en cada estrato.	
Menor a 2,500 habitantes	Santa Margarita 12		
	Huitepec 9		
	Chuxnabán 3		
	Pueblo Nuevo (Buenavista) 2		
	Santa Cruz Condoy 0		
	El Tesoro 0		
	Buenos Aires 0		
	Armadillo 0		
	Ocotál 0		
	Divinas Flores 0		
	Piedra Colorada 0		
	Tierra Blanca 0		
	Rancho el Llano 0		
Entre 2,500 y 14,999 habitantes	San Miguel Quetzaltepec 8		