



SAN MIGUEL MIXTEPEC, OAXACA

I. INDICADORES SOCIODEMOGRÁFICOS

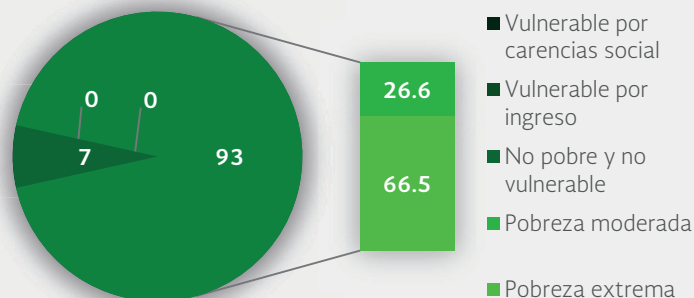
INDICADOR	SAN MIGUEL MIXTEPEC (MUNICIPIO)	OAXACA (ESTADO)
Población total, 2010	3,245	3,801,962
Total de hogares y viviendas particulares habitadas, 2010	586	934,471
Tamaño promedio de los hogares (personas), 2010	5.5	4
Hogares con jefatura femenina, 2010	74	240,561
Grado promedio de escolaridad de la población de 15 o más años, 2010	4.3	6.9
Total de escuelas en educación básica y media superior, 2010	20	12,979
Personal médico (personas), 2010	4	5,799
Unidades médicas, 2010	2	1,530
Número promedio de carencias para la población en situación de pobreza, 2010	3.8	3.2
Número promedio de carencias para la población en situación de pobreza extrema, 2010	4	4.0

Fuentes: Elaboración propia con información del INEGI y CONEVAL.

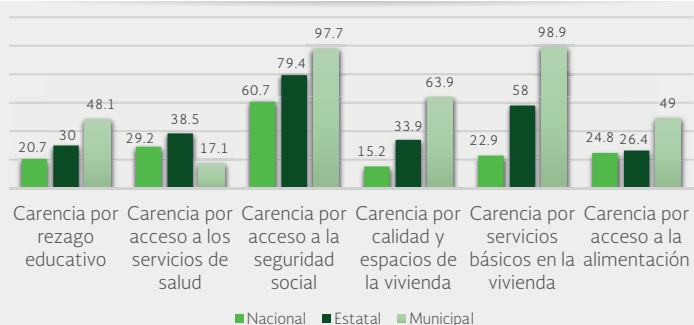
- La población total del municipio en 2010 fue de 3,245 personas, lo cual representó el 0.1% de la población en el estado.
- En el mismo año había en el municipio 586 hogares (0.1% del total de hogares en la entidad), de los cuales 74 estaban encabezados por jefas de familia (0% del total de la entidad).
- El tamaño promedio de los hogares en el municipio fue de 5.5 integrantes, mientras que en el estado el tamaño promedio fue de 4 integrantes.
- El grado promedio de escolaridad de la población de 15 años o más en el municipio era en 2010 de 4.3, frente al grado promedio de escolaridad de 6.9 en la entidad.
- En 2010, el municipio contaba con siete escuelas preescolares (0.2% del total estatal), nueve primarias (0.2% del total) y tres secundarias (0.1%). Además, el municipio contaba con un bachillerato (0.2%) y ninguna escuela de formación para el trabajo. El municipio también contaba con siete primarias indígenas (0.4%).
- Las unidades médicas en el municipio eran dos (0.1% del total de unidades médicas del estado).
- El personal médico era de cuatro personas (0.1% del total de médicos en la entidad) y la razón de médicos por unidad médica era de 2, frente a la razón de 3.8 en todo el estado.

II. MEDICIÓN MULTIDIMENSIONAL DE LA POBREZA

Indicadores de pobreza y vulnerabilidad (porcentajes), 2010



Indicadores de carencia social (porcentajes), 2010

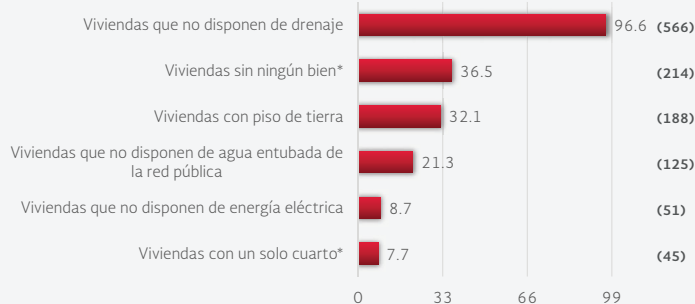
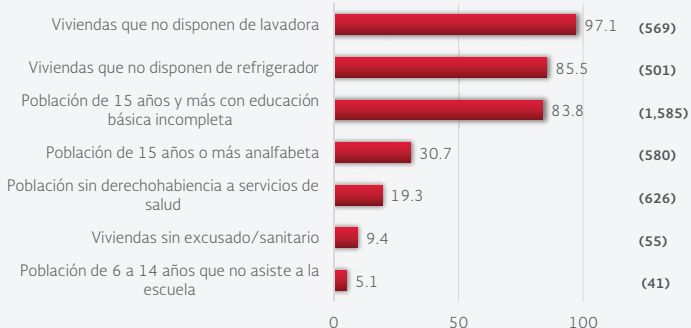


Fuente: Elaboración propia con información de CONEVAL.

- En 2010, 3,402 individuos (93% del total de la población) se encontraban en pobreza, de los cuales 972 (26.6%) presentaban pobreza moderada y 2,430 (66.5%) estaban en pobreza extrema.
- En 2010, la condición de rezago educativo afectó a 48.1% de la población, lo que significa que 1,758 individuos presentaron esta carencia social.
- En el mismo año, el porcentaje de personas sin acceso a servicios de salud fue de 17.1%, equivalente a 625 personas.
- La carencia por acceso a la seguridad social afectó a 97.7% de la población, es decir 3,572 personas se encontraban bajo esta condición.
- El porcentaje de individuos que reportó habitar en viviendas con mala calidad de materiales y espacio insuficiente fue de 63.9% (2,338 personas).
- El porcentaje de personas que reportó habitar en viviendas sin disponibilidad de servicios básicos fue de 98.9%, lo que significa que las condiciones de vivienda no son las adecuadas para 3,617 personas.
- La incidencia de la carencia por acceso a la alimentación fue de 49%, es decir una población de 1,792 personas.



SAN MIGUEL MIXTEPEC, OAXACA

III. INDICADORES ASOCIADOS AL ÍNDICE DE
REZAGO SOCIALIII. 1 Indicadores vinculados con la aplicación de recursos
del Fondo de Aportaciones para la Infraestructura Social
(FAIS), (porcentajes y número de viviendas), 2010III.2 Otros indicadores (porcentajes, número de viviendas y
personas), 2010

Fuente: Elaboración propia con información del CONEVAL y del INEGI

*Indicadores no utilizados directamente en la construcción del índice de rezago social.

Nota: entre paréntesis se incluye el número de personas o viviendas con rezago para cada indicador.

Las incidencias de los rubros de infraestructura social a los que se destinarán los recursos del FAIS son:

- Viviendas que no disponen de drenaje (96.6% del total), viviendas sin ningún bien (36.5%), viviendas con piso de tierra (32.1%), viviendas que no disponen de agua entubada de la red pública (21.3%), viviendas que no disponen de energía eléctrica (8.7%) y viviendas con un solo cuarto (7.7%).

Las incidencias en otros indicadores de rezago social son:

- Viviendas que no disponen de lavadora (97.1% del total), viviendas que no disponen de refrigerador (85.5%), población de 15 años y más con educación básica incompleta (83.8%), población de 15 años o más analfabeta (30.7%), población sin derechohabiencia a servicios de salud (19.3%), viviendas sin excusado/sanitario (9.4%) y población de 6 a 14 años que no asiste a la escuela (5.1%).

IV. INDICADORES DE REZAGO SOCIAL
EN LOCALIDADES

TAMAÑO DE LOCALIDAD	POBLACIÓN DE 15 AÑOS Y MÁS CON EDUCACIÓN BÁSICA INCOMPLETA, 2010	TAMAÑO DE LOCALIDAD	VIVIENDAS QUE NO DISPONEN DE AGUA ENTUBADA DE LA RED PÚBLICA, 2010
	San Miguel Mixtepec 345		Agua Fría Campanario 57
	Agua Fría Campanario 274		Lima 18
	Lima 209		Rancho Frutal 13
	San Isidro 191		Barranca Fierro 7
Menor a 2,500 habitantes	Barranca Fierro 175	Menor a 2,500 habitantes	San Isidro 6
	Tierra Colorada 87		Llano Verde 6
	Rancho Frutal 83		El Campanario 5
	Llano Verde 80		Ranchos Cercanos 4
	El Campanario 74		Tierra Colorada 4
	Ranchos Cercanos 59		Loma de la Tortolita 3
	Loma de la Tortolita 5		San Miguel Mixtepec 1
TAMAÑO DE LOCALIDAD	POBLACIÓN SIN DERECHOHABIENCIA A SERVICIOS DE SALUD, 2010	TAMAÑO DE LOCALIDAD	VIVIENDAS QUE NO DISPONEN DE DRENAJE, 2010
	Agua Fría Campanario 133		San Miguel Mixtepec 146
	Lima 118		Agua Fría Campanario 86
	Barranca Fierro 115		San Isidro 73
	Tierra Colorada 75		Barranca Fierro 60
Menor a 2,500 habitantes	Ranchos Cercanos 48	Menor a 2,500 habitantes	Lima 57
	El Campanario 43		Llano Verde 34
	Rancho Frutal 41		Tierra Colorada 32
	San Miguel Mixtepec 35		Rancho Frutal 29
	San Isidro 11		El Campanario 24
	Loma de la Tortolita 6		Ranchos Cercanos 21
	Llano Verde 0		Loma de la Tortolita 3
TAMAÑO DE LOCALIDAD	VIVIENDAS CON PISO DE TIERRA, 2010	TAMAÑO DE LOCALIDAD	VIVIENDAS QUE NO DISPONEN DE ENERGÍA ELÉCTRICA, 2010
	San Miguel Mixtepec 55		San Isidro 19
	Agua Fría Campanario 28		Lima 11
	Lima 20		Llano Verde 6
	Ranchos Cercanos 17		Ranchos Cercanos 4
Menor a 2,500 habitantes	Barranca Fierro 16	Menor a 2,500 habitantes	Tierra Colorada 3
	Llano Verde 14		Loma de la Tortolita 3
	San Isidro 13		El Campanario 2
	Tierra Colorada 11		Rancho Frutal 1
	El Campanario 7		Barranca Fierro 1
	Rancho Frutal 3		Agua Fría Campanario 1
	Loma de la Tortolita 3		San Miguel Mixtepec 0
TAMAÑO DE LOCALIDAD	VIVIENDAS QUE NO DISPONEN DE EXCUSADO O SANITARIO, 2010		
	San Isidro 17		
	Lima 8		
	Agua Fría Campanario 7		
	Ranchos Cercanos 7		
Menor a 2,500 habitantes	San Miguel Mixtepec 4		
	Barranca Fierro 4		
	Loma de la Tortolita 3		
	Llano Verde 2		
	El Campanario 2		
	Tierra Colorada 1		
	Rancho Frutal 0		

Nota: para cada indicador se seleccionan 15 localidades: por estrato se incluyen las cinco localidades con el mayor número de personas o viviendas, según sea el caso, que presentan el rezago que mide el indicador. Este criterio de selección se aplica siempre y cuando se tenga información de 15 o más localidades en el municipio, y cinco o más localidades en cada estrato.