



SAN MIGUEL HUAUTLA, OAXACA

I. INDICADORES SOCIODEMOGRÁFICOS

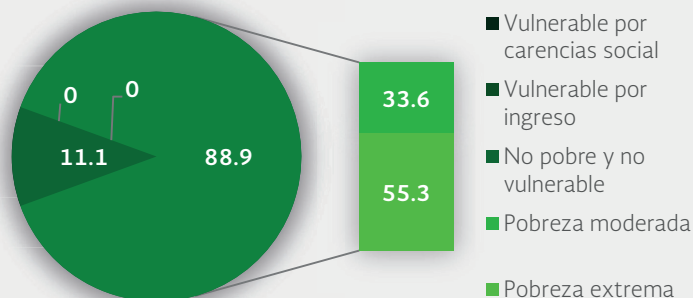
INDICADOR	SAN MIGUEL HUAUTLA (MUNICIPIO)	OAXACA (ESTADO)
Población total, 2010	1,399	3,801,962
Total de hogares y viviendas particulares habitadas, 2010	365	934,471
Tamaño promedio de los hogares (personas), 2010	3.8	4
Hogares con jefatura femenina, 2010	77	240,561
Grado promedio de escolaridad de la población de 15 o más años, 2010	5.1	6.9
Total de escuelas en educación básica y media superior, 2010	9	12,979
Personal médico (personas), 2010	2	5,799
Unidades médicas, 2010	2	1,530
Número promedio de carencias para la población en situación de pobreza, 2010	3.7	3.2
Número promedio de carencias para la población en situación de pobreza extrema, 2010	3.9	4.0

Fuentes: Elaboración propia con información del INEGI y CONEVAL.

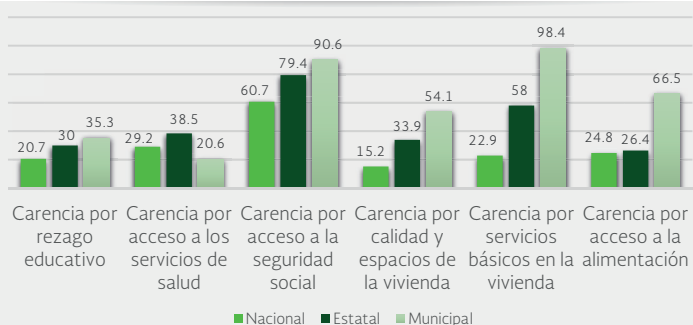
- La población total del municipio en 2010 fue de 1,399 personas, lo cual representó el 0% de la población en el estado.
- En el mismo año había en el municipio 365 hogares (0% del total de hogares en la entidad), de los cuales 77 estaban encabezados por jefas de familia (0% del total de la entidad).
- El tamaño promedio de los hogares en el municipio fue de 3.8 integrantes, mientras que en el estado el tamaño promedio fue de 4 integrantes.
- El grado promedio de escolaridad de la población de 15 años o más en el municipio era en 2010 de 5.1, frente al grado promedio de escolaridad de 6.9 en la entidad.
- En 2010, el municipio contaba con tres escuelas preescolares (0.1% del total estatal), cuatro primarias (0.1% del total) y una secundaria (0%). Además, el municipio contaba con un bachillerato (0.2%) y ninguna escuela de formación para el trabajo. El municipio también contaba con tres primarias indígenas (0.2%).
- Las unidades médicas en el municipio eran dos (0.1% del total de unidades médicas del estado).
- El personal médico era de dos personas (0% del total de médicos en la entidad) y la razón de médicos por unidad médica era de 1, frente a la razón de 3.8 en todo el estado.

II. MEDICIÓN MULTIDIMENSIONAL DE LA POBREZA

Indicadores de pobreza y vulnerabilidad (porcentajes), 2010



Indicadores de carencia social (porcentajes), 2010

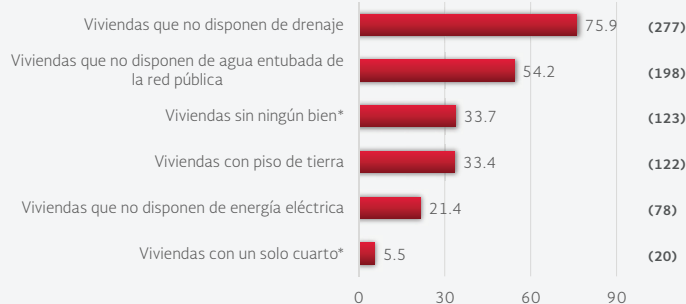
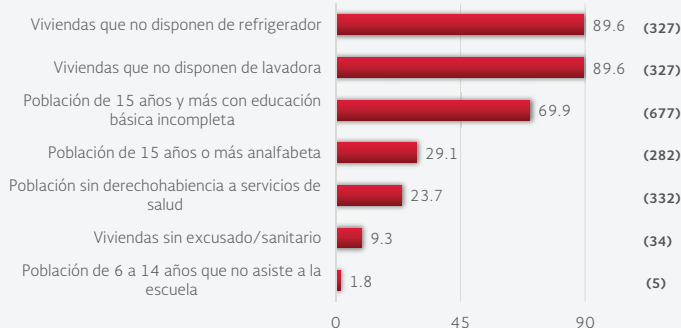


Fuente: Elaboración propia con información de CONEVAL.

- En 2010, 1,296 individuos (88.9% del total de la población) se encontraban en pobreza, de los cuales 490 (33.6%) presentaban pobreza moderada y 806 (55.3%) estaban en pobreza extrema.
- En 2010, la condición de rezago educativo afectó a 35.3% de la población, lo que significa que 515 individuos presentaron esta carencia social.
- En el mismo año, el porcentaje de personas sin acceso a servicios de salud fue de 20.6%, equivalente a 300 personas.
- La carencia por acceso a la seguridad social afectó a 90.6% de la población, es decir 1,321 personas se encontraban bajo esta condición.
- El porcentaje de individuos que reportó habitar en viviendas con mala calidad de materiales y espacio insuficiente fue de 54.1% (789 personas).
- El porcentaje de personas que reportó habitar en viviendas sin disponibilidad de servicios básicos fue de 98.4%, lo que significa que las condiciones de vivienda no son las adecuadas para 1,435 personas.
- La incidencia de la carencia por acceso a la alimentación fue de 66.5%, es decir una población de 970 personas.



SAN MIGUEL HUAUTLA, OAXACA

III. INDICADORES ASOCIADOS AL ÍNDICE DE
REZAGO SOCIALIII. 1 Indicadores vinculados con la aplicación de recursos
del Fondo de Aportaciones para la Infraestructura Social
(FAIS), (porcentajes y número de viviendas), 2010III.2 Otros indicadores (porcentajes, número de viviendas y
personas), 2010

Fuente: Elaboración propia con información del CONEVAL y del INEGI

*Indicadores no utilizados directamente en la construcción del índice de rezago social.

Nota: entre paréntesis se incluye el número de personas o viviendas con rezago para cada indicador.

Las incidencias de los rubros de infraestructura social a los que se destinarán los recursos del FAIS son:

- Viviendas que no disponen de drenaje (75.9% del total), viviendas que no disponen de agua entubada de la red pública (54.2%), viviendas sin ningún bien (33.7%), viviendas con piso de tierra (33.4%), viviendas que no disponen de energía eléctrica (21.4%) y viviendas con un solo cuarto (5.5%).

Las incidencias en otros indicadores de rezago social son:

- Viviendas que no disponen de refrigerador (89.6% del total), viviendas que no disponen de lavadora (89.6%), población de 15 años y más con educación básica incompleta (69.9%), población de 15 años o más analfabeta (29.1%), población sin derechohabiencia a servicios de salud (23.7%), viviendas sin excusado/sanitario (9.3%) y población de 6 a 14 años que no asiste a la escuela (1.8%).

IV. INDICADORES DE REZAGO SOCIAL
EN LOCALIDADES

TAMAÑO DE LOCALIDAD	POBLACIÓN DE 15 AÑOS Y MÁS CON EDUCACIÓN BÁSICA INCOMPLETA, 2010	TAMAÑO DE LOCALIDAD	VIVIENDAS QUE NO DISPONEN DE AGUA ENTUBADA DE LA RED PÚBLICA, 2010
Menor a 2,500 habitantes	San Miguel Huautla 226	Menor a 2,500 habitantes	Cerro Verde 47
	Cerro Verde 86		Tierra Colorada 37
	Tierra Blanca 85		San Miguel Huautla 35
	Tierra Colorada 77		Tierra Blanca 23
	Tepotzán 63		Tepotzán 17
	Barrio de Santa Cruz 33		Barrio de Santa Cruz 16
	El Rosario 30		Boquerón 8
	Boquerón 29		El Rosario 7
	El Encinal 21		Peña Colorada 5
	Peña Colorada 18		El Encinal 1
TAMAÑO DE LOCALIDAD	POBLACIÓN SIN DERECHOHABIENCIA A SERVICIOS DE SALUD, 2010	TAMAÑO DE LOCALIDAD	VIVIENDAS QUE NO DISPONEN DE DRENAJE, 2010
Menor a 2,500 habitantes	San Miguel Huautla 73	Menor a 2,500 habitantes	San Miguel Huautla 101
	Tierra Blanca 49		Cerro Verde 49
	Tierra Colorada 48		Tierra Colorada 32
	Cerro Verde 45		Tepotzán 31
	Tepotzán 29		Barrio de Santa Cruz 17
	Peña Colorada 25		Boquerón 16
	Boquerón 21		El Rosario 13
	El Rosario 16		Tierra Blanca 11
	Barrio de Santa Cruz 11		Peña Colorada 4
	El Encinal 8		El Encinal 0
TAMAÑO DE LOCALIDAD	VIVIENDAS CON PISO DE TIERRA, 2010	TAMAÑO DE LOCALIDAD	VIVIENDAS QUE NO DISPONEN DE ENERGÍA ELÉCTRICA, 2010
Menor a 2,500 habitantes	San Miguel Huautla 24	Menor a 2,500 habitantes	San Miguel Huautla 22
	Tepotzán 23		Tierra Blanca 11
	Cerro Verde 19		Cerro Verde 8
	Tierra Colorada 18		Tepotzán 8
	Tierra Blanca 12		Peña Colorada 7
	Peña Colorada 6		Tierra Colorada 5
	Barrio de Santa Cruz 6		Barrio de Santa Cruz 5
	El Rosario 5		Boquerón 4
	El Encinal 3		El Encinal 3
	Boquerón 3		El Rosario 2
TAMAÑO DE LOCALIDAD	VIVIENDAS QUE NO DISPONEN DE EXCUSADO O SANITARIO, 2010		
Menor a 2,500 habitantes	Cerro Verde 10		
	San Miguel Huautla 7		
	Tierra Colorada 4		
	Boquerón 4		
	Tierra Blanca 3		
	El Encinal 2		
	Peña Colorada 1		
	Tepotzán 1		
	El Rosario 1		
	Barrio de Santa Cruz 1		

Nota: para cada indicador se seleccionan 15 localidades; por estrato se incluyen las cinco localidades con el mayor número de personas o viviendas, según sea el caso, que presentan el rezago que mide el indicador. Este criterio de selección se aplica siempre y cuando se tenga información de 15 o más localidades en el municipio, y cinco o más localidades en cada estrato.