



SAN MIGUEL EL GRANDE, OAXACA

I. INDICADORES SOCIODEMOGRÁFICOS

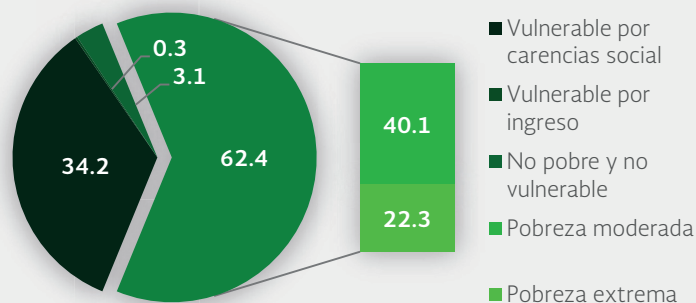
INDICADOR	SAN MIGUEL EL GRANDE (MUNICIPIO)	OAXACA (ESTADO)
Población total, 2010	4,127	3,801,962
Total de hogares y viviendas particulares habitadas, 2010	1,061	934,471
Tamaño promedio de los hogares (personas), 2010	3.9	4
Hogares con jefatura femenina, 2010	351	240,561
Grado promedio de escolaridad de la población de 15 o más años, 2010	7.6	6.9
Total de escuelas en educación básica y media superior, 2010	20	12,979
Personal médico (personas), 2010	5	5,799
Unidades médicas, 2010	3	1,530
Número promedio de carencias para la población en situación de pobreza, 2010	3.1	3.2
Número promedio de carencias para la población en situación de pobreza extrema, 2010	3.8	4.0

Fuentes: Elaboración propia con información del INEGI y CONEVAL.

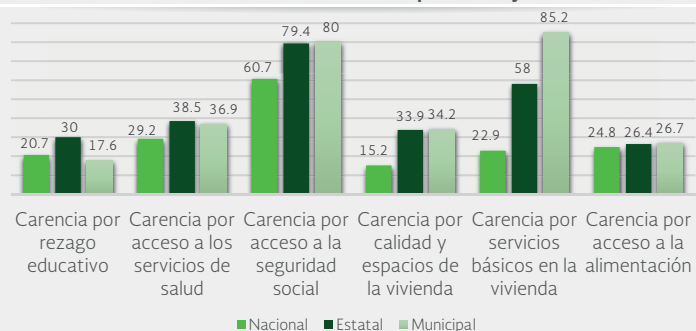
- La población total del municipio en 2010 fue de 4,127 personas, lo cual representó el 0.1% de la población en el estado.
- En el mismo año había en el municipio 1,061 hogares (0.1% del total de hogares en la entidad), de los cuales 351 estaban encabezados por jefas de familia (0.1% del total de la entidad).
- El tamaño promedio de los hogares en el municipio fue de 3.9 integrantes, mientras que en el estado el tamaño promedio fue de 4 integrantes.
- El grado promedio de escolaridad de la población de 15 años o más en el municipio era en 2010 de 7.6, frente al grado promedio de escolaridad de 6.9 en la entidad.
- En 2010, el municipio contaba con siete escuelas preescolares (0.2% del total estatal), nueve primarias (0.2% del total) y tres secundarias (0.1%). Además, el municipio contaba con un bachillerato (0.2%) y ninguna escuela de formación para el trabajo. El municipio también contaba con ocho primarias indígenas (0.5%).
- Las unidades médicas en el municipio eran tres (0.2% del total de unidades médicas del estado).
- El personal médico era de cinco personas (0.1% del total de médicos en la entidad) y la razón de médicos por unidad médica era de 1.7, frente a la razón de 3.8 en todo el estado.

II. MEDICIÓN MULTIDIMENSIONAL DE LA POBREZA

Indicadores de pobreza y vulnerabilidad (porcentajes), 2010



Indicadores de carencia social (porcentajes), 2010

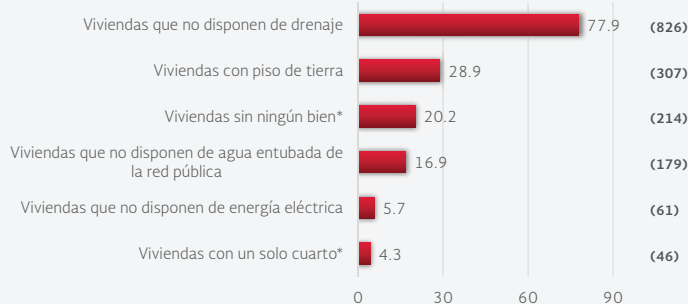
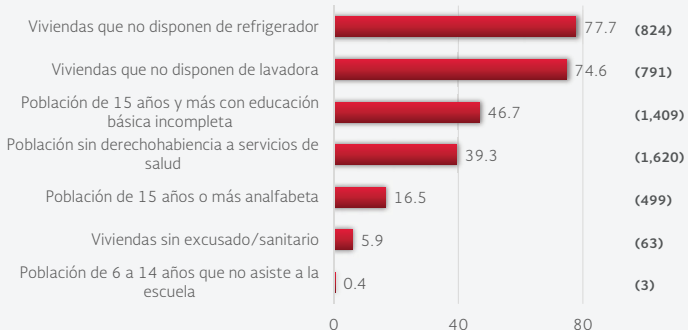


Fuente: Elaboración propia con información de CONEVAL.

- En 2010, 2,524 individuos (62.4% del total de la población) se encontraban en pobreza, de los cuales 1,621 (40.1%) presentaban pobreza moderada y 904 (22.3%) estaban en pobreza extrema.
- En 2010, la condición de rezago educativo afectó a 17.6% de la población, lo que significa que 712 individuos presentaron esta carencia social.
- En el mismo año, el porcentaje de personas sin acceso a servicios de salud fue de 36.9%, equivalente a 1,493 personas.
- La carencia por acceso a la seguridad social afectó a 80% de la población, es decir 3,234 personas se encontraban bajo esta condición.
- El porcentaje de individuos que reportó habitar en viviendas con mala calidad de materiales y espacio insuficiente fue de 34.2% (1,382 personas).
- El porcentaje de personas que reportó habitar en viviendas sin disponibilidad de servicios básicos fue de 85.2%, lo que significa que las condiciones de vivienda no son las adecuadas para 3,448 personas.
- La incidencia de la carencia por acceso a la alimentación fue de 26.7%, es decir una población de 1,079 personas.



SAN MIGUEL EL GRANDE, OAXACA

III. INDICADORES ASOCIADOS AL ÍNDICE DE
REZAGO SOCIALIII. 1 Indicadores vinculados con la aplicación de recursos
del Fondo de Aportaciones para la Infraestructura Social
(FAIS), (porcentajes y número de viviendas), 2010III.2 Otros indicadores (porcentajes, número de viviendas y
personas), 2010

Fuente: Elaboración propia con información del CONEVAL y del INEGI

*Indicadores no utilizados directamente en la construcción del índice de rezago social.

Nota: entre paréntesis se incluye el número de personas o viviendas con rezago para cada indicador.

Las incidencias de los rubros de infraestructura social a los que se destinarán los recursos del FAIS son:

- Viviendas que no disponen de drenaje (77.9% del total), viviendas con piso de tierra (28.9%), viviendas sin ningún bien (20.2%), viviendas que no disponen de agua entubada de la red pública (16.9%), viviendas que no disponen de energía eléctrica (5.7%) y viviendas con un solo cuarto (4.3%).

Las incidencias en otros indicadores de rezago social son:

- Viviendas que no disponen de refrigerador (77.7% del total), viviendas que no disponen de lavadora (74.6%), población de 15 años y más con educación básica incompleta (46.7%), población sin derechohabencia a servicios de salud (39.3%), población de 15 años o más analfabeta (16.5%), viviendas sin excusado/sanitario (5.9%) y población de 6 a 14 años que no asiste a la escuela (0.4%).

IV. INDICADORES DE REZAGO SOCIAL
EN LOCALIDADES

TAMAÑO DE LOCALIDAD	POBLACIÓN DE 15 AÑOS Y MÁS CON EDUCACIÓN BÁSICA INCOMPLETA, 2010	TAMAÑO DE LOCALIDAD	VIVIENDAS QUE NO DISPONEN DE AGUA ENTUBADA DE LA RED PÚBLICA, 2010
	Villa de Guadalupe 254		Miguel Hidalgo 71
	Victoria 234		Villa de Guadalupe 33
	San Miguel el Grande 186		Victoria 12
	Ignacio Zaragoza 157		San Miguel el Grande 12
	Miguel Hidalgo 155		Benito Juárez 12
	Iturbide 149		Vicente Guerrero 12
	Benito Juárez 97		Ignacio Zaragoza 8
Menor a 2,500 habitantes	Vicente Guerrero 88	Menor a 2,500 habitantes	Madero 7
	Madero 37		Lomas de Cocoyoc 7
	Morelos 15		Morelos 5
	Jayucu 13		Mexicalcingo 3
	General Lázaro 9		General Lázaro 3
	Cárdenas 4		Cárdenas 2
	Mexicalcingo 3		Iturbide 1
	Loma Nushiñu'u 3		Jayucu 1
	Linda Vista 2		Loma Nushiñu'u 1
	Lomas de Cocoyoc 2		Linda Vista 1
TAMAÑO DE LOCALIDAD	POBLACIÓN SIN DERECHOHABENCIA A SERVICIOS DE SALUD, 2010	TAMAÑO DE LOCALIDAD	VIVIENDAS QUE NO DISPONEN DE DRENAJE, 2010
	Villa de Guadalupe 500		Villa de Guadalupe 183
	Victoria 408		Victoria 119
	San Miguel el Grande 220		Ignacio Zaragoza 112
	Miguel Hidalgo 188		San Miguel el Grande 87
	Madero 171		Miguel Hidalgo 71
	Morelos 28		Vicente Guerrero 69
Menor a 2,500 habitantes	Vicente Guerrero 20	Menor a 2,500 habitantes	Iturbide 66
	General Lázaro 19		Benito Juárez 56
	Cárdenas 18		Madero 21
	Jayucu 17		Morelos 9
	Benito Juárez 12		Jayucu 9
	Mexicalcingo 11		General Lázaro 9
	Iturbide 7		Cárdenas 7
	Lomas de Cocoyoc 1		Lomas de Cocoyoc 5
	Loma Nushiñu'u 1		Mexicalcingo 5
	Linda Vista 0		Loma Nushiñu'u 4
TAMAÑO DE LOCALIDAD	VIVIENDAS CON PISO DE TIERRA, 2010	TAMAÑO DE LOCALIDAD	VIVIENDAS QUE NO DISPONEN DE ENERGÍA ELÉCTRICA, 2010
	Villa de Guadalupe 51		Villa de Guadalupe 10
	Victoria 48		Victoria 9
	Vicente Guerrero 41		General Lázaro 9
	San Miguel el Grande 40		Cárdenas 8
	Miguel Hidalgo 34		San Miguel el Grande 6
	Ignacio Zaragoza 26		Benito Juárez 5
Menor a 2,500 habitantes	Benito Juárez 23	Menor a 2,500 habitantes	Iturbide 5
	Madero 17		Miguel Hidalgo 4
	Iturbide 11		Vicente Guerrero 4
	Morelos 5		Ignacio Zaragoza 3
	General Lázaro 4		Mexicalcingo 2
	Cárdenas 4		Madero 2
	Lomas de Cocoyoc 3		Lomas de Cocoyoc 2
	Loma Nushiñu'u 1		Morelos 1
	Jayucu 1		Loma Nushiñu'u 1
	Mexicalcingo 1		Jayucu 0
Menor a 2,500 habitantes	Linda Vista 1	Menor a 2,500 habitantes	Linda Vista 0
	San Miguel el Grande 11		
	Iturbide 8		
	Benito Juárez 7		
	Ignacio Zaragoza 7		
	Villa de Guadalupe 6		
	Victoria 6		
	Vicente Guerrero 6		
	General Lázaro 6		
	Cárdenas 4		
	Madero 3		
	Morelos 2		
	Miguel Hidalgo 1		
	Mexicalcingo 1		
	Linda Vista 1		
	Lomas de Cocoyoc 1		
	Jayucu 0		
	Loma Nushiñu'u 0		

Nota: para cada indicador se seleccionan 15 localidades; por estrato se incluyen las cinco localidades con el mayor número de personas o viviendas, según sea el caso, que presentan el rezago que mide el indicador. Este criterio de selección se aplica siempre y cuando se tenga información de 15 o más localidades en el municipio, y cinco o más localidades en cada estrato.