



SAN MIGUEL CHICAHUA, OAXACA

I. INDICADORES SOCIODEMOGRÁFICOS

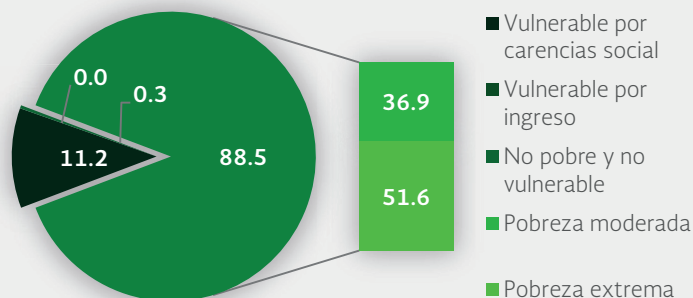
INDICADOR	SAN MIGUEL CHICAHUA (MUNICIPIO)	OAXACA (ESTADO)
Población total, 2010	2,274	3,801,962
Total de hogares y viviendas particulares habitadas, 2010	574	934,471
Tamaño promedio de los hogares (personas), 2010	3.9	4
Hogares con jefatura femenina, 2010	199	240,561
Grado promedio de escolaridad de la población de 15 o más años, 2010	5.5	6.9
Total de escuelas en educación básica y media superior, 2010	10	12,979
Personal médico (personas), 2010	3	5,799
Unidades médicas, 2010	3	1,530
Número promedio de carencias para la población en situación de pobreza, 2010	3.6	3.2
Número promedio de carencias para la población en situación de pobreza extrema, 2010	3.8	4.0

Fuentes: Elaboración propia con información del INEGI y CONEVAL.

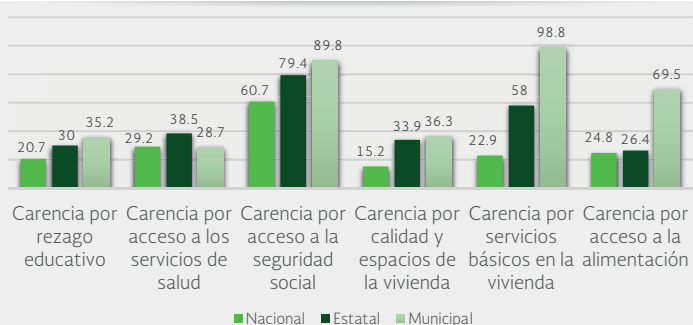
- La población total del municipio en 2010 fue de 2,274 personas, lo cual representó el 0.1% de la población en el estado.
- En el mismo año había en el municipio 574 hogares (0.1% del total de hogares en la entidad), de los cuales 199 estaban encabezados por jefas de familia (0.1% del total de la entidad).
- El tamaño promedio de los hogares en el municipio fue de 3.9 integrantes, mientras que en el estado el tamaño promedio fue de 4 integrantes.
- El grado promedio de escolaridad de la población de 15 años o más en el municipio era en 2010 de 5.5, frente al grado promedio de escolaridad de 6.9 en la entidad.
- En 2010, el municipio contaba con tres escuelas preescolares (0.1% del total estatal), tres primarias (0.1% del total) y tres secundarias (0.1%). Además, el municipio contaba con un bachillerato (0.2%) y ninguna escuela de formación para el trabajo.
- Las unidades médicas en el municipio eran tres (0.2% del total de unidades médicas del estado).
- El personal médico era de tres personas (0.1% del total de médicos en la entidad) y la razón de médicos por unidad médica era de 1, frente a la razón de 3.8 en todo el estado.

II. MEDICIÓN MULTIDIMENSIONAL DE LA POBREZA

Indicadores de pobreza y vulnerabilidad (porcentajes), 2010



Indicadores de carencia social (porcentajes), 2010

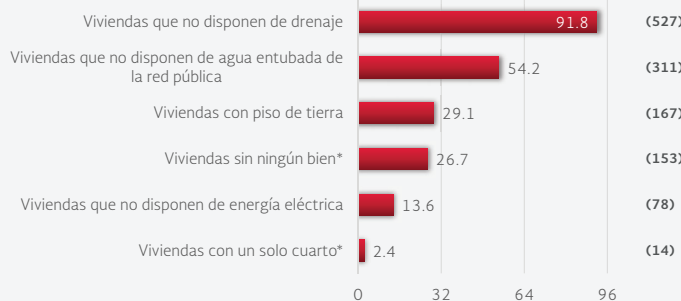
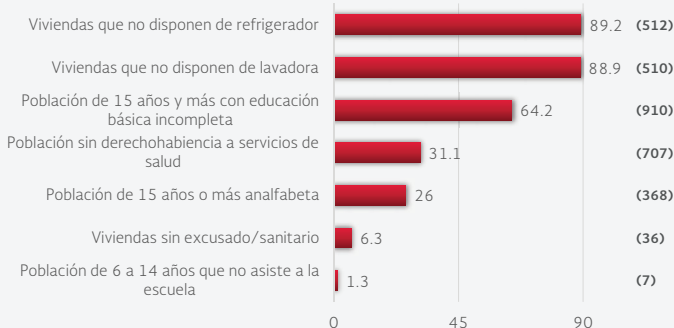


Fuente: Elaboración propia con información de CONEVAL.

- En 2010, 1,494 individuos (88.5% del total de la población) se encontraban en pobreza, de los cuales 622 (36.9%) presentaban pobreza moderada y 871 (51.6%) estaban en pobreza extrema.
- En 2010, la condición de rezago educativo afectó a 35.2% de la población, lo que significa que 595 individuos presentaron esta carencia social.
- En el mismo año, el porcentaje de personas sin acceso a servicios de salud fue de 28.7%, equivalente a 484 personas.
- La carencia por acceso a la seguridad social afectó a 89.8% de la población, es decir 1,516 personas se encontraban bajo esta condición.
- El porcentaje de individuos que reportó habitar en viviendas con mala calidad de materiales y espacio insuficiente fue de 36.3% (612 personas).
- El porcentaje de personas que reportó habitar en viviendas sin disponibilidad de servicios básicos fue de 98.8%, lo que significa que las condiciones de vivienda no son las adecuadas para 1,667 personas.
- La incidencia de la carencia por acceso a la alimentación fue de 69.5%, es decir una población de 1,174 personas.



SAN MIGUEL CHICAHUA, OAXACA

III. INDICADORES ASOCIADOS AL ÍNDICE DE
REZAGO SOCIALIII. 1 Indicadores vinculados con la aplicación de recursos
del Fondo de Aportaciones para la Infraestructura Social
(FAIS), (porcentajes y número de viviendas), 2010III.2 Otros indicadores (porcentajes, número de viviendas y
personas), 2010

Fuente: Elaboración propia con información del CONEVAL y del INEGI

*Indicadores no utilizados directamente en la construcción del índice de rezago social.

Nota: entre paréntesis se incluye el número de personas o viviendas con rezago para cada indicador.

Las incidencias de los rubros de infraestructura social a los que se destinarán los recursos del FAIS son:

- Viviendas que no disponen de drenaje (91.8% del total), viviendas que no disponen de agua entubada de la red pública (54.2%), viviendas con piso de tierra (29.1%), viviendas sin ningún bien (26.7%), viviendas que no disponen de energía eléctrica (13.6%) y viviendas con un solo cuarto (2.4%).

Las incidencias en otros indicadores de rezago social son:

- Viviendas que no disponen de refrigerador (89.2% del total), viviendas que no disponen de lavadora (88.9%), población de 15 años y más con educación básica incompleta (64.2%), población sin derechohabencia a servicios de salud (31.1%), población de 15 años o más analfabeta (26%), viviendas sin excusado/sanitario (6.3%) y población de 6 a 14 años que no asiste a la escuela (1.3%).

IV. INDICADORES DE REZAGO SOCIAL
EN LOCALIDADES

TAMAÑO DE LOCALIDAD	POBLACIÓN DE 15 AÑOS Y MÁS CON EDUCACIÓN BÁSICA INCOMPLETA, 2010	TAMAÑO DE LOCALIDAD	VIVIENDAS QUE NO DISPONEN DE AGUA ENTUBADA DE LA RED PÚBLICA, 2010
	El Fortín Alto 223		La Corregidora Tierra Colorada 39
	La Corregidora Tierra Colorada 95		Cerro Prieto 38
	Cerro Prieto 93		Yucuyaba 36
	Yucuyaba 76		Yucuyuchi 19
	San Miguel Chicahua 67		El Fortín Alto 18
	Barrio Santa Cruz 30		Yuzantico 15
Menor a 2,500 habitantes	Yucuyuchi 28	Menor a 2,500 habitantes	Monte Oscuro 11
	Yuzantico 24		El Llano 10
	Monte Oscuro 21		(Divitotoqui) 10
	Poza Azul (Zaacaba) 20		Poza Azul (Zaacaba) 9
	El Llano 19		Yutzallo 9
	(Divitotoqui) 19		La Bellota 8
	Yutzallo 19		La Ciénega 8
	Buenavista 18		(Nduzaco) 8
	Barrio de Chabacano 16		Yucunama 8
	La Bellota 14		San Miguel Chicahua 7
			Agua Negra 7
TAMAÑO DE LOCALIDAD	POBLACIÓN SIN DERECHOHABENCIA A SERVICIOS DE SALUD, 2010	TAMAÑO DE LOCALIDAD	VIVIENDAS QUE NO DISPONEN DE DRENAJE, 2010
	San Miguel Chicahua 207		El Fortín Alto 157
	Cerro Prieto 159		Cerro Prieto 55
	El Fortín Alto 70		San Miguel Chicahua 44
	Barrio Santa Cruz 47		La Corregidora Tierra Colorada 41
	Monte Oscuro 42		Yucuyaba 37
	Poza Azul (Zaacaba) 30		Yucuyuchi 20
	Llano Seco 27	Menor a 2,500 habitantes	Barrio Santa Cruz 18
	La Bellota 23		Yuzantico 13
Menor a 2,500 habitantes	La Ciénega (Nduzaco) 13		Buenavista 12
	Antiguo Barrio San Isidro 13		Monte Oscuro 11
	Peña Azul 13		El Llano 10
	La Corregidora Tierra Colorada 12		(Divitotoqui) 9
	Agua Negra 12		Poza Azul (Zaacaba) 9
	Yucuyuchi 12		Yucunama 9
	Barrio de Chabacano 5		La Bellota 8
			Barrio de Chabacano 8
TAMAÑO DE LOCALIDAD	VIVIENDAS CON PISO DE TIERRA, 2010	TAMAÑO DE LOCALIDAD	VIVIENDAS QUE NO DISPONEN DE ENERGÍA ELÉCTRICA, 2010
	El Fortín Alto 38		Yucuyaba 16
	Yucuyaba 21		Yucuticu 7
	La Corregidora Tierra Colorada 15		Yutzateta 7
	Cerro Prieto 14		El Llano 6
	Yuzantico 11		(Divitotoqui) 6
	San Miguel Chicahua 7		La Ciénega 6
	Barrio de Chabacano 6		(Nduzaco) 6
	La Ciénega (Nduzaco) 6	Menor a 2,500 habitantes	Monte Oscuro 5
	El Llano 5		Río Tejón 5
Menor a 2,500 habitantes	(Divitotoqui) 5		Cerro Prieto 4
	Río Tejón 5		Yuzantico 3
	Buenavista 4		El Fortín Alto 2
	Monte Oscuro 4		La Corregidora Tierra Colorada 2
	Yucuyuchi 4		Yucunrivi 2
	Poza Azul (Zaacaba) 3		Barrio Santa Cruz 2
	Llano Seco 3		San Miguel Chicahua 1
			Agua Negra 1
TAMAÑO DE LOCALIDAD	VIVIENDAS QUE NO DISPONEN DE EXCUSADO O SANITARIO, 2010		
	Yucuyaba 10		
	Yucuyuchi 5		
	El Fortín Alto 4		
	Cerro Prieto 3		
	Yutzallo 2		
	Yuzantico 2		
	Yutzateta 2		
Menor a 2,500 habitantes	San Miguel Chicahua 1		
	Llano Seco 1		
	Río Tejón 1		
	La Ciénega (Nduzaco) 1		
	Yucuticu 1		
	La Corregidora Tierra Colorada 0		
	La Bellota 0		
	Poza Azul (Zaacaba) 0		

Nota: para cada indicador se seleccionan 15 localidades; por estrato se incluyen las cinco localidades con el mayor número de personas o viviendas, según sea el caso, que presentan el rezago que mide el indicador. Este criterio de selección se aplica siempre y cuando se tenga información de 15 o más localidades en el municipio, y cinco o más localidades en cada estrato.