



SAN MARTÍN TOXPALAN, OAXACA

I. INDICADORES SOCIODEMOGRÁFICOS

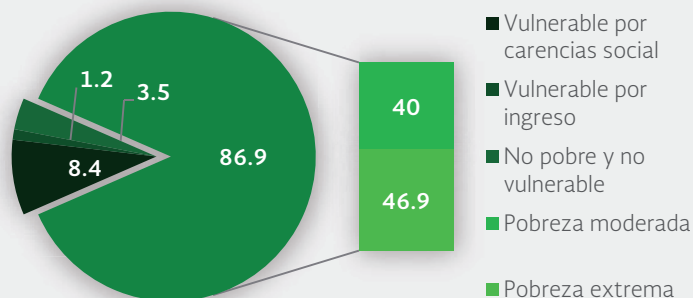
INDICADOR	SAN MARTÍN TOXPALAN (MUNICIPIO)	OAXACA (ESTADO)
Población total, 2010	3,669	3,801,962
Total de hogares y viviendas particulares habitadas, 2010	894	934,471
Tamaño promedio de los hogares (personas), 2010	4.1	4
Hogares con jefatura femenina, 2010	218	240,561
Grado promedio de escolaridad de la población de 15 o más años, 2010	6.4	6.9
Total de escuelas en educación básica y media superior, 2010	18	12,979
Personal médico (personas), 2010	3	5,799
Unidades médicas, 2010	3	1,530
Número promedio de carencias para la población en situación de pobreza, 2010	3.0	3.2
Número promedio de carencias para la población en situación de pobreza extrema, 2010	3.7	4.0

Fuentes: Elaboración propia con información del INEGI y CONEVAL.

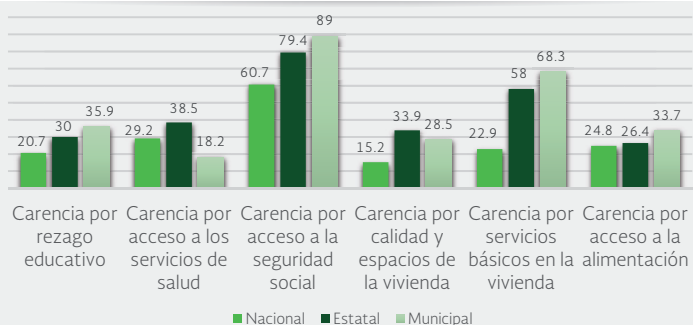
- La población total del municipio en 2010 fue de 3,669 personas, lo cual representó el 0.1% de la población en el estado.
- En el mismo año había en el municipio 894 hogares (0.1% del total de hogares en la entidad), de los cuales 218 estaban encabezados por jefas de familia (0.1% del total de la entidad).
- El tamaño promedio de los hogares en el municipio fue de 4.1 integrantes, mientras que en el estado el tamaño promedio fue de 4 integrantes.
- El grado promedio de escolaridad de la población de 15 años o más en el municipio era en 2010 de 6.4, frente al grado promedio de escolaridad de 6.9 en la entidad.
- En 2010, el municipio contaba con siete escuelas preescolares (0.2% del total estatal), ocho primarias (0.1% del total) y tres secundarias (0.1%). Además, el municipio no contaba con ningún bachillerato y ninguna escuela de formación para el trabajo. El municipio también contaba con dos primarias indígenas (0.1%).
- Las unidades médicas en el municipio eran tres (0.2% del total de unidades médicas del estado).
- El personal médico era de tres personas (0.1% del total de médicos en la entidad) y la razón de médicos por unidad médica era de 1, frente a la razón de 3.8 en todo el estado.

II. MEDICIÓN MULTIDIMENSIONAL DE LA POBREZA

Indicadores de pobreza y vulnerabilidad (porcentajes), 2010



Indicadores de carencia social (porcentajes), 2010

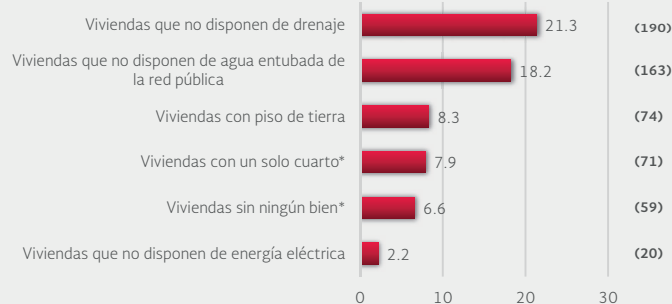
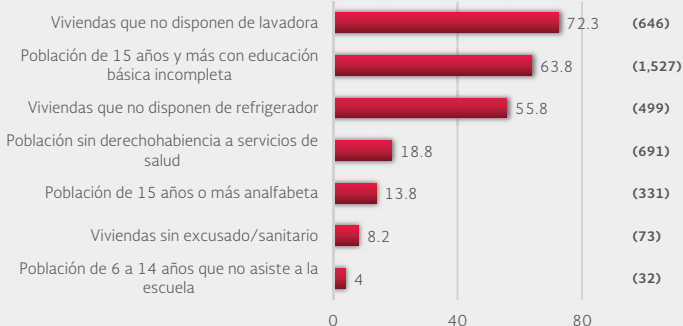


Fuente: Elaboración propia con información de CONEVAL.

- En 2010, 2,543 individuos (86.9% del total de la población) se encontraban en pobreza, de los cuales 1,170 (40%) presentaban pobreza moderada y 1,373 (46.9%) estaban en pobreza extrema.
- En 2010, la condición de rezago educativo afectó a 35.9% de la población, lo que significa que 1,049 individuos presentaron esta carencia social.
- En el mismo año, el porcentaje de personas sin acceso a servicios de salud fue de 18.2%, equivalente a 534 personas.
- La carencia por acceso a la seguridad social afectó a 89% de la población, es decir 2,604 personas se encontraban bajo esta condición.
- El porcentaje de individuos que reportó habitar en viviendas con mala calidad de materiales y espacio insuficiente fue de 28.5% (835 personas).
- El porcentaje de personas que reportó habitar en viviendas sin disponibilidad de servicios básicos fue de 68.3%, lo que significa que las condiciones de vivienda no son las adecuadas para 1,999 personas.
- La incidencia de la carencia por acceso a la alimentación fue de 33.7%, es decir una población de 985 personas.



SAN MARTÍN TOXPALAN, OAXACA

III. INDICADORES ASOCIADOS AL ÍNDICE DE
REZAGO SOCIALIII. 1 Indicadores vinculados con la aplicación de recursos
del Fondo de Aportaciones para la Infraestructura Social
(FAIS), (porcentajes y número de viviendas), 2010III.2 Otros indicadores (porcentajes, número de viviendas y
personas), 2010

Fuente: Elaboración propia con información del CONEVAL y del INEGI

*Indicadores no utilizados directamente en la construcción del índice de rezago social.

Nota: entre paréntesis se incluye el número de personas o viviendas con rezago para cada indicador.

Las incidencias de los rubros de infraestructura social a los que se destinarán los recursos del FAIS son:

- Viviendas que no disponen de drenaje (21.3% del total), viviendas que no disponen de agua entubada de la red pública (18.2%), viviendas con piso de tierra (8.3%), viviendas con un solo cuarto (7.9%), viviendas sin ningún bien (6.6%) y viviendas que no disponen de energía eléctrica (2.2%).

Las incidencias en otros indicadores de rezago social son:

- Viviendas que no disponen de lavadora (72.3% del total), población de 15 años y más con educación básica incompleta (63.8%), viviendas que no disponen de refrigerador (55.8%), población sin derechohabiencia a servicios de salud (18.8%), población de 15 años o más analfabeta (13.8%), viviendas sin excusado/sanitario (8.2%) y población de 6 a 14 años que no asiste a la escuela (4%).

IV. INDICADORES DE REZAGO SOCIAL
EN LOCALIDADES

TAMAÑO DE LOCALIDAD	POBLACIÓN DE 15 AÑOS Y MÁS CON EDUCACIÓN BÁSICA INCOMPLETA, 2010	TAMAÑO DE LOCALIDAD	VIVIENDAS QUE NO DISPONEN DE AGUA ENTUBADA DE LA RED PÚBLICA, 2010
Menor a 2,500 habitantes	San Martín Toxpalan 652	Menor a 2,500 habitantes	Capultitla 63
	El Duraznillo 257		San Martín Toxpalan 39
	Capultitla 201		El Duraznillo 18
	Ignacio Zaragoza 146		Lagunillas 15
	Vista Hermosa 66		Cuixtepec 10
	Lagunillas 64		Inspección 10
	Cuixtepec 56		Independencia 10
	Inspección 48		Guadalupe 4
	Independencia 48		Vista Hermosa 4
	Guadalupe 23		Colonia Mirador 2
Menor a 2,500 habitantes	Colonia Mirador 23	Menor a 2,500 habitantes	Ignacio Zaragoza 1
	Barrio del Toreo 12		Barrio del Toreo 0
	San Martín Toxpalan 275	Menor a 2,500 habitantes	Viviendas que no disponen de drenaje, 2010
	Lagunillas 98		Ignacio Zaragoza 48
	Cuixtepec 93		Capultitla 37
	Capultitla 78		Lagunillas 29
	Ignacio Zaragoza 56		San Martín Toxpalan 22
	El Duraznillo 22		Vista Hermosa 21
	Inspección 22		El Duraznillo 15
	Independencia 22		Inspección 9
	Guadalupe 19		Independencia 9
Menor a 2,500 habitantes	Vista Hermosa 19	Menor a 2,500 habitantes	Guadalupe 6
	Colonia Mirador 18		Cuixtepec 6
	Barrio del Toreo 6		Colonia Mirador 2
	San Martín Toxpalan 17	Menor a 2,500 habitantes	Barrio del Toreo 1
	El Duraznillo 15		Viviendas que no disponen de energía eléctrica, 2010
	San Martín Toxpalan 14		San Martín Toxpalan 8
	Ignacio Zaragoza 11		El Duraznillo 7
	Cuixtepec 7		Capultitla 3
	Lagunillas 6		Cuixtepec 1
	Vista Hermosa 2		Ignacio Zaragoza 1
Menor a 2,500 habitantes	Colonia Mirador 2	Menor a 2,500 habitantes	Vista Hermosa 0
	Barrio del Toreo 0		Lagunillas 0
	Inspección 0		Colonia Mirador 0
	Independencia 0		Barrio del Toreo 0
	Guadalupe 0		Inspección 0
	San Martín Toxpalan 25	Menor a 2,500 habitantes	Independencia 0
	Vista Hermosa 20		Guadalupe 0
	El Duraznillo 11		
	Capultitla 7		
	Cuixtepec 3		
	Colonia Mirador 2		
	Barrio del Toreo 2		
	Ignacio Zaragoza 1		
	Lagunillas 1		
	Inspección 1		
Menor a 2,500 habitantes	Independencia 1		
	Guadalupe 1		
	San Martín Toxpalan 25	Menor a 2,500 habitantes	
	Vista Hermosa 20		
	El Duraznillo 11		
	Capultitla 7		
	Cuixtepec 3		
	Colonia Mirador 2		
	Barrio del Toreo 2		
	Ignacio Zaragoza 1		
	Lagunillas 1		
Menor a 2,500 habitantes	Inspección 1	Menor a 2,500 habitantes	
	Independencia 1		
	Guadalupe 1		
	San Martín Toxpalan 25		
	Vista Hermosa 20		
	El Duraznillo 11		
	Capultitla 7		
	Cuixtepec 3		
	Colonia Mirador 2		
	Barrio del Toreo 2		
Menor a 2,500 habitantes	Ignacio Zaragoza 1	Menor a 2,500 habitantes	
	Lagunillas 1		
	Inspección 1		
	Independencia 1		
	Guadalupe 1		
	San Martín Toxpalan 25		
	Vista Hermosa 20		
	El Duraznillo 11		
	Capultitla 7		
	Cuixtepec 3		
Menor a 2,500 habitantes	Colonia Mirador 2	Menor a 2,500 habitantes	
	Barrio del Toreo 2		
	Ignacio Zaragoza 1		
	Lagunillas 1		
	Inspección 1		
	Independencia 1		
	Guadalupe 1		
	San Martín Toxpalan 25		
	Vista Hermosa 20		
	El Duraznillo 11		
Menor a 2,500 habitantes	Capultitla 7	Menor a 2,500 habitantes	
	Cuixtepec 3		
	Colonia Mirador 2		
	Barrio del Toreo 2		
	Ignacio Zaragoza 1		
	Lagunillas 1		
	Inspección 1		
	Independencia 1		
	Guadalupe 1		
	San Martín Toxpalan 25		

Nota: para cada indicador se seleccionan 15 localidades: por estrato se incluyen las cinco localidades con el mayor número de personas o viviendas, según sea el caso, que presentan el rezago que mide el indicador. Este criterio de selección se aplica siempre y cuando se tenga información de 15 o más localidades en el municipio, y cinco o más localidades en cada estrato.