



## SAN MARTÍN HUAMELÚPAM, OAXACA

## I. INDICADORES SOCIODEMOGRÁFICOS

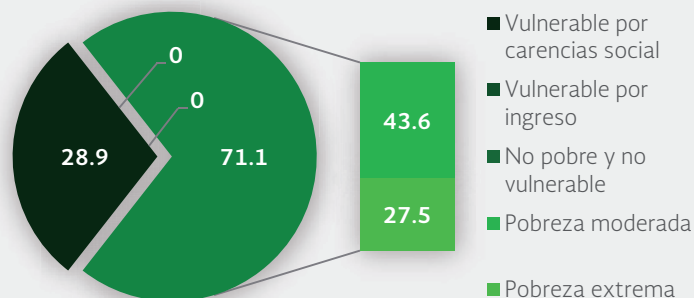
INDICADOR	SAN MARTÍN HUAMELÚPAM (MUNICIPIO)	OAXACA (ESTADO)
Población total, 2010	1,077	3,801,962
Total de hogares y viviendas particulares habitadas, 2010	314	934,471
Tamaño promedio de los hogares (personas), 2010	3.4	4
Hogares con jefatura femenina, 2010	117	240,561
Grado promedio de escolaridad de la población de 15 o más años, 2010	7	6.9
Total de escuelas en educación básica y media superior, 2010	5	12,979
Personal médico (personas), 2010	No disponible	5,799
Unidades médicas, 2010	1	1,530
Número promedio de carencias para la población en situación de pobreza, 2010	3.2	3.2
Número promedio de carencias para la población en situación de pobreza extrema, 2010	3.6	4.0

Fuentes: Elaboración propia con información del INEGI y CONEVAL.

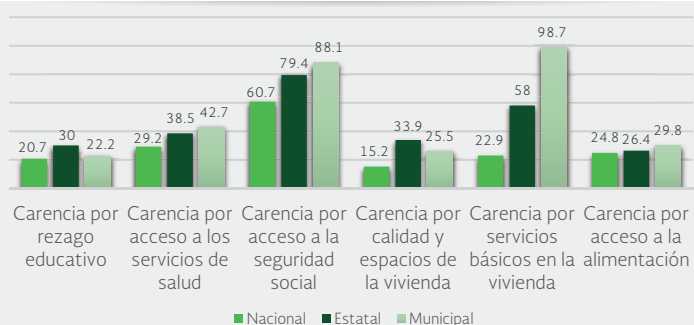
- La población total del municipio en 2010 fue de 1,077 personas, lo cual representó el 0% de la población en el estado.
- En el mismo año había en el municipio 314 hogares (0% del total de hogares en la entidad), de los cuales 117 estaban encabezados por jefas de familia (0% del total de la entidad).
- El tamaño promedio de los hogares en el municipio fue de 3.4 integrantes, mientras que en el estado el tamaño promedio fue de 4 integrantes.
- El grado promedio de escolaridad de la población de 15 años o más en el municipio era en 2010 de 7, frente al grado promedio de escolaridad de 6.9 en la entidad.
- En 2010, el municipio contaba con dos escuelas preescolares (0% del total estatal), dos primarias (0% del total) y una secundaria (0%). Además, el municipio no contaba con ningún bachillerato y ninguna escuela de formación para el trabajo.
- El municipio contaba con una unidad médica (0.1% del total de unidades médicas del estado).
- No hay información disponible para personal médico en el municipio.

## II. MEDICIÓN MULTIDIMENSIONAL DE LA POBREZA

## Indicadores de pobreza y vulnerabilidad (porcentajes), 2010



## Indicadores de carencia social (porcentajes), 2010

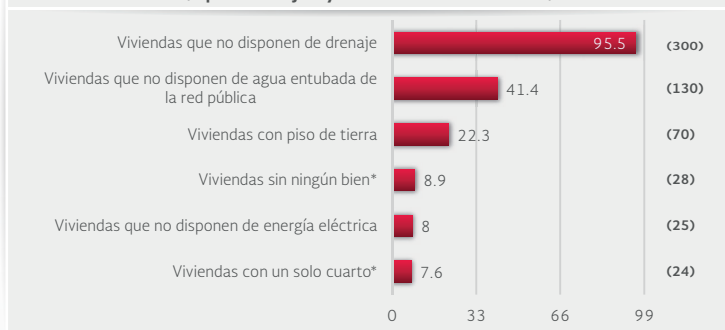
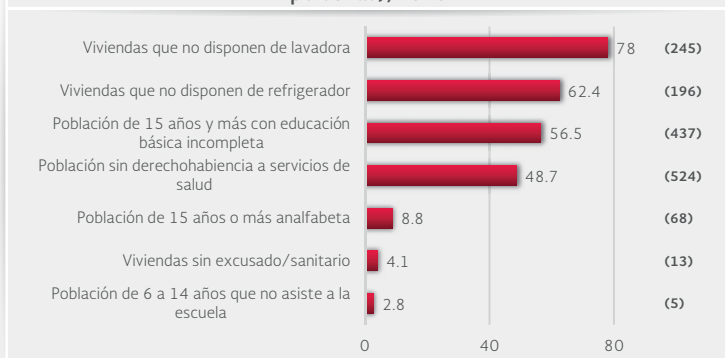


Fuente: Elaboración propia con información de CONEVAL.

- En 2010, 734 individuos (71.1% del total de la población) se encontraban en pobreza, de los cuales 450 (43.6%) presentaban pobreza moderada y 284 (27.5%) estaban en pobreza extrema.
- En 2010, la condición de rezago educativo afectó a 22.2% de la población, lo que significa que 228 individuos presentaron esta carencia social.
- En el mismo año, el porcentaje de personas sin acceso a servicios de salud fue de 42.7%, equivalente a 440 personas.
- La carencia por acceso a la seguridad social afectó a 88.1% de la población, es decir 908 personas se encontraban bajo esta condición.
- El porcentaje de individuos que reportó habitar en viviendas con mala calidad de materiales y espacio insuficiente fue de 25.5% (263 personas).
- El porcentaje de personas que reportó habitar en viviendas sin disponibilidad de servicios básicos fue de 98.7%, lo que significa que las condiciones de vivienda no son las adecuadas para 1,018 personas.
- La incidencia de la carencia por acceso a la alimentación fue de 29.8%, es decir una población de 307 personas.



## SAN MARTÍN HUAMELÚPAM, OAXACA

III. INDICADORES ASOCIADOS AL ÍNDICE DE  
REZAGO SOCIALIII. 1 Indicadores vinculados con la aplicación de recursos  
del Fondo de Aportaciones para la Infraestructura Social  
(FAIS), (porcentajes y número de viviendas), 2010III.2 Otros indicadores (porcentajes, número de viviendas y  
personas), 2010

Fuente: Elaboración propia con información del CONEVAL y del INEGI

\*Indicadores no utilizados directamente en la construcción del índice de rezago social.

Nota: entre paréntesis se incluye el número de personas o viviendas con rezago para cada indicador.

Las incidencias de los rubros de infraestructura social a los que se destinarán los recursos del FAIS son:

- Viviendas que no disponen de drenaje (95.5% del total), viviendas que no disponen de agua entubada de la red pública (41.4%), viviendas con piso de tierra (22.3%), viviendas sin ningún bien (8.9%), viviendas que no disponen de energía eléctrica (8%) y viviendas con un solo cuarto (7.6%).

Las incidencias en otros indicadores de rezago social son:

- Viviendas que no disponen de lavadora (78% del total), viviendas que no disponen de refrigerador (62.4%), población de 15 años y más con educación básica incompleta (56.5%), población sin derechohabiencia a servicios de salud (48.7%), población de 15 años o más analfabeta (8.8%), viviendas sin excusado/sanitario (4.1%) y población de 6 a 14 años que no asiste a la escuela (2.8%).

IV. INDICADORES DE REZAGO SOCIAL  
EN LOCALIDADES

TAMAÑO DE LOCALIDAD	POBLACIÓN DE 15 AÑOS Y MÁS CON EDUCACIÓN BÁSICA INCOMPLETA, 2010	TAMAÑO DE LOCALIDAD	VIVIENDAS QUE NO DISPONEN DE AGUA ENTUBADA DE LA RED PÚBLICA, 2010
	Totonundoo 127		Guadalupe 42
	Tercera Sección 71		Tercera Sección 33
	Guadalupe 63		San Martín 12
	San Martín 44		Huamelúpam 12
	Huamelúpam 29		Totonundoo 12
Menor a 2,500 habitantes	Independencia 27	Menor a 2,500 habitantes	Reforma 8
	Unión 21		Yucunu 6
	Reforma 18		Progreso 5
	Progreso 14		Morelos 4
	Segunda Sección 12		Segunda Sección 4
	Yucunu 6		Unión 2
	Morelos 5		Independencia 1
	Sección Primera 5		Sección Primera 1
TAMAÑO DE LOCALIDAD	POBLACIÓN SIN DERECHOHABIENCIA A SERVICIOS DE SALUD, 2010	TAMAÑO DE LOCALIDAD	VIVIENDAS QUE NO DISPONEN DE DRENAJE, 2010
	Totonundoo 212		Totonundoo 76
	Guadalupe 120		Tercera Sección 53
	San Martín 47		Guadalupe 52
	Huamelúpam 30		San Martín 34
	Independencia 23		Huamelúpam 18
Menor a 2,500 habitantes	Reforma 23	Menor a 2,500 habitantes	Independencia 16
	Tercera Sección 22		Unión 15
	Segunda Sección 17		Reforma 13
	Progreso 14		Segunda Sección 11
	Unión 8		Progreso 5
	Morelos 8		Yucunu 4
	Sección Primera 8		Morelos 3
	Yucunu 0		Sección Primera 3
TAMAÑO DE LOCALIDAD	VIVIENDAS CON PISO DE TIERRA, 2010	TAMAÑO DE LOCALIDAD	VIVIENDAS QUE NO DISPONEN DE ENERGÍA ELÉCTRICA, 2010
	Totonundoo 18		San Martín 6
	Guadalupe 13		Huamelúpam 5
	San Martín 9		Tercera Sección 4
	Huamelúpam 9		Guadalupe 3
	Tercera Sección 6		Morelos 3
Menor a 2,500 habitantes	Reforma 3	Menor a 2,500 habitantes	Totonundoo 1
	Independencia 3		Independencia 1
	Progreso 3		Progreso 1
	Segunda Sección 2		Reforma 1
	Morelos 2		Segunda Sección 0
	Unión 2		Unión 0
	Yucunu 1		Yucunu 0
	Sección Primera 1		Sección Primera 0
TAMAÑO DE LOCALIDAD	VIVIENDAS QUE NO DISPONEN DE EXCUSADO O SANITARIO, 2010		
	San Martín 3		
	Huamelúpam 3		
	Reforma 2		
	Independencia 2		
	Guadalupe 1		
	Morelos 1		
Menor a 2,500 habitantes	Totonundoo 1		
	Segunda Sección 0		
	Progreso 0		
	Unión 0		
	Yucunu 0		
	Tercera Sección 0		
	Sección Primera 0		

Nota: para cada indicador se seleccionan 15 localidades; por estrato se incluyen las cinco localidades con el mayor número de personas o viviendas, según sea el caso, que presentan el rezago que mide el indicador. Este criterio de selección se aplica siempre y cuando se tenga información de 15 o más localidades en el municipio, y cinco o más localidades en cada estrato.