



## SAN MARCIAL OZOLOTEPEC, OAXACA

## I. INDICADORES SOCIODEMOGRÁFICOS

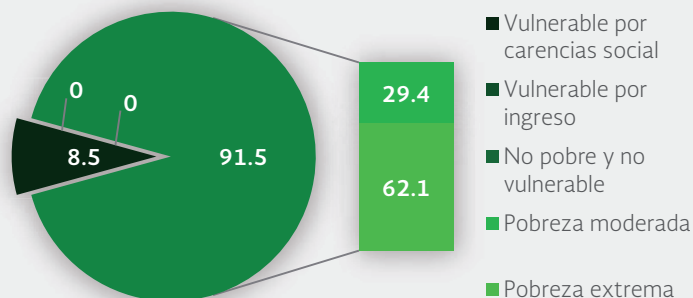
INDICADOR	SAN MARCIAL OZOLOTEPEC (MUNICIPIO)	OAXACA (ESTADO)
Población total, 2010	1,525	3,801,962
Total de hogares y viviendas particulares habitadas, 2010	328	934,471
Tamaño promedio de los hogares (personas), 2010	4.6	4
Hogares con jefatura femenina, 2010	61	240,561
Grado promedio de escolaridad de la población de 15 o más años, 2010	4.3	6.9
Total de escuelas en educación básica y media superior, 2010	8	12,979
Personal médico (personas), 2010	1	5,799
Unidades médicas, 2010	1	1,530
Número promedio de carencias para la población en situación de pobreza, 2010	3.9	3.2
Número promedio de carencias para la población en situación de pobreza extrema, 2010	4.1	4.0

Fuentes: Elaboración propia con información del INEGI y CONEVAL.

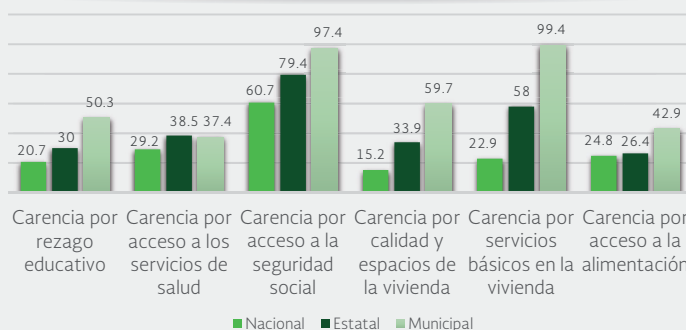
- La población total del municipio en 2010 fue de 1,525 personas, lo cual representó el 0% de la población en el estado.
- En el mismo año había en el municipio 328 hogares (0% del total de hogares en la entidad), de los cuales 61 estaban encabezados por jefas de familia (0% del total de la entidad).
- El tamaño promedio de los hogares en el municipio fue de 4.6 integrantes, mientras que en el estado el tamaño promedio fue de 4 integrantes.
- El grado promedio de escolaridad de la población de 15 años o más en el municipio era en 2010 de 4.3, frente al grado promedio de escolaridad de 6.9 en la entidad.
- En 2010, el municipio contaba con dos escuelas preescolares (0% del total estatal), cuatro primarias (0.1% del total) y una secundaria (0%). Además, el municipio contaba con un bachillerato (0.2%) y ninguna escuela de formación para el trabajo. El municipio también contaba con dos primarias indígenas (0.1%).
- El municipio contaba con una unidad médica (0.1% del total de unidades médicas del estado).
- El personal médico era de una persona (0% del total de médicos en la entidad) y la razón de médicos por unidad médica era de 1, frente a la razón de 3.8 en todo el estado.

## II. MEDICIÓN MULTIDIMENSIONAL DE LA POBREZA

## Indicadores de pobreza y vulnerabilidad (porcentajes), 2010



## Indicadores de carencia social (porcentajes), 2010

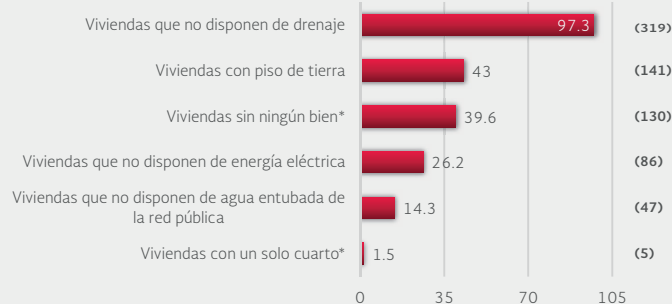
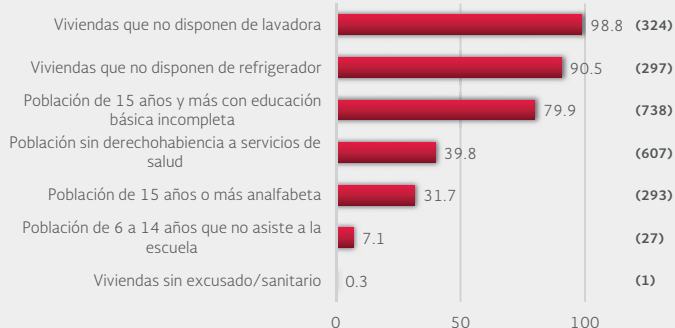


Fuente: Elaboración propia con información de CONEVAL.

- En 2010, 1,438 individuos (91.5% del total de la población) se encontraban en pobreza, de los cuales 462 (29.4%) presentaban pobreza moderada y 976 (62.1%) estaban en pobreza extrema.
- En 2010, la condición de rezago educativo afectó a 50.3% de la población, lo que significa que 791 individuos presentaron esta carencia social.
- En el mismo año, el porcentaje de personas sin acceso a servicios de salud fue de 37.4%, equivalente a 589 personas.
- La carencia por acceso a la seguridad social afectó a 97.4% de la población, es decir 1,531 personas se encontraban bajo esta condición.
- El porcentaje de individuos que reportó habitar en viviendas con mala calidad de materiales y espacio insuficiente fue de 59.7% (938 personas).
- El porcentaje de personas que reportó habitar en viviendas sin disponibilidad de servicios básicos fue de 99.4%, lo que significa que las condiciones de vivienda no son las adecuadas para 1,563 personas.
- La incidencia de la carencia por acceso a la alimentación fue de 42.9%, es decir una población de 675 personas.



## SAN MARCIAL OZOLOTEPEC, OAXACA

III. INDICADORES ASOCIADOS AL ÍNDICE DE  
REZAGO SOCIALIII. 1 Indicadores vinculados con la aplicación de recursos  
del Fondo de Aportaciones para la Infraestructura Social  
(FAIS), (porcentajes y número de viviendas), 2010III.2 Otros indicadores (porcentajes, número de viviendas y  
personas), 2010

Fuente: Elaboración propia con información del CONEVAL y del INEGI

\*Indicadores no utilizados directamente en la construcción del índice de rezago social.

Nota: entre paréntesis se incluye el número de personas o viviendas con rezago para cada indicador.

Las incidencias de los rubros de infraestructura social a los que se destinarán los recursos del FAIS son:

- Viviendas que no disponen de drenaje (97.3% del total), viviendas con piso de tierra (43%), viviendas sin ningún bien (39.6%), viviendas que no disponen de energía eléctrica (26.2%), viviendas que no disponen de agua entubada de la red pública (14.3%) y viviendas con un solo cuarto (1.5%).

Las incidencias en otros indicadores de rezago social son:

- Viviendas que no disponen de lavadora (98.8% del total), viviendas que no disponen de refrigerador (90.5%), población de 15 años y más con educación básica incompleta (79.9%), población sin derechohabencia a servicios de salud (39.8%), población de 15 años o más analfabeta (31.7%), población de 6 a 14 años que no asiste a la escuela (7.1%) y viviendas sin excusado/sanitario (0.3%).

IV. INDICADORES DE REZAGO SOCIAL  
EN LOCALIDADES

TAMAÑO DE LOCALIDAD	POBLACION DE 15 AÑOS Y MÁS CON EDUCACIÓN BÁSICA INCOMPLETA, 2010		TAMAÑO DE LOCALIDAD	VIVIENDAS QUE NO DISPONEN DE AGUA ENTUBADA DE LA RED PÚBLICA, 2010	
Menor a 2,500 habitantes	San Marcial	469	Menor a 2,500 habitantes	San Marcial	12
	Ozolotepec			Ozolotepec	
	La Luz del Oriente	44		Morelos	9
	Llano San Esteban (San Esteban el Viejo)	41		La Luz del Oriente	6
	Cerro León	38		Cerro León	4
	Llano Pared (El Anonal)	24		Mogote el Guajolote	4
	Morelos	23		El Manzanal	3
	El Ocotal	16		El Ocotal	3
	Mogote el Guajolote	16		Llano San Esteban (San Esteban el Viejo)	1
	Piedra Calabaza	14		Piedra Calabaza	1
	La Cañada	11		Llano Pared (El Anonal)	1
Río el Coquito	9	Río el Coquito	0		
El Manzanal	8	La Cañada	0		
TAMAÑO DE LOCALIDAD	POBLACIÓN SIN DERECHOHABENCIA A SERVICIOS DE SALUD, 2010		TAMAÑO DE LOCALIDAD	VIVIENDAS QUE NO DISPONEN DE DRENAJE, 2010	
Menor a 2,500 habitantes	San Marcial	325	Menor a 2,500 habitantes	San Marcial	213
	Ozolotepec			Ozolotepec	
	La Luz del Oriente	89		La Luz del Oriente	17
	Llano Pared (El Anonal)	41		Llano San Esteban (San Esteban el Viejo)	17
	Cerro León	32		Cerro León	17
	Morelos	25		Llano Pared (El Anonal)	10
	Piedra Calabaza	22		Morelos	9
	Llano San Esteban (San Esteban el Viejo)	20		Piedra Calabaza	6
	La Cañada	12		Mogote el Guajolote	5
	El Ocotal	4		El Ocotal	5
	Mogote el Guajolote	3		El Manzanal	3
El Manzanal	0	Río el Coquito	3		
Río el Coquito	0	La Cañada	3		
TAMAÑO DE LOCALIDAD	VIVIENDAS CON PISO DE TIERRA, 2010		TAMAÑO DE LOCALIDAD	VIVIENDAS QUE NO DISPONEN DE ENERGÍA ELÉCTRICA, 2010	
Menor a 2,500 habitantes	San Marcial	58	Menor a 2,500 habitantes	Cerro León	17
	Ozolotepec			San Marcial	11
	Cerro León	16		Ozolotepec	
	Llano San Esteban (San Esteban el Viejo)	14		Llano Pared (El Anonal)	10
	La Luz del Oriente	11		La Luz del Oriente	6
	Morelos	8		Piedra Calabaza	6
	Piedra Calabaza	6		Llano San Esteban (San Esteban el Viejo)	5
	El Ocotal	5		El Ocotal	5
	Llano Pared (El Anonal)	4		Mogote el Guajolote	4
	Mogote el Guajolote	3		Morelos	3
	Río el Coquito	3		Río el Coquito	3
El Manzanal	2	La Cañada	3		
La Cañada	0	El Manzanal	2		
TAMAÑO DE LOCALIDAD	VIVIENDAS QUE NO DISPONEN DE EXCUSADO O SANITARIO, 2010				
Menor a 2,500 habitantes	San Marcial	1			
	Ozolotepec				
	La Luz del Oriente	0			
	Morelos	0			
	Llano San Esteban (San Esteban el Viejo)	0			
	El Manzanal	0			
	Cerro León	0			
	Mogote el Guajolote	0			
	Río el Coquito	0			
	Piedra Calabaza	0			
	Llano Pared (El Anonal)	0			
La Cañada	0				
El Ocotal	0				

Nota: para cada indicador se seleccionan 15 localidades: por estrato se incluyen las cinco localidades con el mayor número de personas o viviendas, según sea el caso, que presentan el rezago que mide el indicador. Este criterio de selección se aplica siempre y cuando se tenga información de 15 o más localidades en el municipio, y cinco o más localidades en cada estrato.