



SAN LUCAS ZOQUIÁPAM, OAXACA

I. INDICADORES SOCIODEMOGRÁFICOS

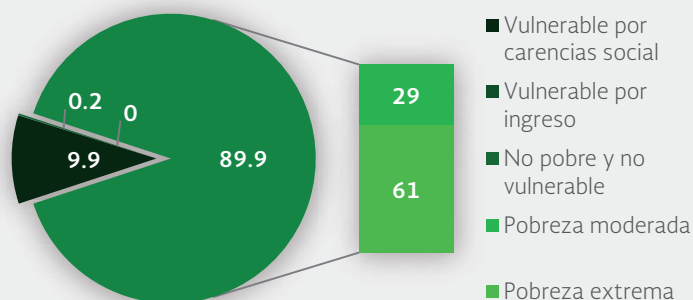
INDICADOR	SAN LUCAS ZOQUIÁPAM (MUNICIPIO)	OAXACA (ESTADO)
Población total, 2010	7,554	3,801,962
Total de hogares y viviendas particulares habitadas, 2010	1,791	934,471
Tamaño promedio de los hogares (personas), 2010	4.2	4
Hogares con jefatura femenina, 2010	394	240,561
Grado promedio de escolaridad de la población de 15 o más años, 2010	4.5	6.9
Total de escuelas en educación básica y media superior, 2010	39	12,979
Personal médico (personas), 2010	4	5,799
Unidades médicas, 2010	4	1,530
Número promedio de carencias para la población en situación de pobreza, 2010	3.9	3.2
Número promedio de carencias para la población en situación de pobreza extrema, 2010	4.2	4.0

Fuentes: Elaboración propia con información del INEGI y CONEVAL.

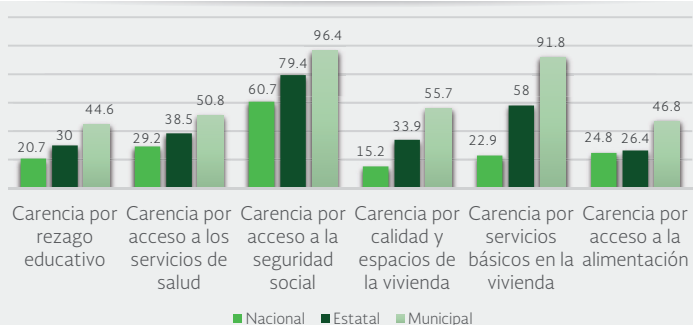
- La población total del municipio en 2010 fue de 7,554 personas, lo cual representó el 0.2% de la población en el estado.
- En el mismo año había en el municipio 1,791 hogares (0.2% del total de hogares en la entidad), de los cuales 394 estaban encabezados por jefas de familia (0.2% del total de la entidad).
- El tamaño promedio de los hogares en el municipio fue de 4.2 integrantes, mientras que en el estado el tamaño promedio fue de 4 integrantes.
- El grado promedio de escolaridad de la población de 15 años o más en el municipio era en 2010 de 4.5, frente al grado promedio de escolaridad de 6.9 en la entidad.
- En 2010, el municipio contaba con 14 escuelas preescolares (0.3% del total estatal), 17 primarias (0.3% del total) y siete secundarias (0.3%). Además, el municipio contaba con un bachillerato (0.2%) y ninguna escuela de formación para el trabajo. El municipio también contaba con 15 primarias indígenas (0.9%).
- Las unidades médicas en el municipio eran cuatro (0.3% del total de unidades médicas del estado).
- El personal médico era de cuatro personas (0.1% del total de médicos en la entidad) y la razón de médicos por unidad médica era de 1, frente a la razón de 3.8 en todo el estado.

II. MEDICIÓN MULTIDIMENSIONAL DE LA POBREZA

Indicadores de pobreza y vulnerabilidad (porcentajes), 2010



Indicadores de carencia social (porcentajes), 2010

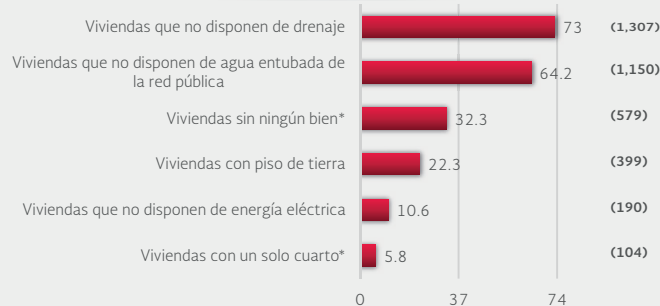
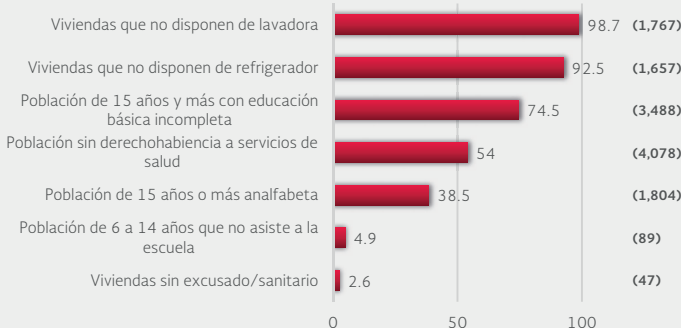


Fuente: Elaboración propia con información de CONEVAL.

- En 2010, 6,398 individuos (89.9% del total de la población) se encontraban en pobreza, de los cuales 2,061 (29%) presentaban pobreza moderada y 4,337 (61%) estaban en pobreza extrema.
- En 2010, la condición de rezago educativo afectó a 44.6% de la población, lo que significa que 3,172 individuos presentaron esta carencia social.
- En el mismo año, el porcentaje de personas sin acceso a servicios de salud fue de 50.8%, equivalente a 3,617 personas.
- La carencia por acceso a la seguridad social afectó a 96.4% de la población, es decir 6,861 personas se encontraban bajo esta condición.
- El porcentaje de individuos que reportó habitar en viviendas con mala calidad de materiales y espacio insuficiente fue de 55.7% (3,967 personas).
- El porcentaje de personas que reportó habitar en viviendas sin disponibilidad de servicios básicos fue de 91.8%, lo que significa que las condiciones de vivienda no son las adecuadas para 6,531 personas.
- La incidencia de la carencia por acceso a la alimentación fue de 46.8%, es decir una población de 3,331 personas.



SAN LUCAS ZOQUIÁPAM, OAXACA

III. INDICADORES ASOCIADOS AL ÍNDICE DE
REZAGO SOCIAL**III. 1 Indicadores vinculados con la aplicación de recursos
del Fondo de Aportaciones para la Infraestructura Social
(FAIS), (porcentajes y número de viviendas), 2010****III.2 Otros indicadores (porcentajes, número de viviendas y
personas), 2010**

Fuente: Elaboración propia con información del CONEVAL y del INEGI

*Indicadores no utilizados directamente en la construcción del índice de rezago social.

Nota: entre paréntesis se incluye el número de personas o viviendas con rezago para cada indicador.

Las incidencias de los rubros de infraestructura social a los que se destinarán los recursos del FAIS son:

- Viviendas que no disponen de drenaje (73% del total), viviendas que no disponen de agua entubada de la red pública (64.2%), viviendas sin ningún bien (32.3%), viviendas con piso de tierra (22.3%), viviendas que no disponen de energía eléctrica (10.6%) y viviendas con un solo cuarto (5.8%).

Las incidencias en otros indicadores de rezago social son:

- Viviendas que no disponen de lavadora (98.7% del total), viviendas que no disponen de refrigerador (92.5%), población de 15 años y más con educación básica incompleta (74.5%), población sin derechohabiencia a servicios de salud (54%), población de 15 años o más analfabeta (38.5%), población de 6 a 14 años que no asiste a la escuela (4.9%) y viviendas sin excusado/sanitario (2.6%).

IV. INDICADORES DE REZAGO SOCIAL
EN LOCALIDADES

TAMAÑO DE LOCALIDAD	POBLACION DE 15 AÑOS Y MÁS CON EDUCACIÓN BÁSICA INCOMPLETA, 2010		TAMAÑO DE LOCALIDAD	VIVIENDAS QUE NO DISPONEN DE AGUA ENTUBADA DE LA RED PÚBLICA, 2010	
Menor a 2,500 habitantes	San Isidro Zoquiápam	401	Menor a 2,500 habitantes	San José Vista	114
	Los Frailes	266		Hermosa	87
	Agua de Niño	237		Loma Ocotitlán	79
	San Marcos	191		Peña Blanca	70
	Liquidámbar	188		Guadalupe	66
	El Paxtle	185		Agua de Niño	59
	Peña Blanca	178		Tierra Colorada	58
	Guadalupe	172		San Isidro Zoquiápam	56
	San José Vista	164		Buena Vista	55
	Hermosa	161		El Paxtle	53
	Peña Colorada	143		San Juan la Unión	51
	San Lucas Zoquiápam	131		San Martín	50
	Loma Ocotitlán	119		El Vizaje	45
	El Vizaje	114		Los Frailes	40
	Buena Vista	113		San Martín San Isidro	33
	Tierra Colorada			Loma Izote	
	San Martín				
TAMAÑO DE LOCALIDAD	POBLACIÓN SIN DERECHOHABIENCIA A SERVICIOS DE SALUD, 2010		TAMAÑO DE LOCALIDAD	VIVIENDAS QUE NO DISPONEN DE DRENAJE, 2010	
Menor a 2,500 habitantes	Agua de Niño	412	Menor a 2,500 habitantes	San Isidro Zoquiápam	161
	San Marcos	361		Agua de Niño	138
	Liquidámbar	352		Los Frailes	115
	San José Vista	333		San Marcos	84
	Hermosa	282		Liquidámbar	83
	El Paxtle	223		Guadalupe	78
	Loma Ocotitlán	217		Peña Blanca	77
	Peña Colorada	210		El Vizaje	57
	Guadalupe	202		San Martín	51
	San Lucas Zoquiápam	157		Tierra Colorada	50
	San Juan la Unión	129		San Martín San Isidro	40
	Loma Izote	129		San José Vista	39
	Los Frailes	112		Hermosa	39
	San Isidro Zoquiápam	110		San Juan la Unión	38
	Tierra Colorada	104		Loma Izote	31
	El Vizaje			San Lucas Zoquiápam	
	Peña Blanca				
TAMAÑO DE LOCALIDAD	VIVIENDAS CON PISO DE TIERRA, 2010		TAMAÑO DE LOCALIDAD	VIVIENDAS QUE NO DISPONEN DE ENERGÍA ELÉCTRICA, 2010	
Menor a 2,500 habitantes	San Isidro Zoquiápam	38	Menor a 2,500 habitantes	San Isidro Zoquiápam	21
	Los Frailes	37		Agua Negra	18
	El Paxtle	35		Los Frailes	17
	Agua de Niño	29		Peña Colorada	15
	Peña Blanca	29		Loma Ocotitlán	13
	Peña Colorada	22		Llano de Álamo	9
	San Martín	21		Peña Blanca	9
	El Vizaje	19		El Vizaje	9
	San Juan la Unión	17		Agua de Niño	8
	Guadalupe	17		San Marcos	8
	San Marcos	16		Liquidámbar	8
	Liquidámbar	14		San Martín San Isidro	8
	Loma Ocotitlán	12		San José Vista	7
	San Lucas Zoquiápam	12		Hermosa	6
	San Martín San Isidro	12		San Juan la Unión	6
	Buena Vista	10		Guadalupe	6
				El Paxtle	6
TAMAÑO DE LOCALIDAD	VIVIENDAS QUE NO DISPONEN DE EXCUSADO O SANITARIO, 2010				
Menor a 2,500 habitantes	El Vizaje	8	Nota: para cada indicador se seleccionaron 15 localidades; por estrato se incluyen las cinco localidades con el mayor número de personas o viviendas, según sea el caso, que presentan el rezago que mide el indicador. Este criterio de selección se aplica siempre y cuando se tenga información de 15 o más localidades en el municipio, y cinco o más localidades en cada estrato.		
	Peña Colorada	6			
	Agua de Niño	5			
	San Martín	5			
	San Lucas Zoquiápam	4			
	Los Frailes	4			
	Loma Ocotitlán	3			
	San Isidro Zoquiápam	2			
	Peña Blanca	2			
	Loma de Águila	2			
	San Juan la Unión	1			
	Guadalupe	1			
	Buena Vista	1			
	El Paxtle	1			
	Tierra Colorada	1			

Nota: para cada indicador se seleccionan 15 localidades; por estrato se incluyen las cinco localidades con el mayor número de personas o viviendas, según sea el caso, que presentan el rezago que mide el indicador. Este criterio de selección se aplica siempre y cuando se tenga información de 15 o más localidades en el municipio, y cinco o más localidades en cada estrato.