



## SAN LUCAS OJITLÁN, OAXACA

## I. INDICADORES SOCIODEMOGRÁFICOS

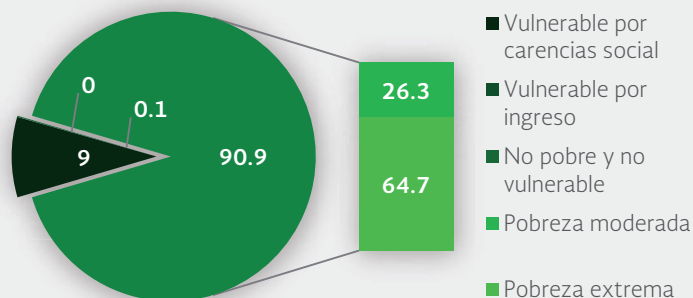
| INDICADOR  | SAN LUCAS<br>OJITLÁN<br>(MUNICIPIO) | OAXACA<br>(ESTADO) |
|--|-------------------------------------|--------------------|
| Población total, 2010  | 21,514                              | 3,801,962          |
| Total de hogares y viviendas particulares habitadas, 2010                            | 4,659                               | 934,471            |
| Tamaño promedio de los hogares (personas), 2010                                      | 4.6                                 | 4                  |
| Hogares con jefatura femenina, 2010  | 878                                 | 240,561            |
| Grado promedio de escolaridad de la población de 15 o más años, 2010                 | 5.9                                 | 6.9                |
| Total de escuelas en educación básica y media superior, 2010                         | 100                                 | 12,979             |
| Personal médico (personas), 2010   | 16                                  | 5,799              |
| Unidades médicas, 2010   | 6                                   | 1,530              |
| Número promedio de carencias para la población en situación de pobreza, 2010         | 4.0                                 | 3.2                |
| Número promedio de carencias para la población en situación de pobreza extrema, 2010 | 4.2                                 | 4.0                |

Fuentes: Elaboración propia con información del INEGI y CONEVAL.

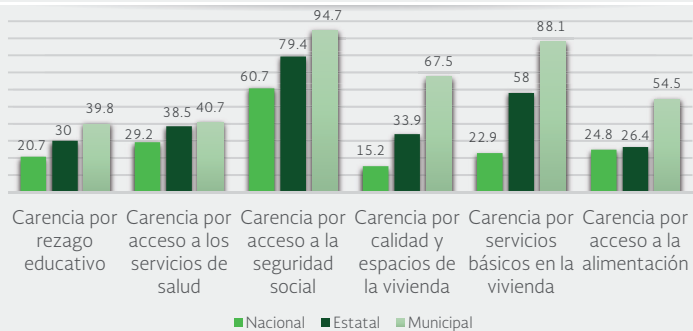
- La población total del municipio en 2010 fue de 21,514 personas, lo cual representó el 0.6% de la población en el estado.
- En el mismo año había en el municipio 4,659 hogares (0.5% del total de hogares en la entidad), de los cuales 878 estaban encabezados por jefas de familia (0.4% del total de la entidad).
- El tamaño promedio de los hogares en el municipio fue de 4.6 integrantes, mientras que en el estado el tamaño promedio fue de 4 integrantes.
- El grado promedio de escolaridad de la población de 15 años o más en el municipio era en 2010 de 5.9, frente al grado promedio de escolaridad de 6.9 en la entidad.
- En 2010, el municipio contaba con 37 escuelas preescolares (0.8% del total estatal), 51 primarias (0.9% del total) y diez secundarias (0.5%). Además, el municipio contaba con dos bachilleratos (0.3%) y ninguna escuela de formación para el trabajo. El municipio también contaba con 41 primarias indígenas (2.4%).
- Las unidades médicas en el municipio eran seis (0.4% del total de unidades médicas del estado).
- El personal médico era de 16 personas (0.3% del total de médicos en la entidad) y la razón de médicos por unidad médica era de 2.7, frente a la razón de 3.8 en todo el estado.

## II. MEDICIÓN MULTIDIMENSIONAL DE LA POBREZA

Indicadores de pobreza y vulnerabilidad (porcentajes), 2010



Indicadores de carencia social (porcentajes), 2010

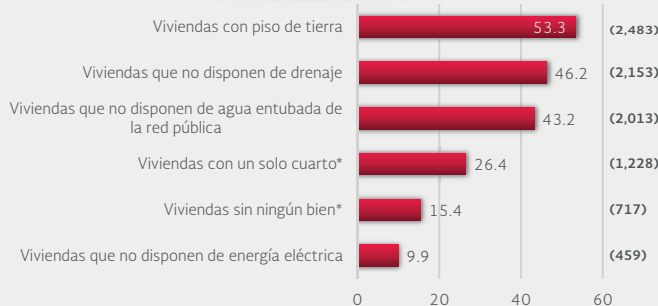
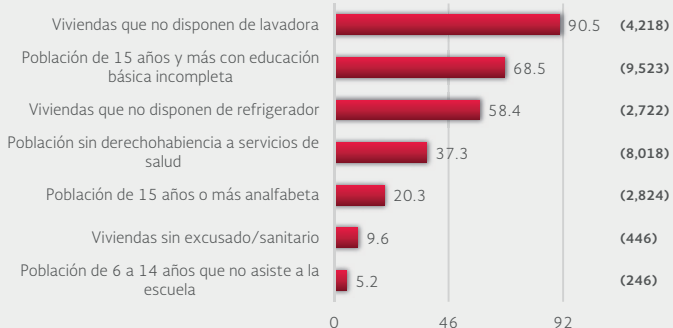


Fuente: Elaboración propia con información de CONEVAL.

- En 2010, 18,903 individuos (90.9% del total de la población) se encontraban en pobreza, de los cuales 5,460 (26.3%) presentaban pobreza moderada y 13,444 (64.7%) estaban en pobreza extrema.
- En 2010, la condición de rezago educativo afectó a 39.8% de la población, lo que significa que 8,280 individuos presentaron esta carencia social.
- En el mismo año, el porcentaje de personas sin acceso a servicios de salud fue de 40.7%, equivalente a 8,471 personas.
- La carencia por acceso a la seguridad social afectó a 94.7% de la población, es decir 19,697 personas se encontraban bajo esta condición.
- El porcentaje de individuos que reportó habitar en viviendas con mala calidad de materiales y espacio insuficiente fue de 67.5% (14,030 personas).
- El porcentaje de personas que reportó habitar en viviendas sin disponibilidad de servicios básicos fue de 88.1%, lo que significa que las condiciones de vivienda no son las adecuadas para 18,315 personas.
- La incidencia de la carencia por acceso a la alimentación fue de 54.5%, es decir una población de 11,336 personas.



## SAN LUCAS OJITLÁN, OAXACA

III. INDICADORES ASOCIADOS AL ÍNDICE DE  
REZAGO SOCIALIII.1 Indicadores vinculados con la aplicación de recursos  
del Fondo de Aportaciones para la Infraestructura Social  
(FAIS), (porcentajes y número de viviendas), 2010III.2 Otros indicadores (porcentajes, número de viviendas y  
personas), 2010

Fuente: Elaboración propia con información del CONEVAL y del INEGI

\*Indicadores no utilizados directamente en la construcción del índice de rezago social.

Nota: entre paréntesis se incluye el número de personas o viviendas con rezago para cada indicador.

Las incidencias de los rubros de infraestructura social a los que se destinarán los recursos del FAIS son:

- Viviendas con piso de tierra (53.3% del total), viviendas que no disponen de drenaje (46.2%), viviendas que no disponen de agua entubada de la red pública (43.2%), viviendas con un solo cuarto (26.4%), viviendas sin ningún bien (15.4%) y viviendas que no disponen de energía eléctrica (9.9%).

Las incidencias en otros indicadores de rezago social son:

- Viviendas que no disponen de lavadora (90.5% del total), población de 15 años y más con educación básica incompleta (68.5%), viviendas que no disponen de refrigerador (58.4%), población sin derechohabiencia a servicios de salud (37.3%), población de 15 años o más analfabeta (20.3%), viviendas sin excusado/sanitario (9.6%) y población de 6 a 14 años que no asiste a la escuela (5.2%).

IV. INDICADORES DE REZAGO SOCIAL  
EN LOCALIDADES

| TAMAÑO DE LOCALIDAD             | POBLACIÓN DE 15 AÑOS Y MÁS CON EDUCACIÓN BÁSICA INCOMPLETA, 2010 | TAMAÑO DE LOCALIDAD  | VIVIENDAS QUE NO DISPONEN DE AGUA ENTUBADA DE LA RED PÚBLICA, 2010 |
|---------------------------------|--|--|--|
| Menor a 2,500 habitantes        | Macín Grande 785   | Menor a 2,500 habitantes   | Playa de Soyaltepec 119  |
|                                 | Loma de Cedro 378  |  | Laguna Arroyo Grande 104   |
|                                 | Vista Hermosa 325  |  | Los Ideales 93   |
|                                 | Yucatán 302  |  | Loma de Cedro 90   |
|                                 | Laguna Arroyo Grande 294   |  | San José Lagunas 86  |
|                                 | Loma de Piedra 284   |  | Loma de Piedra 85  |
|                                 | San José Lagunas 271   |  | Cacahuatal 84  |
|                                 | Playa de Soyaltepec 264  |  | Macín Grande 62  |
|                                 | Arroyo Camalote 248  |  | Arroyo Camarón 61  |
|                                 | Cacahuatal 222   |  | Buenavista 61  |
| Entre 2,500 y 14,999 habitantes | Villa de Guadalupe 220   | Entre 2,500 y 14,999 habitantes  | Arroyo Camalote 53   |
|                                 | Cerro de Oro 216   |  | Arroyo Manantial 45  |
|                                 | Loma San Bernabé 198   |  | Arroyo Caracol Arriba 44   |
|                                 | El Mirador 190   |  | Villa de Guadalupe 42  |
|                                 | San Lucas Ojitlán 2,349  |  | San Lucas Ojitlán 340  |
| TAMAÑO DE LOCALIDAD             | POBLACIÓN SIN DERECHOHABIENTA A SERVICIOS DE SALUD, 2010         | TAMAÑO DE LOCALIDAD  | VIVIENDAS QUE NO DISPONEN DE DRENAJE, 2010                         |
| Menor a 2,500 habitantes        | Loma de Cedro 716  | Menor a 2,500 habitantes   | Macín Grande 178   |
|                                 | San José Lagunas 384   |  | Loma de Cedro 122  |
|                                 | Los Ideales 332  |  | Yucatán 117  |
|                                 | Yucatán 328  |  | Playa de Soyaltepec 113  |
|                                 | Laguna Arroyo Grande 264   |  | San José Lagunas 108   |
|                                 | Cerro de Oro 258   |  | Vista Hermosa 105  |
|                                 | Macín Grande 241   |  | Loma de Piedra 99  |
|                                 | Vista Hermosa 194  |  | Loma San Bernabé 84  |
|                                 | Loma de Piedra 180   |  | Arroyo Camalote 82   |
|                                 | Playa de Soyaltepec 155  |  | Cacahuatal 79  |
| Entre 2,500 y 14,999 habitantes | Arroyo Camalote 148  | Entre 2,500 y 14,999 habitantes  | Arroyo Camarón 68  |
|                                 | Buenavista 141   |  | Laguna Arroyo Grande 68  |
|                                 | La Laguna Escondida 136  |  | Villa de Guadalupe 67  |
|                                 | Arroyo Camarón 128   |  | El Mirador 54  |
|                                 | San Lucas Ojitlán 2,483  |  | San Lucas Ojitlán 231  |
| TAMAÑO DE LOCALIDAD             | VIVIENDAS CON PISO DE TIERRA, 2010                               | TAMAÑO DE LOCALIDAD  | VIVIENDAS QUE NO DISPONEN DE ENERGÍA ELÉCTRICA, 2010               |
| Menor a 2,500 habitantes        | Macín Grande 190   | Menor a 2,500 habitantes   | Villa de Guadalupe 28  |
|                                 | Vista Hermosa 114  |  | Arroyo Camalote 22   |
|                                 | Yucatán 108  |  | Nueva Colonia José 21  |
|                                 | Loma de Cedro 98   |  | López Portillo 21  |
|                                 | Playa de Soyaltepec 84   |  | Yucatán 20   |
|                                 | San José Lagunas 81  |  | Playa de Soyaltepec 18   |
|                                 | Loma de Piedra 76  |  | Cerro de Oro 16  |
|                                 | Cacahuatal 75  |  | Loma de Piedra 15  |
|                                 | Arroyo Camalote 72   |  | Arroyo Manantial 15  |
|                                 | Laguna Arroyo Grande 68  |  | Laguna Arroyo Grande 14  |
| Entre 2,500 y 14,999 habitantes | Loma San Bernabé 56  | Entre 2,500 y 14,999 habitantes  | San José Lagunas 14  |
|                                 | Arroyo Camarón 52  |  | Cacahuatal 13  |
|                                 | Villa de Guadalupe 47  |  | Arroyo Camarón 12  |
|                                 | Los Ideales 44   |  | Vista Hermosa 12   |
|                                 | San Lucas Ojitlán 554  |  | Loma de Cedro 11   |
|                                 | San Lucas Ojitlán 94   |  | San Lucas Ojitlán 94   |
| TAMAÑO DE LOCALIDAD             | VIVIENDAS QUE NO DISPONEN DE EXCUSADO O SANITARIO, 2010          | Nota: para cada indicador se seleccionan 15 localidades; por estrato se incluyen las cinco localidades con el mayor número de personas o viviendas, según sea el caso, que presentan el rezago que mide el indicador. Este criterio de selección se aplica siempre y cuando se tenga información de 15 o más localidades en el municipio, y cinco o más localidades en cada estrato. |  |
| Menor a 2,500 habitantes        | Arroyo Camalote 28   |  |  |
|                                 | Villa de Guadalupe 24  |  |  |
|                                 | Yucatán 22   |  |  |
|                                 | Loma de Piedra 21  |  |  |
|                                 | Buenavista 19  |  |  |
|                                 | Loma de Cedro 18   |  |  |
|                                 | Macín Grande 18  |  |  |
|                                 | Arroyo Camarón 17  |  |  |
|                                 | El Porvenir 16   |  |  |
|                                 | Arroyo Manantial 11  |  |  |
| Entre 2,500 y 14,999 habitantes | Cafetal Segundo 11   |  |  |
|                                 | Monte Bello 11   |  |  |
|                                 | Esperanza 11   |  |  |
|                                 | Laguna Arroyo Grande 10  |  |  |
|                                 | San Lucas Ojitlán 96   |  |  |