



SAN LORENZO ALBARRADAS, OAXACA

I. INDICADORES SOCIODEMOGRÁFICOS

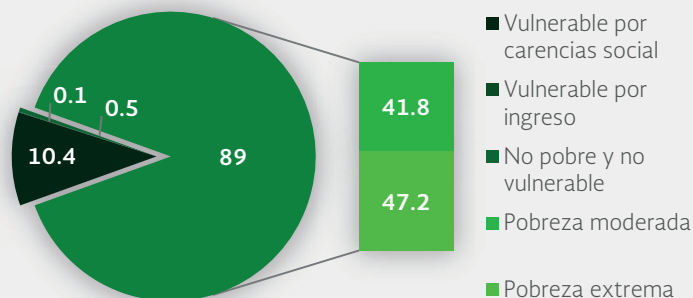
INDICADOR	SAN LORENZO ALBARRADAS (MUNICIPIO)	OAXACA (ESTADO)
Población total, 2010	2,708	3,801,962
Total de hogares y viviendas particulares habitadas, 2010	688	934,471
Tamaño promedio de los hogares (personas), 2010	3.9	4
Hogares con jefatura femenina, 2010	122	240,561
Grado promedio de escolaridad de la población de 15 o más años, 2010	5.2	6.9
Total de escuelas en educación básica y media superior, 2010	13	12,979
Personal médico (personas), 2010	1	5,799
Unidades médicas, 2010	1	1,530
Número promedio de carencias para la población en situación de pobreza, 2010	3.1	3.2
Número promedio de carencias para la población en situación de pobreza extrema, 2010	3.6	4.0

Fuentes: Elaboración propia con información del INEGI y CONEVAL.

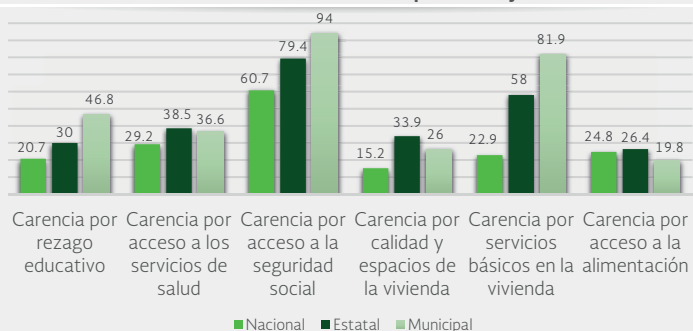
- La población total del municipio en 2010 fue de 2,708 personas, lo cual representó el 0.1% de la población en el estado.
- En el mismo año había en el municipio 688 hogares (0.1% del total de hogares en la entidad), de los cuales 122 estaban encabezados por jefas de familia (0.1% del total de la entidad).
- El tamaño promedio de los hogares en el municipio fue de 3.9 integrantes, mientras que en el estado el tamaño promedio fue de 4 integrantes.
- El grado promedio de escolaridad de la población de 15 años o más en el municipio era en 2010 de 5.2, frente al grado promedio de escolaridad de 6.9 en la entidad.
- En 2010, el municipio contaba con cinco escuelas preescolares (0.1% del total estatal), cinco primarias (0.1% del total) y tres secundarias (0.1%). Además, el municipio no contaba con ningún bachillerato y ninguna escuela de formación para el trabajo. El municipio también contaba con una primaria indígena (0.1%).
- El municipio contaba con una unidad médica (0.1% del total de unidades médicas del estado).
- El personal médico era de una persona (0% del total de médicos en la entidad) y la razón de médicos por unidad médica era de 1, frente a la razón de 3.8 en todo el estado.

II. MEDICIÓN MULTIDIMENSIONAL DE LA POBREZA

Indicadores de pobreza y vulnerabilidad (porcentajes), 2010



Indicadores de carencia social (porcentajes), 2010

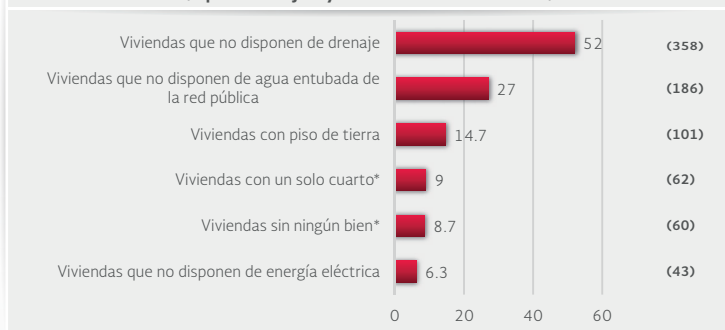
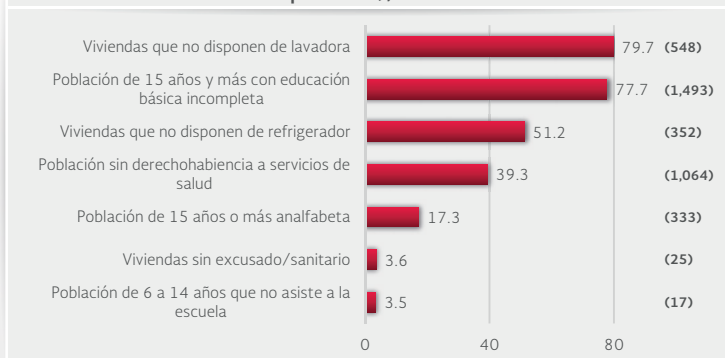


Fuente: Elaboración propia con información de CONEVAL.

- En 2010, 2,349 individuos (89% del total de la población) se encontraban en pobreza, de los cuales 1,103 (41.8%) presentaban pobreza moderada y 1,246 (47.2%) estaban en pobreza extrema.
- En 2010, la condición de rezago educativo afectó a 46.8% de la población, lo que significa que 1,236 individuos presentaron esta carencia social.
- En el mismo año, el porcentaje de personas sin acceso a servicios de salud fue de 36.6%, equivalente a 967 personas.
- La carencia por acceso a la seguridad social afectó a 94% de la población, es decir 2,481 personas se encontraban bajo esta condición.
- El porcentaje de individuos que reportó habitar en viviendas con mala calidad de materiales y espacio insuficiente fue de 26% (686 personas).
- El porcentaje de personas que reportó habitar en viviendas sin disponibilidad de servicios básicos fue de 81.9%, lo que significa que las condiciones de vivienda no son las adecuadas para 2,162 personas.
- La incidencia de la carencia por acceso a la alimentación fue de 19.8%, es decir una población de 522 personas.



SAN LORENZO ALBARRADAS, OAXACA

III. INDICADORES ASOCIADOS AL ÍNDICE DE
REZAGO SOCIALIII. 1 Indicadores vinculados con la aplicación de recursos
del Fondo de Aportaciones para la Infraestructura Social
(FAIS), (porcentajes y número de viviendas), 2010III.2 Otros indicadores (porcentajes, número de viviendas y
personas), 2010

Fuente: Elaboración propia con información del CONEVAL y del INEGI

*Indicadores no utilizados directamente en la construcción del índice de rezago social.

Nota: entre paréntesis se incluye el número de personas o viviendas con rezago para cada indicador.

Las incidencias de los rubros de infraestructura social a los que se destinarán los recursos del FAIS son:

- Viviendas que no disponen de drenaje (52% del total), viviendas que no disponen de agua entubada de la red pública (27%), viviendas con piso de tierra (14.7%), viviendas con un solo cuarto (9%), viviendas sin ningún bien (8.7%) y viviendas que no disponen de energía eléctrica (6.3%).

Las incidencias en otros indicadores de rezago social son:

- Viviendas que no disponen de lavadora (79.7% del total), población de 15 años y más con educación básica incompleta (77.7%), viviendas que no disponen de refrigerador (51.2%), población sin derechohabiencia a servicios de salud (39.3%), población de 15 años o más analfabeta (17.3%), viviendas sin excusado/sanitario (3.6%) y población de 6 a 14 años que no asiste a la escuela (3.5%).

IV. INDICADORES DE REZAGO SOCIAL
EN LOCALIDADES

TAMAÑO DE LOCALIDAD	POBLACIÓN DE 15 AÑOS Y MÁS CON EDUCACIÓN BÁSICA INCOMPLETA, 2010		TAMAÑO DE LOCALIDAD	VIVIENDAS QUE NO DISPONEN DE AGUA ENTUBADA DE LA RED PÚBLICA, 2010	
Menor a 2,500 habitantes	San Lorenzo	828	Menor a 2,500 habitantes	Roaguía	85
	Albarradas			San Lorenzo	75
	Santa Ana del Río	253		Albarradas	
	Roaguía	202		El Crucero (Agua del Rancho)	6
	San Bartolo	92		El Zompantle	3
	Cerrada del Rincón	18		Agua de Sal	2
	El Crucero (Agua del Rancho)	17		Santa Ana del Río	1
	El Zompantle	15		San Bartolo	0
	El Mirador	13		Tierra Colorada	0
	Tierra Colorada	12		Cerrada del Rincón	0
Agua de Sal	8	El Mirador	0		
TAMAÑO DE LOCALIDAD	POBLACIÓN SIN DERECHOHABIENCIA A SERVICIOS DE SALUD, 2010		TAMAÑO DE LOCALIDAD	VIVIENDAS QUE NO DISPONEN DE DRENAJE, 2010	
Menor a 2,500 habitantes	San Lorenzo	476	Menor a 2,500 habitantes	San Lorenzo	234
	Albarradas			Albarradas	
	Santa Ana del Río	214		Roaguía	85
	San Bartolo	185		Santa Ana del Río	12
	Roaguía	86		Agua de Sal	3
	El Mirador	27		Cerrada del Rincón	3
	Cerrada del Rincón	22		El Mirador	3
	El Zompantle	11		San Bartolo	2
	Tierra Colorada	5		El Crucero (Agua del Rancho)	1
	Agua de Sal	5		Tierra Colorada	1
El Crucero (Agua del Rancho)	2	El Zompantle	1		
TAMAÑO DE LOCALIDAD	VIVIENDAS CON PISO DE TIERRA, 2010		TAMAÑO DE LOCALIDAD	VIVIENDAS QUE NO DISPONEN DE ENERGÍA ELÉCTRICA, 2010	
Menor a 2,500 habitantes	San Lorenzo	55	Menor a 2,500 habitantes	San Lorenzo	18
	Albarradas			Albarradas	
	Roaguía	21		Roaguía	10
	Santa Ana del Río	6		El Zompantle	2
	San Bartolo	2		San Bartolo	1
	El Crucero (Agua del Rancho)	2		Santa Ana del Río	1
	El Zompantle	2		El Crucero (Agua del Rancho)	1
	Cerrada del Rincón	2		Tierra Colorada	0
	Tierra Colorada	1		Agua de Sal	0
	Agua de Sal	0		Cerrada del Rincón	0
El Mirador	0	El Mirador	0		
TAMAÑO DE LOCALIDAD	VIVIENDAS QUE NO DISPONEN DE EXCUSADO O SANITARIO, 2010				
Menor a 2,500 habitantes	San Lorenzo	12			
	Albarradas				
	Santa Ana del Río	4			
	El Crucero (Agua del Rancho)	2			
	Roaguía	1			
	San Bartolo	1			
	El Zompantle	1			
	Tierra Colorada	0			
	Agua de Sal	0			
	Cerrada del Rincón	0			
El Mirador	0				

Nota: para cada indicador se seleccionan 15 localidades; por estrato se incluyen las cinco localidades con el mayor número de personas o viviendas, según sea el caso, que presentan el rezago que mide el indicador. Este criterio de selección se aplica siempre y cuando se tenga información de 15 o más localidades en el municipio, y cinco o más localidades en cada estrato.