



SAN JUAN TEPOSCOLULA, OAXACA

I. INDICADORES SOCIODEMOGRÁFICOS

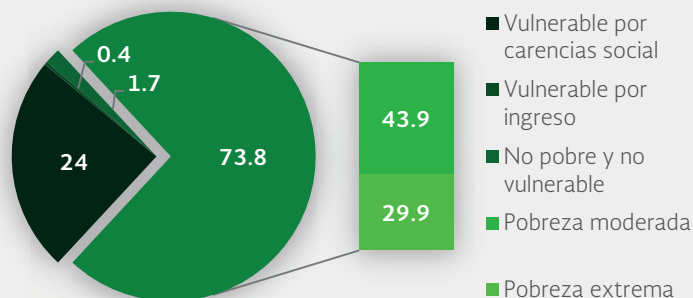
INDICADOR	SAN JUAN TEPOSCOLULA (MUNICIPIO)	OAXACA (ESTADO)
Población total, 2010	1,340	3,801,962
Total de hogares y viviendas particulares habitadas, 2010	361	934,471
Tamaño promedio de los hogares (personas), 2010	3.6	4
Hogares con jefatura femenina, 2010	82	240,561
Grado promedio de escolaridad de la población de 15 o más años, 2010	6.3	6.9
Total de escuelas en educación básica y media superior, 2010	8	12,979
Personal médico (personas), 2010	1	5,799
Unidades médicas, 2010	1	1,530
Número promedio de carencias para la población en situación de pobreza, 2010	3.3	3.2
Número promedio de carencias para la población en situación de pobreza extrema, 2010	3.8	4.0

Fuentes: Elaboración propia con información del INEGI y CONEVAL.

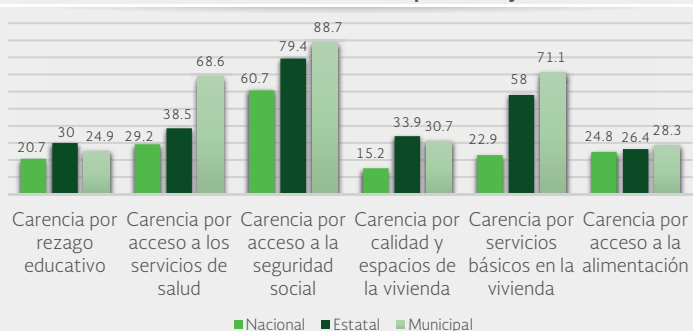
- La población total del municipio en 2010 fue de 1,340 personas, lo cual representó el 0% de la población en el estado.
- En el mismo año había en el municipio 361 hogares (0% del total de hogares en la entidad), de los cuales 82 estaban encabezados por jefas de familia (0% del total de la entidad).
- El tamaño promedio de los hogares en el municipio fue de 3.6 integrantes, mientras que en el estado el tamaño promedio fue de 4 integrantes.
- El grado promedio de escolaridad de la población de 15 años o más en el municipio era en 2010 de 6.3, frente al grado promedio de escolaridad de 6.9 en la entidad.
- En 2010, el municipio contaba con dos escuelas preescolares (0% del total estatal), cuatro primarias (0.1% del total) y dos secundarias (0.1%). Además, el municipio no contaba con ningún bachillerato y ninguna escuela de formación para el trabajo.
- El municipio contaba con una unidad médica (0.1% del total de unidades médicas del estado).
- El personal médico era de una persona (0% del total de médicos en la entidad) y la razón de médicos por unidad médica era de 1, frente a la razón de 3.8 en todo el estado.

II. MEDICIÓN MULTIDIMENSIONAL DE LA POBREZA

Indicadores de pobreza y vulnerabilidad (porcentajes), 2010



Indicadores de carencia social (porcentajes), 2010

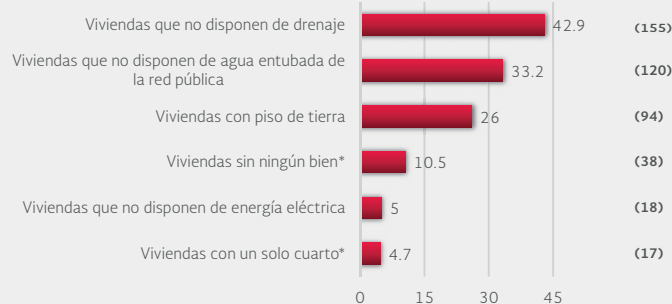
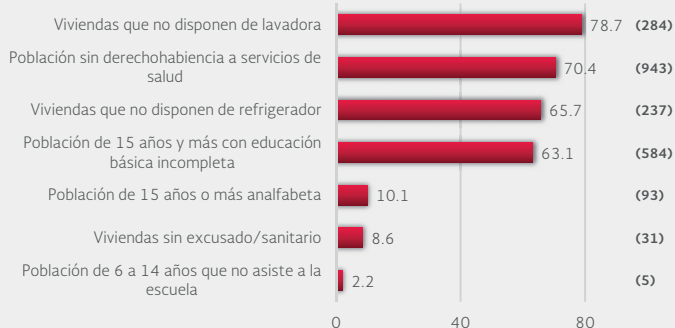


Fuente: Elaboración propia con información de CONEVAL.

- En 2010, 960 individuos (73.8% del total de la población) se encontraban en pobreza, de los cuales 572 (43.9%) presentaban pobreza moderada y 389 (29.9%) estaban en pobreza extrema.
- En 2010, la condición de rezago educativo afectó a 24.9% de la población, lo que significa que 324 individuos presentaron esta carencia social.
- En el mismo año, el porcentaje de personas sin acceso a servicios de salud fue de 68.6%, equivalente a 893 personas.
- La carencia por acceso a la seguridad social afectó a 88.7% de la población, es decir 1,154 personas se encontraban bajo esta condición.
- El porcentaje de individuos que reportó habitar en viviendas con mala calidad de materiales y espacio insuficiente fue de 30.7% (400 personas).
- El porcentaje de personas que reportó habitar en viviendas sin disponibilidad de servicios básicos fue de 71.1%, lo que significa que las condiciones de vivienda no son las adecuadas para 925 personas.
- La incidencia de la carencia por acceso a la alimentación fue de 28.3%, es decir una población de 368 personas.



SAN JUAN TEPOSCOLULA, OAXACA

III. INDICADORES ASOCIADOS AL ÍNDICE DE
REZAGO SOCIALIII.1 Indicadores vinculados con la aplicación de recursos
del Fondo de Aportaciones para la Infraestructura Social
(FAIS), (porcentajes y número de viviendas), 2010III.2 Otros indicadores (porcentajes, número de viviendas y
personas), 2010

Fuente: Elaboración propia con información del CONEVAL y del INEGI

*Indicadores no utilizados directamente en la construcción del índice de rezago social.

Nota: entre paréntesis se incluye el número de personas o viviendas con rezago para cada indicador.

Las incidencias de los rubros de infraestructura social a los que se destinarán los recursos del FAIS son:

- Viviendas que no disponen de drenaje (42.9% del total), viviendas que no disponen de agua entubada de la red pública (33.2%), viviendas con piso de tierra (26%), viviendas sin ningún bien (10.5%), viviendas que no disponen de energía eléctrica (5%) y viviendas con un solo cuarto (4.7%).

Las incidencias en otros indicadores de rezago social son:

- Viviendas que no disponen de lavadora (78.7% del total), población sin derechohabiencia a servicios de salud (70.4%), viviendas que no disponen de refrigerador (65.7%), población de 15 años y más con educación básica incompleta (63.1%), población de 15 años o más analfabeta (10.1%), viviendas sin excusado/sanitario (8.6%) y población de 6 a 14 años que no asiste a la escuela (2.2%).

IV. INDICADORES DE REZAGO SOCIAL
EN LOCALIDADES

TAMAÑO DE LOCALIDAD	POBLACION DE 15 AÑOS Y MÁS CON EDUCACIÓN BÁSICA INCOMPLETA, 2010	TAMAÑO DE LOCALIDAD	VIVIENDAS QUE NO DISPONEN DE AGUA ENTUBADA DE LA RED PÚBLICA, 2010	
Menor a 2,500 habitantes	San Juan Teposcolula	176	San Miguel Marcos	34
	San Miguel Marcos	109	Pérez	23
	Pérez	84	La Rosa	16
	Refugio de Morelos	61	Refugio de Morelos	15
	La Rosa	35	Santa María	5
	Santa María	27	Pozoltepec	5
	Pozoltepec	17	Reforma	5
	Desviación Yucudaa	16	La Siempre Viva	4
	La Garita	14	San Juan Teposcolula	4
	La Siempre Viva	14	Desviación Yucudaa	4
	Río Colorado (Rancho Yusadolo)	14	La Cieneguilla	4
	Reforma	13	Río Colorado (Rancho Yusadolo)	3
	Barrio de los Osorno	6	Yusadolo)	3
	Tierra Blanca	5	Satayuco	3
	Satayuco	3	La Garita	3
El Calvario	2	Barrio de los Osorno	1	
La Cieneguilla		El Calvario	0	
		Tierra Blanca	0	
TAMAÑO DE LOCALIDAD	POBLACIÓN SIN DERECHOHABIENCIA A SERVICIOS DE SALUD, 2010	TAMAÑO DE LOCALIDAD	VIVIENDAS QUE NO DISPONEN DE DRENAJE, 2010	
Menor a 2,500 habitantes	San Juan Teposcolula	369	San Juan Teposcolula	45
	Refugio de Morelos	109	San Miguel Marcos	32
	San Miguel Marcos	89	Pérez	17
	Pérez	83	Refugio de Morelos	16
	La Rosa	57	La Rosa	10
	Santa María	56	Desviación Yucudaa	9
	Pozoltepec	43	Santa María	6
	Desviación Yucudaa	23	Pozoltepec	5
	La Garita	22	La Siempre Viva	4
	Barrio de los Osorno	18	Río Colorado (Rancho Yusadolo)	3
	La Siempre Viva	18	Tierra Blanca	3
	Río Colorado (Rancho Yusadolo)	16	Satayuco	3
	Yusadolo)	15	La Garita	2
	Tierra Blanca	10	La Cieneguilla	2
	El Calvario	9	Reforma	1
Reforma		El Calvario	0	
Satayuco		Barrio de los Osorno	0	
La Cieneguilla				
TAMAÑO DE LOCALIDAD	VIVIENDAS CON PISO DE TIERRA, 2010	TAMAÑO DE LOCALIDAD	VIVIENDAS QUE NO DISPONEN DE ENERGÍA ELÉCTRICA, 2010	
Menor a 2,500 habitantes	San Miguel Marcos	35	San Miguel Marcos	7
	Pérez	19	Pérez	4
	Refugio de Morelos	15	Refugio de Morelos	2
	San Juan Teposcolula	8	San Juan Teposcolula	2
	La Rosa	4	La Rosa	1
	Río Colorado (Rancho Yusadolo)	3	Santa María	1
	Desviación Yucudaa	3	Pozoltepec	1
	Reforma	2	Río Colorado (Rancho Yusadolo)	1
	La Siempre Viva	2	Yusadolo)	1
	Barrio de los Osorno	2	La Siempre Viva	0
	Santa María	1	Desviación Yucudaa	0
	Pozoltepec	1	La Cieneguilla	0
	La Cieneguilla	1	Reforma	0
	La Garita	0	Satayuco	0
	Satayuco	0	La Garita	0
El Calvario	0	El Calvario	0	
Tierra Blanca	0	Tierra Blanca	0	
		Barrio de los Osorno	0	
TAMAÑO DE LOCALIDAD	VIVIENDAS QUE NO DISPONEN DE EXCUSADO O SANITARIO, 2010	Nota: para cada indicador se seleccionan 15 localidades: por estrato se incluyen las cinco localidades con el mayor número de personas o viviendas, según sea el caso, que presentan el rezago que mide el indicador. Este criterio de selección se aplica siempre y cuando se tenga información de 15 o más localidades en el municipio, y cinco o más localidades en cada estrato.		
Menor a 2,500 habitantes	San Miguel Marcos	12		
	Pérez	5		
	San Juan Teposcolula	4		
	Refugio de Morelos	2		
	La Rosa	2		
	Río Colorado (Rancho Yusadolo)	2		
	La Garita	2		
	La Cieneguilla	1		
	Satayuco	1		
	La Siempre Viva	1		
	Barrio de los Osorno	1		
	Santa María	0		
	Pozoltepec	0		
	Desviación Yucudaa	0		
	Reforma	0		
El Calvario	0			
Tierra Blanca	0			