



SAN ILDEFONSO VILLA ALTA, OAXACA

I. INDICADORES SOCIODEMOGRÁFICOS

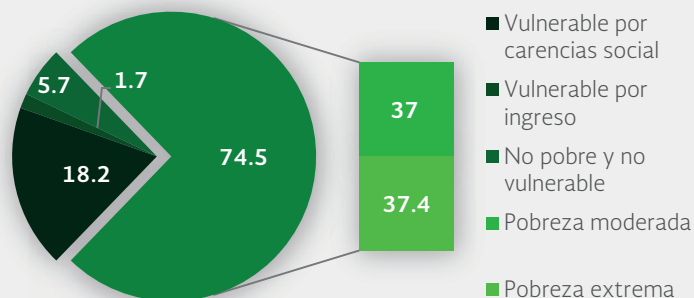
INDICADOR	SAN ILDEFONSO VILLA ALTA (MUNICIPIO)	OAXACA (ESTADO)
Población total, 2010	3,478	3,801,962
Total de hogares y viviendas particulares habitadas, 2010	1,005	934,471
Tamaño promedio de los hogares (personas), 2010	3.5	4
Hogares con jefatura femenina, 2010	220	240,561
Grado promedio de escolaridad de la población de 15 o más años, 2010	5.9	6.9
Total de escuelas en educación básica y media superior, 2010	16	12,979
Personal médico (personas), 2010	27	5,799
Unidades médicas, 2010	2	1,530
Número promedio de carencias para la población en situación de pobreza, 2010	3.5	3.2
Número promedio de carencias para la población en situación de pobreza extrema, 2010	3.9	4.0

Fuentes: Elaboración propia con información del INEGI y CONEVAL.

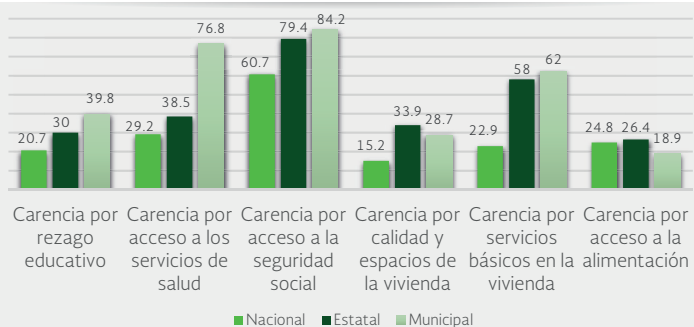
- La población total del municipio en 2010 fue de 3,478 personas, lo cual representó el 0.1% de la población en el estado.
- En el mismo año había en el municipio 1,005 hogares (0.1% del total de hogares en la entidad), de los cuales 220 estaban encabezados por jefas de familia (0.1% del total de la entidad).
- El tamaño promedio de los hogares en el municipio fue de 3.5 integrantes, mientras que en el estado el tamaño promedio fue de 4 integrantes.
- El grado promedio de escolaridad de la población de 15 años o más en el municipio era en 2010 de 5.9, frente al grado promedio de escolaridad de 6.9 en la entidad.
- En 2010, el municipio contaba con seis escuelas preescolares (0.1% del total estatal), seis primarias (0.1% del total) y tres secundarias (0.1%). Además, el municipio contaba con un bachillerato (0.2%) y ninguna escuela de formación para el trabajo. El municipio también contaba con dos primarias indígenas (0.1%).
- Las unidades médicas en el municipio eran dos (0.1% del total de unidades médicas del estado).
- El personal médico era de 27 personas (0.5% del total de médicos en la entidad) y la razón de médicos por unidad médica era de 13.5, frente a la razón de 3.8 en todo el estado.

II. MEDICIÓN MULTIDIMENSIONAL DE LA POBREZA

Indicadores de pobreza y vulnerabilidad (porcentajes), 2010



Indicadores de carencia social (porcentajes), 2010

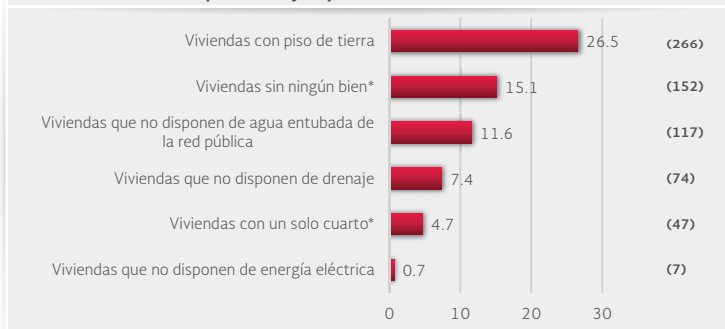
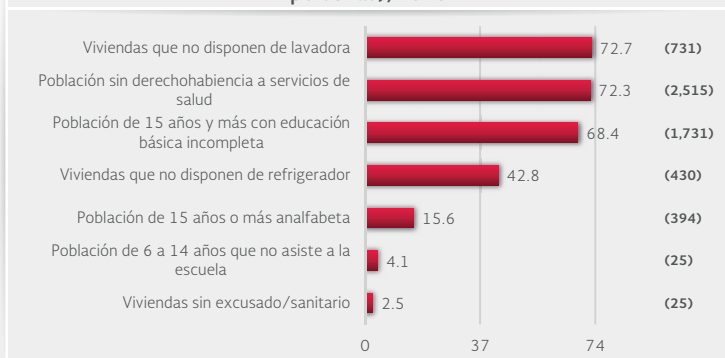


Fuente: Elaboración propia con información de CONEVAL.

- En 2010, 2,299 individuos (74.5% del total de la población) se encontraban en pobreza, de los cuales 1,144 (37%) presentaban pobreza moderada y 1,156 (37.4%) estaban en pobreza extrema.
- En 2010, la condición de rezago educativo afectó a 39.8% de la población, lo que significa que 1,228 individuos presentaron esta carencia social.
- En el mismo año, el porcentaje de personas sin acceso a servicios de salud fue de 76.8%, equivalente a 2,372 personas.
- La carencia por acceso a la seguridad social afectó a 84.2% de la población, es decir 2,601 personas se encontraban bajo esta condición.
- El porcentaje de individuos que reportó habitar en viviendas con mala calidad de materiales y espacio insuficiente fue de 28.7% (885 personas).
- El porcentaje de personas que reportó habitar en viviendas sin disponibilidad de servicios básicos fue de 62%, lo que significa que las condiciones de vivienda no son las adecuadas para 1,914 personas.
- La incidencia de la carencia por acceso a la alimentación fue de 18.9%, es decir una población de 585 personas.



SAN ILDEFONSO VILLA ALTA, OAXACA

III. INDICADORES ASOCIADOS AL ÍNDICE DE
REZAGO SOCIALIII.1 Indicadores vinculados con la aplicación de recursos
del Fondo de Aportaciones para la Infraestructura Social
(FAIS), (porcentajes y número de viviendas), 2010III.2 Otros indicadores (porcentajes, número de viviendas y
personas), 2010

Fuente: Elaboración propia con información del CONEVAL y del INEGI

*Indicadores no utilizados directamente en la construcción del índice de rezago social.

Nota: entre paréntesis se incluye el número de personas o viviendas con rezago para cada indicador.

Las incidencias de los rubros de infraestructura social a los que se destinarán los recursos del FAIS son:

- Viviendas con piso de tierra (26.5% del total), viviendas sin ningún bien (15.1%), viviendas que no disponen de agua entubada de la red pública (11.6%), viviendas que no disponen de drenaje (7.4%), viviendas con un solo cuarto (4.7%) y viviendas que no disponen de energía eléctrica (0.7%).

Las incidencias en otros indicadores de rezago social son:

- Viviendas que no disponen de lavadora (72.7% del total), población sin derechohabiencia a servicios de salud (72.3%), población de 15 años y más con educación básica incompleta (68.4%), viviendas que no disponen de refrigerador (42.8%), población de 15 años o más analfabeta (15.6%), población de 6 a 14 años que no asiste a la escuela (4.1%) y viviendas sin excusado/sanitario (2.5%).

IV. INDICADORES DE REZAGO SOCIAL
EN LOCALIDADES

TAMAÑO DE LOCALIDAD	POBLACION DE 15 AÑOS Y MÁS CON EDUCACIÓN BÁSICA INCOMPLETA, 2010		TAMAÑO DE LOCALIDAD	VIVIENDAS QUE NO DISPONEN DE AGUA ENTUBADA DE LA RED PÚBLICA, 2010	
Menor a 2,500 habitantes	San Ildefonso Villa Alta	462	Menor a 2,500 habitantes	Santa Catarina	107
	San Francisco Yatee	322		Yetzelalag	3
	San Juan Yalahui	263		San Ildefonso Villa Alta	3
	San Juan Tagui	252		San Juan Yalahui	2
	Santa Catarina	233		San Juan Tagui	1
	Yetzelalag	141		San Francisco Yatee	1
	San Juan Yetzecovi	43		Analco (Barrio de Villa Alta)	0
	Analco (Barrio de Villa Alta)	9		San Juan Yetzecovi	0
	Colonia Obrera	6		Colonia Guadalupe	0
Colonia Guadalupe		Colonia Obrera	0		
TAMAÑO DE LOCALIDAD	POBLACIÓN SIN DERECHOHABIENCIA A SERVICIOS DE SALUD, 2010		TAMAÑO DE LOCALIDAD	VIVIENDAS QUE NO DISPONEN DE DRENAJE, 2010	
Menor a 2,500 habitantes	San Ildefonso Villa Alta	904	Menor a 2,500 habitantes	Santa Catarina	43
	San Juan Yalahui	545		Yetzelalag	12
	San Juan Tagui	399		San Ildefonso Villa Alta	7
	Santa Catarina	341		San Juan Yetzecovi	6
	Yetzelalag	201		San Juan Yalahui	4
	San Francisco Yatee	98		San Francisco Yatee	2
	Analco (Barrio de Villa Alta)	16		San Juan Tagui	0
	Analco (Barrio de Villa Alta)	11		Analco (Barrio de Villa Alta)	0
	Colonia Guadalupe	0		Colonia Guadalupe	0
Colonia Obrera		Colonia Obrera	0		
San Juan Yetzecovi					
TAMAÑO DE LOCALIDAD	VIVIENDAS QUE NO PISO DE TIERRA, 2010		TAMAÑO DE LOCALIDAD	VIVIENDAS QUE NO DISPONEN DE ENERGÍA ELÉCTRICA, 2010	
Menor a 2,500 habitantes	San Ildefonso Villa Alta	84	Menor a 2,500 habitantes	Santa Catarina	3
	San Francisco Yatee	51		Yetzelalag	1
	San Juan Yalahui	46		San Ildefonso Villa Alta	1
	Santa Catarina	35		San Francisco Yatee	1
	Yetzelalag	26		San Juan Tagui	1
	San Juan Tagui	14		San Juan Yalahui	0
	San Juan Yetzecovi	9		San Juan Yetzecovi	0
	Analco (Barrio de Villa Alta)	1		Analco (Barrio de Villa Alta)	0
	Colonia Obrera	0		Colonia Guadalupe	0
Colonia Guadalupe		Colonia Obrera	0		
TAMAÑO DE LOCALIDAD	VIVIENDAS QUE NO DISPONEN DE EXCUSADO O SANITARIO, 2010				
Menor a 2,500 habitantes	San Ildefonso Villa Alta	10			
	Santa Catarina	7			
	Yetzelalag	4			
	San Francisco Yatee	2			
	San Juan Yalahui	1			
	San Juan Tagui	1			
	Analco (Barrio de Villa Alta)	0			
	Analco (Barrio de Villa Alta)	0			
	San Juan Yetzecovi	0			
Colonia Guadalupe	0				
Colonia Obrera	0				

Nota: para cada indicador se seleccionan 15 localidades: por estrato se incluyen las cinco localidades con el mayor número de personas o viviendas, según sea el caso, que presentan el rezago que mide el indicador. Este criterio de selección se aplica siempre y cuando se tenga información de 15 o más localidades en el municipio, y cinco o más localidades en cada estrato.