



SAN FRANCISCO JALTEPETONGO, OAXACA

I. INDICADORES SOCIODEMOGRÁFICOS

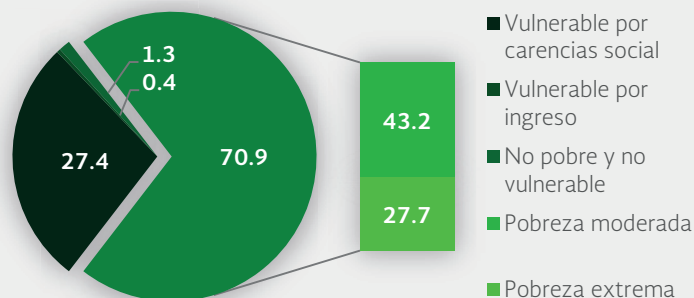
| INDICADOR | SAN FRANCISCO JALTEPETONGO (MUNICIPIO) | OAXACA (ESTADO) |
|--|--|-----------------|
| Población total, 2010 | 1,110 | 3,801,962 |
| Total de hogares y viviendas particulares habitadas, 2010 | 325 | 934,471 |
| Tamaño promedio de los hogares (personas), 2010 | 3.4 | 4 |
| Hogares con jefatura femenina, 2010 | 69 | 240,561 |
| Grado promedio de escolaridad de la población de 15 o más años, 2010 | 5.6 | 6.9 |
| Total de escuelas en educación básica y media superior, 2010 | 7 | 12,979 |
| Personal médico (personas), 2010 | 1 | 5,799 |
| Unidades médicas, 2010 | 1 | 1,530 |
| Número promedio de carencias para la población en situación de pobreza, 2010 | 3.3 | 3.2 |
| Número promedio de carencias para la población en situación de pobreza extrema, 2010 | 3.8 | 4.0 |

Fuentes: Elaboración propia con información del INEGI y CONEVAL.

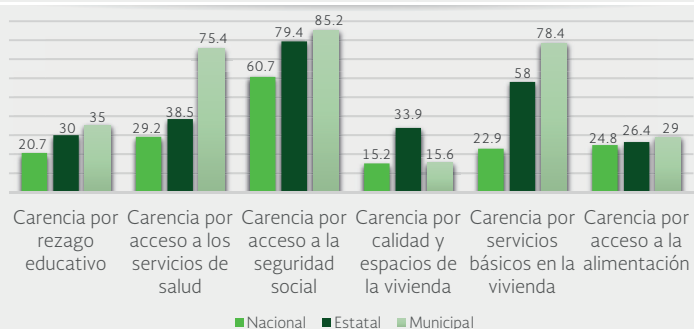
- La población total del municipio en 2010 fue de 1,110 personas, lo cual representó el 0% de la población en el estado.
- En el mismo año había en el municipio 325 hogares (0% del total de hogares en la entidad), de los cuales 69 estaban encabezados por jefas de familia (0% del total de la entidad).
- El tamaño promedio de los hogares en el municipio fue de 3.4 integrantes, mientras que en el estado el tamaño promedio fue de 4 integrantes.
- El grado promedio de escolaridad de la población de 15 años o más en el municipio era en 2010 de 5.6, frente al grado promedio de escolaridad de 6.9 en la entidad.
- En 2010, el municipio contaba con dos escuelas preescolares (0% del total estatal), tres primarias (0.1% del total) y una secundaria (0%). Además, el municipio contaba con un bachillerato (0.2%) y ninguna escuela de formación para el trabajo. El municipio también contaba con dos primarias indígenas (0.1%).
- El municipio contaba con una unidad médica (0.1% del total de unidades médicas del estado).
- El personal médico era de una persona (0% del total de médicos en la entidad) y la razón de médicos por unidad médica era de 1, frente a la razón de 3.8 en todo el estado.

II. MEDICIÓN MULTIDIMENSIONAL DE LA POBREZA

Indicadores de pobreza y vulnerabilidad (porcentajes), 2010



Indicadores de carencia social (porcentajes), 2010

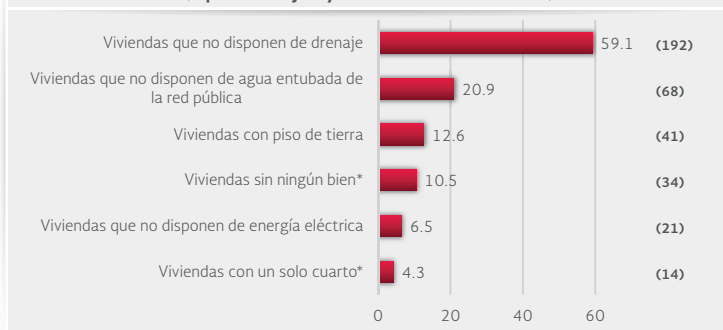
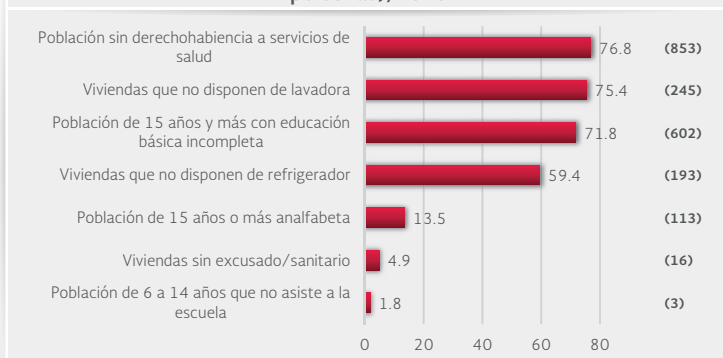


Fuente: Elaboración propia con información de CONEVAL.

- En 2010, 760 individuos (70.9% del total de la población) se encontraban en pobreza, de los cuales 463 (43.2%) presentaban pobreza moderada y 297 (27.7%) estaban en pobreza extrema.
- En 2010, la condición de rezago educativo afectó a 35% de la población, lo que significa que 375 individuos presentaron esta carencia social.
- En el mismo año, el porcentaje de personas sin acceso a servicios de salud fue de 75.4%, equivalente a 809 personas.
- La carencia por acceso a la seguridad social afectó a 85.2% de la población, es decir 913 personas se encontraban bajo esta condición.
- El porcentaje de individuos que reportó habitar en viviendas con mala calidad de materiales y espacio insuficiente fue de 15.6% (168 personas).
- El porcentaje de personas que reportó habitar en viviendas sin disponibilidad de servicios básicos fue de 78.4%, lo que significa que las condiciones de vivienda no son las adecuadas para 841 personas.
- La incidencia de la carencia por acceso a la alimentación fue de 29%, es decir una población de 311 personas.



SAN FRANCISCO JALTEPETONGO, OAXACA

III. INDICADORES ASOCIADOS AL ÍNDICE DE
REZAGO SOCIALIII. 1 Indicadores vinculados con la aplicación de recursos
del Fondo de Aportaciones para la Infraestructura Social
(FAIS), (porcentajes y número de viviendas), 2010III.2 Otros indicadores (porcentajes, número de viviendas y
personas), 2010

Fuente: Elaboración propia con información del CONEVAL y del INEGI

*Indicadores no utilizados directamente en la construcción del índice de rezago social.

Nota: entre paréntesis se incluye el número de personas o viviendas con rezago para cada indicador.

Las incidencias de los rubros de infraestructura social a los que se destinarán los recursos del FAIS son:

- Viviendas que no disponen de drenaje (59.1% del total), viviendas que no disponen de agua entubada de la red pública (20.9%), viviendas con piso de tierra (12.6%), viviendas sin ningún bien (10.5%), viviendas que no disponen de energía eléctrica (6.5%) y viviendas con un solo cuarto (4.3%).

Las incidencias en otros indicadores de rezago social son:

- Población sin derechohabiencia a servicios de salud (76.8% del total), viviendas que no disponen de lavadora (75.4%), población de 15 años y más con educación básica incompleta (71.8%), viviendas que no disponen de refrigerador (59.4%), población de 15 años o más analfabeta (13.5%), viviendas sin excusado/sanitario (4.9%) y población de 6 a 14 años que no asiste a la escuela (1.8%).

IV. INDICADORES DE REZAGO SOCIAL
EN LOCALIDADES

| TAMAÑO DE LOCALIDAD | POBLACIÓN DE 15 AÑOS Y MÁS CON EDUCACIÓN BÁSICA INCOMPLETA, 2010 | | TAMAÑO DE LOCALIDAD | VIVIENDAS QUE NO DISPONEN DE AGUA ENTUBADA DE LA RED PÚBLICA, 2010 | |
|--------------------------|--|---------------|--------------------------|--|----|
| Menor a 2,500 habitantes | San Isidro | 113 | Menor a 2,500 habitantes | El Llano | 21 |
| | Jaltepetongo | | | San Francisco | 16 |
| | El Llano | 103 | | Jaltepetongo | |
| | San Francisco | 92 | | San Isidro | 10 |
| | Jaltepetongo | | | Jaltepetongo | |
| | El Tialle | 89 | | El Tialle | 9 |
| | Yucano | 60 | | La Loma | 8 |
| | La Loma | 51 | | Yucano | 2 |
| | La Ordeña | 41 | | La Ordeña | 2 |
| Yodondaa | 29 | Yuxaño | 0 | | |
| Yuxaño | 24 | Yodondaa | 0 | | |
| TAMAÑO DE LOCALIDAD | POBLACIÓN SIN DERECHOHABIENCIA A SERVICIOS DE SALUD, 2010 | | TAMAÑO DE LOCALIDAD | VIVIENDAS QUE NO DISPONEN DE DRENAJE, 2010 | |
| Menor a 2,500 habitantes | San Francisco | 174 | Menor a 2,500 habitantes | El Tialle | 41 |
| | Jaltepetongo | | | El Llano | 39 |
| | El Llano | 152 | | San Isidro | |
| | San Isidro | 134 | | Jaltepetongo | 38 |
| | Jaltepetongo | | | Yucano | 17 |
| | El Tialle | 119 | | Yodondaa | 16 |
| | Yucano | 81 | | La Ordeña | 14 |
| | La Loma | 63 | | La Loma | 13 |
| | Yodondaa | 50 | | Yuxaño | 11 |
| La Ordeña | 49 | San Francisco | | | |
| Yuxaño | 31 | Jaltepetongo | 3 | | |
| TAMAÑO DE LOCALIDAD | VIVIENDAS CON PISO DE TIERRA, 2010 | | TAMAÑO DE LOCALIDAD | VIVIENDAS QUE NO DISPONEN DE ENERGÍA ELÉCTRICA, 2010 | |
| Menor a 2,500 habitantes | San Francisco | 10 | Menor a 2,500 habitantes | San Isidro | 6 |
| | Jaltepetongo | | | Jaltepetongo | |
| | San Isidro | 8 | | San Francisco | 4 |
| | Jaltepetongo | 6 | | Jaltepetongo | |
| | El Llano | 5 | | El Llano | 3 |
| | El Tialle | 5 | | La Ordeña | 3 |
| | Yodondaa | 4 | | La Loma | 2 |
| | La Loma | 3 | | Yucano | 1 |
| | La Ordeña | 3 | | El Tialle | 1 |
| Yucano | 2 | Yodondaa | 1 | | |
| Yuxaño | 0 | Yuxaño | 0 | | |
| TAMAÑO DE LOCALIDAD | VIVIENDAS QUE NO DISPONEN DE EXCUSADO O SANITARIO, 2010 | | | | |
| Menor a 2,500 habitantes | El Llano | 5 | | | |
| | San Isidro | 3 | | | |
| | Jaltepetongo | | | | |
| | Yodondaa | 3 | | | |
| | San Francisco | 2 | | | |
| | Jaltepetongo | | | | |
| | El Tialle | 1 | | | |
| | La Loma | 1 | | | |
| | La Ordeña | 1 | | | |
| Yucano | 0 | | | | |
| Yuxaño | 0 | | | | |

Nota: para cada indicador se seleccionan 15 localidades; por estrato se incluyen las cinco localidades con el mayor número de personas o viviendas, según sea el caso, que presentan el rezago que mide el indicador. Este criterio de selección se aplica siempre y cuando se tenga información de 15 o más localidades en el municipio, y cinco o más localidades en cada estrato.