



SAN ANTONINO CASTILLO VELASCO, OAXACA

I. INDICADORES SOCIODEMOGRÁFICOS

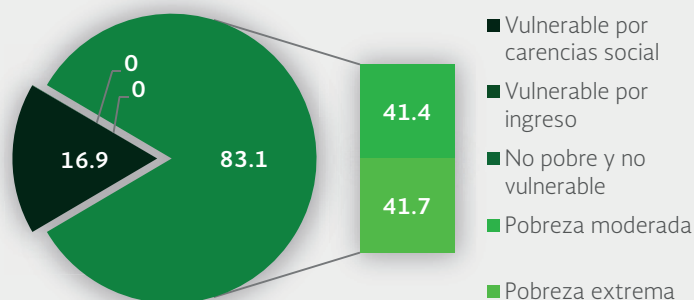
INDICADOR	SAN ANTONINO CASTILLO VELASCO (MUNICIPIO)	OAXACA (ESTADO)
Población total, 2010	5,651	3,801,962
Total de hogares y viviendas particulares habitadas, 2010	1,394	934,471
Tamaño promedio de los hogares (personas), 2010	4	4
Hogares con jefatura femenina, 2010	318	240,561
Grado promedio de escolaridad de la población de 15 o más años, 2010	6.3	6.9
Total de escuelas en educación básica y media superior, 2010	5	12,979
Personal médico (personas), 2010	6	5,799
Unidades médicas, 2010	1	1,530
Número promedio de carencias para la población en situación de pobreza, 2010	3.7	3.2
Número promedio de carencias para la población en situación de pobreza extrema, 2010	4	4.0

Fuentes: Elaboración propia con información del INEGI y CONEVAL.

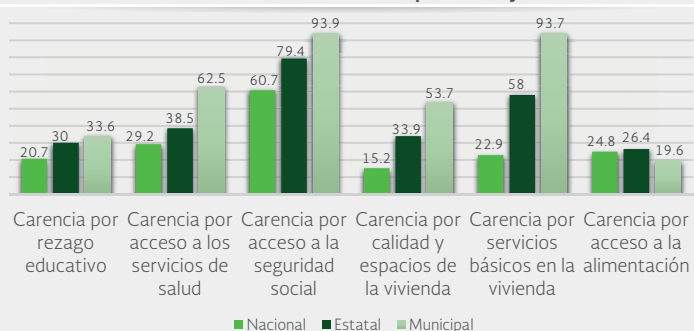
- La población total del municipio en 2010 fue de 5,651 personas, lo cual representó el 0.1% de la población en el estado.
- En el mismo año había en el municipio 1,394 hogares (0.1% del total de hogares en la entidad), de los cuales 318 estaban encabezados por jefas de familia (0.1% del total de la entidad).
- El tamaño promedio de los hogares en el municipio fue de 4 integrantes, mientras que en el estado el tamaño promedio fue de 4 integrantes.
- El grado promedio de escolaridad de la población de 15 años o más en el municipio era en 2010 de 6.3, frente al grado promedio de escolaridad de 6.9 en la entidad.
- En 2010, el municipio contaba con una escuela preescolar (0% del total estatal), dos primarias (0% del total) y una secundaria (0%). Además, el municipio contaba con un bachillerato (0.2%) y ninguna escuela de formación para el trabajo.
- El municipio contaba con una unidad médica (0.1% del total de unidades médicas del estado).
- El personal médico era de seis personas (0.1% del total de médicos en la entidad) y la razón de médicos por unidad médica era de 6, frente a la razón de 3.8 en todo el estado.

II. MEDICIÓN MULTIDIMENSIONAL DE LA POBREZA

Indicadores de pobreza y vulnerabilidad (porcentajes), 2010



Indicadores de carencia social (porcentajes), 2010

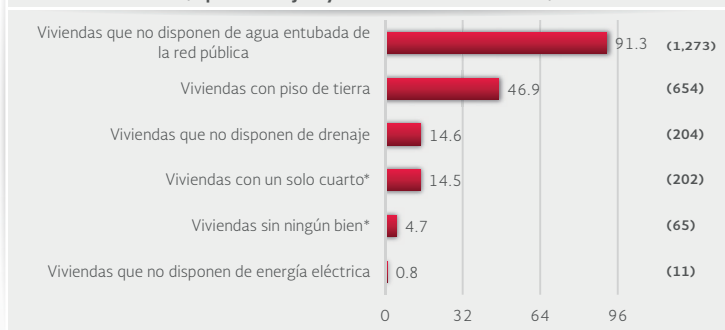
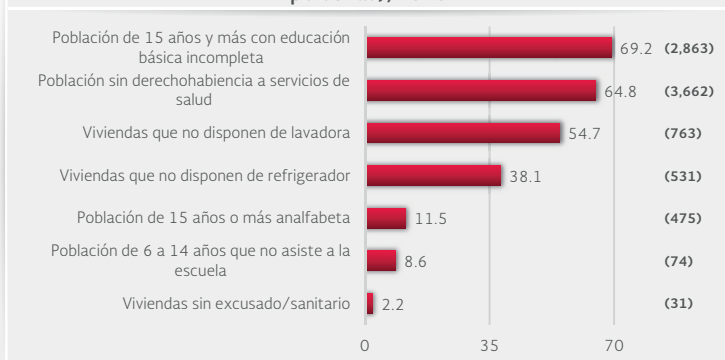


Fuente: Elaboración propia con información de CONEVAL.

- En 2010, 5,375 individuos (83.1% del total de la población) se encontraban en pobreza, de los cuales 2,677 (41.4%) presentaban pobreza moderada y 2,697 (41.7%) estaban en pobreza extrema.
- En 2010, la condición de rezago educativo afectó a 33.6% de la población, lo que significa que 2,174 individuos presentaron esta carencia social.
- En el mismo año, el porcentaje de personas sin acceso a servicios de salud fue de 62.5%, equivalente a 4,047 personas.
- La carencia por acceso a la seguridad social afectó a 93.9% de la población, es decir 6,077 personas se encontraban bajo esta condición.
- El porcentaje de individuos que reportó habitar en viviendas con mala calidad de materiales y espacio insuficiente fue de 53.7% (3,472 personas).
- El porcentaje de personas que reportó habitar en viviendas sin disponibilidad de servicios básicos fue de 93.7%, lo que significa que las condiciones de vivienda no son las adecuadas para 6,063 personas.
- La incidencia de la carencia por acceso a la alimentación fue de 19.6%, es decir una población de 1,266 personas.



SAN ANTONINO CASTILLO VELASCO, OAXACA

III. INDICADORES ASOCIADOS AL ÍNDICE DE
REZAGO SOCIALIII. 1 Indicadores vinculados con la aplicación de recursos
del Fondo de Aportaciones para la Infraestructura Social
(FAIS), (porcentajes y número de viviendas), 2010III.2 Otros indicadores (porcentajes, número de viviendas y
personas), 2010

Fuente: Elaboración propia con información del CONEVAL y del INEGI

*Indicadores no utilizados directamente en la construcción del índice de rezago social.

Nota: entre paréntesis se incluye el número de personas o viviendas con rezago para cada indicador.

Las incidencias de los rubros de infraestructura social a los que se destinarán los recursos del FAIS son:

- Viviendas que no disponen de agua entubada de la red pública (91.3% del total), viviendas con piso de tierra (46.9%), viviendas que no disponen de drenaje (14.6%), viviendas con un solo cuarto (14.5%), viviendas sin ningún bien (4.7%) y viviendas que no disponen de energía eléctrica (0.8%).

Las incidencias en otros indicadores de rezago social son:

- Población de 15 años y más con educación básica incompleta (69.2% del total), población sin derechohabencia a servicios de salud (64.8%), viviendas que no disponen de lavadora (54.7%), viviendas que no disponen de refrigerador (38.1%), población de 15 años o más analfabeta (11.5%), población de 6 a 14 años que no asiste a la escuela (8.6%) y viviendas sin excusado/sanitario (2.2%).

IV. INDICADORES DE REZAGO SOCIAL
EN LOCALIDADES

TAMAÑO DE LOCALIDAD	POBLACIÓN DE 15 AÑOS Y MÁS CON EDUCACIÓN BÁSICA INCOMPLETA, 2010	TAMAÑO DE LOCALIDAD	VIVIENDAS QUE NO DISPONEN DE AGUA ENTUBADA DE LA RED PÚBLICA, 2010
Menor a 2,500 habitantes	Lachicuvica 122 Esquina de la Piedra 16 La Azucena 9 El Zompantle 7	Menor a 2,500 habitantes	Lachicuvica 56 Esquina de la Piedra 8 La Azucena 3 El Zompantle 3
Entre 2,500 y 14,999 habitantes	San Antonino Castillo Velasco 2,708	Entre 2,500 y 14,999 habitantes	San Antonino Castillo Velasco 1,203
TAMAÑO DE LOCALIDAD	POBLACIÓN SIN DERECHOHABENCIA A SERVICIOS DE SALUD, 2010	TAMAÑO DE LOCALIDAD	VIVIENDAS QUE NO DISPONEN DE DRENAJE, 2010
Menor a 2,500 habitantes	Lachicuvica 215 Esquina de la Piedra 24 La Azucena 7 El Zompantle 0	Menor a 2,500 habitantes	Lachicuvica 43 El Zompantle 3 La Azucena 1 Esquina de la Piedra 0
Entre 2,500 y 14,999 habitantes	San Antonino Castillo Velasco 3,416	Entre 2,500 y 14,999 habitantes	San Antonino Castillo Velasco 157
TAMAÑO DE LOCALIDAD	VIVIENDAS CON PISO DE TIERRA, 2010	TAMAÑO DE LOCALIDAD	VIVIENDAS QUE NO DISPONEN DE ENERGÍA ELÉCTRICA, 2010
Menor a 2,500 habitantes	Lachicuvica 14 Esquina de la Piedra 6 El Zompantle 3 La Azucena 1	Menor a 2,500 habitantes	Lachicuvica 3 La Azucena 2 Esquina de la Piedra 0 El Zompantle 0
Entre 2,500 y 14,999 habitantes	San Antonino Castillo Velasco 630	Entre 2,500 y 14,999 habitantes	San Antonino Castillo Velasco 6
TAMAÑO DE LOCALIDAD	VIVIENDAS QUE NO DISPONEN DE EXCUSADO O SANITARIO, 2010		
Menor a 2,500 habitantes	Lachicuvica 1 La Azucena 1 Esquina de la Piedra 0 El Zompantle 0		
Entre 2,500 y 14,999 habitantes	San Antonino Castillo Velasco 29		

Nota: para cada indicador se seleccionan 15 localidades; por estrato se incluyen las cinco localidades con el mayor número de personas o viviendas, según sea el caso, que presentan el rezago que mide el indicador. Este criterio de selección se aplica siempre y cuando se tenga información de 15 o más localidades en el municipio, y cinco o más localidades en cada estrato.